

№78 /5653/  
вторник 28 июня  
2016 года



www.sgpress.ru

# САМАРСКАЯ ГАЗЕТА



Газета городского округа Самара • Издаётся с января 1884 г.

## ТАМ, ГДЕ СОЛНЦЕ, ВОЗДУХ И ВОДА...

Что показали внеплановые проверки лагерей отдыха



→ страница 4

## НОВЫЕ ТЕХНОЛОГИИ В ЖКХ

Председатель ТСЖ делится опытом управления многоквартирным домом

→ страница 24

## НЕМОВ СВОИХ НЕ ЗАБЫВАЕТ

Олимпийский чемпион продолжает помогать юным спортивным звездочкам

→ страница 26

### ● БЛАГОУСТРОЙСТВО

#### ДВЕ НЕДЕЛИ НА ПОДГОТОВКУ

Реконструкция бульвара на ул. Стара-Загора: определили дату сноса незаконных торговых объектов

→ страница 3

### ● ДАТА

#### ГЛАВНОЕ - ПРОФИЛАКТИКА

Прошел рейд по парковым зонам и агитационный велопродвижение

→ страница 23



### ● ЗНАНИЯ

#### С РАКЕТОЙ ПОД МЫШКОЙ

Ребята и взрослые побывали на «Научном пикнике»

→ страница 28



### ● ВЕРНИСАЖ

#### КОЛЛЕКЦИОНЕР, ПУТЕШЕСТВЕННИК, МЕЦЕНАТ

Еще одна грань образа Альфреда фон Вакано

→ страница 27

### ● ПРАЗДНИК Самара отметила День молодежи

## СПОРТ, МУЗЫКА и путешествие в прошлое

В парке имени Гагарина встречали гостей всех возрастов, в том числе ветеранов комсомола

→ страница 6



ПРЯМАЯ  
РЕЧЬ



#### Борис Ардалин,

СОВЕТНИК ГУБЕРНАТОРА  
САМАРСКОЙ ОБЛАСТИ:

#### О преемственности поколений

● В феврале дан старт всероссийской эстафете социально значимых дел «Навстречу 100-летию комсомола». Эстафета передается от региона к региону, в эти дни

она проходит через Самарскую область. Уже побывала на «iВолге-2016», на областном слете студенческих стройотрядов. У нынешнего поколения очень много возможностей - в получении образования, развитии своих способностей. Дерзайте, ребята, на благо нашего Отечества!

### «iВолга-2016»

## Реализовать МЕЧТУ

Определены проекты, которые получают финансирование

#### Виктор Михайлов

В минувшие выходные завершился форум «iВолга-2016», который объединил на Мастрюковских озерах ребят со всего Приволжского федерального округа. В третий раз был подтвержден и международный статус фестиваля: в нем приняли участие китайская и французская делегации. Число участников форума в этом году превысило 2000 человек.

Как отмечают сами участники, «iВолга» - это хорошая возможность не только показать себя и представить свой, уникальный проект, но и узнать много нового. Ведь почетные гости форума - видные общественники, спортсмены и политики, бизнесмены и предприниматели, разработчики программ и деятели культуры. Они делились с ребятами своими историями успеха и призывали верить в себя и свою мечту.

- Благодаря подобным молодежным форумам можно быстро сформировать команду для реализации любой задачи. Мне кажется, это один из важнейших результатов работы таких площадок, как «iВолга». Участники форума в общении с экспертами получают уникальные знания, которых еще нет ни в одной книге, - считает депутат Государственной думы, руководитель молодежного образовательного форума «Селигер» в 2008-2010 годах **Илья Костунов**.

Еще одна особенность «iВолги» - большое число социальных проектов, в которых могут поучаствовать ребята.

→ страница 5

## Повестка дня

SGPRESS.RU сообщает

В стране

СТУДОТЯДЫ:

«МЫ – САМАРСКИЕ!»

Начался трудовой студенческий семестр. В этом году студотряды Самарской области будут работать на нескольких значимых стройках страны, прежде всего на возведении объектов космодромов Плесецк и Восточный. Педагогические отряды Самары будут трудиться в одном из лучших всероссийских детских центров страны «Орленок». Студотряды проводников уже обслуживают поезда самых разных направлений, прежде всего фирменный поезд «Жигули». В этом году создан первый в Самаре сельскохозяйственный отряд «Восход», он отправился на работу в Республику Крым.



НАШИ СТАЛИ

ПОБЕДИТЕЛЯМИ

Посланцы Самарской области успешно выступили в финальном этапе всероссийской робототехнической олимпиады-2016, который проводился в Республике Татарстан. По итогам соревнований Самарская область взяла два призовых места: первое место заняла команда «Соседи» в категории «Завод по переработке отходов» и второе - команда «Метеор» в категории «Манипуляторы». На всероссийский финал приехали 577 ребят из 51 региона страны. Пять команд представляли Самарскую область.



ЗА ИНТЕРНЕТОМ –  
НА ВОКЗАЛ

Железнодорожный вокзал Самары вошел в число крупнейших вокзалов страны по количеству пользователей беспроводным Интернетом. С момента запуска в сентябре 2015 года единой сети Wi-Fi на железнодорожных вокзалах России количество зарегистрированных пользователей в Самаре превысило 100 тыс. человек. Ежемесячно на самарском вокзале к Wi-Fi подключается около 4,3 тыс. новых пассажиров.



## ВСТРЕЧА Итог переговоров - подписание ряда документов и соглашений

Александр Черных

В минувшую субботу в Пекине прошли переговоры Президента России **Владимира Путина** с председателем Китайской Народной Республики **Си Цзиньпином**.

- Мы с президентом Путиным единодушно решили, что чем сложнее складывается международная обстановка, тем решительнее нам надо руководствоваться духом стратегического взаимодействия и идеей вечной дружбы, усилить взаимную поддержку, укрепить политическое и стратегическое взаимодействие, неуклонно углублять наши отношения, - отметил Си Цзиньпин.

Он подчеркнул, что наши страны по-прежнему остаются крупнейшими торговыми партнерами. Один из показателей этого - динамичный рост экспорта в Китай машин и оборудования из России.

- Преодолеть трудности и вызовы в мировой экономике и сохранить положительную динамику экономического развития наших стран можно через углубление практического сотрудничества, - уверен председатель КНР.

Президент Путин подтвердил, что этой же точки зрения придерживается и российское правительство. Он также привел примеры то-

## Стратегическое взаимодействие

Россия и Китай намерены продолжать сотрудничество по многим направлениям



го, как меняется товарооборот России благодаря поддержке Китая.

- На 30 процентов возросли и продовольственные поставки на китайский рынок, что дало нам позитивную динамику. Мы также делаем упор на наращивание промышленной кооперации, запуск общих проектов в области инфраструктуры, освоение ресурсов, развитие сельского хозяйства. Со-

вместная комиссия по инвестиционному сотрудничеству уже отобрала 58 различных коммерческих инициатив общим объемом капиталовложений в 50 миллиардов долларов. 12 проектов уже в стадии реализации, - сказал Владимир Путин.

Среди прочего президент отметил наращивание объемов поставок по российско-китайскому не-

фтепроводу, строительство газопровода «Сила Сибири», который должен заработать в полную мощность в 2020 году, согласование условий поставок в КНР российского газа по «западному» маршруту и тесную кооперацию в авиастроительной и ракетно-космической отраслях.

- Естественно, большое место на переговорах заняла международная проблематика. Россия и Китай придерживаются на международной арене точек зрения, которые очень близки или практически совпадают. Мы будем и дальше тесно координировать шаги в многосторонних организациях, прежде всего в ООН, в Шанхайской организации сотрудничества и БРИКС, - пояснил после встречи глава российского государства.

По итогам переговоров Владимир Путин и Си Цзиньпин подписали ряд соглашений о сотрудничестве в приоритетных сферах между компетентными органами и предприятиями двух стран.

Позднее лидеры двух стран приняли участие в торжественном мероприятии, посвященном 15-летию подписания Договора о добрососедстве, дружбе и сотрудничестве между Российской Федерацией и Китайской Народной Республикой.

## ВЫБОРЫ-2016 В Госдуму идут профессионалы

# ЗА ЧЕСТНУЮ КОНКУРЕНЦИЮ

Вчера в Москве завершился XV съезд партии «Единая Россия»

Виктор Михайлов

Делегацию от Самарской области возглавили член бюро высшего совета партии, губернатор **Николай Меркушкин** и исполняющий полномочия секретаря регионального отделения «ЕР» **Игорь Станкевич**.

Первым напутствия делегатам дал Президент России **Владимир Путин**. Он напомнил, что за 15 лет своего существования партия «Единая Россия» стала самой массовой и влиятельной.

- Это доверие, завоеванное огромными усилиями, важно не потерять. Партия должна обсуждать с гражданами любые, даже самые сложные, даже неприятные на первый взгляд вопросы, чувствовать, что волнует людей больше всего, - сказал глава государства. - Граждане заинтересованы в победе тех, кто знает, чем живут люди, кто настроен на бескорыстную, плодотворную работу. Всеми этими



качествами должны обладать кандидаты «ЕР», которых выдвинет съезд. Кандидаты от партии должны показать пример честной и добросовестной конкуренции.

Продолжил эту мысль председатель партии, премьер-министр РФ **Дмитрий Медведев**.

- Борьба на предстоящих выборах будет жесткой, но «Единая Россия» к ней готова. Мы умеем принимать решения, выполнять их, а главное - нести за них ответственность. Мы знаем, как сделать жизнь в стране лучше, - обратился Дмитрий Медведев к однопартийцам и поставил перед кандидатами задачу одержать победу на

сентябрьских выборах. - Это должно быть чистой победой. Мы обязаны пройти весь этот путь достойно, безукоризненно.

После пленарного заседания Николай Меркушкин рассказал о принципе формирования регионального партийного списка в Госдуму. Самарская, Ульяновская и Оренбургская области вошли в единую группу. В ней 19 кандидатов, восемь из которых - представители нашего региона. Среди них мастер ОАО «АвтоВАЗ» **Владимир Держак**: съезд партии принял специальное решение, чтобы дополнительно включить его в список.

- Мы рассчитываем, что минимум три-четыре человека смогут пройти по партийному списку от Самарской области. При этом все три региона будут координировать свою работу. Возглавит же региональную группу кандидатов командующий ВДВ, генерал-полковник **Владимир Шаманов**, - отметил Николай Меркушкин. - Он известный человек, работал в Ульяновске, очень близок к военным в Самаре и Оренбурге. Он намерен реально баллотироваться в Госдуму. Мы уже обсуждали, как будем взаимодействовать.

Остальных кандидатов глава региона охарактеризовал как «подготовленных и опытных». Он выразил уверенность, что проходных, технических представителей среди них нет, все - профессионалы своего дела.

- К примеру, **Леонид Симановский**, **Виктор Казаков**, **Владимир Гутенев** не первый год работают в Госдуме, - пояснил Николай Меркушкин. - А новые люди, мы уверены, будут хорошо справляться с этой работой. Это, к примеру, **Надежда Колесникова** или **Евгений Серпер** - он активен, инициативен, коммуникабелен, у него есть связи в Москве, в том числе в Правительстве РФ. На мой взгляд, он будет полезен в статусе депутата Госдумы для Самарской области.

Говоря об **Игоре Станкевиче**, глава региона отметил, что как человек военный он в качестве депутата сможет участвовать в решении самых разных вопросов для региона.

## БЛАГОУСТРОЙСТВО Обновление бульвара на ул. Стара-Загора

Мария Третьякова

На минувшей неделе в ходе совещания у главы города **Олега Фурсова** по вопросу комплексного благоустройства улицы Стара-Загора была поднята тема сноса нестационарных объектов потребительского рынка, прилегающих к площади Алексея Росовского. Мэр поручил в кратчайшие сроки подготовить территорию к работам по благоустройству, которые начнутся в начале июля. В настоящее время там расположено 13 павильонов, 11 из которых установлено без необходимых документов.

- Все незаконные объекты, находящиеся между «Шипкой» и площадью, должны быть убраны до 11 июля. С владельцами двух объектов, имеющих договоры аренды, ведутся переговоры об их расторжении, - заявил первый заместитель главы города **Владимир Василенко**.

Как отмечает глава администрации Промышленного района **Владимир Чернышков**, многие владельцы павильонов готовы самостоятельно убрать объекты с занимаемой территории. Районные власти рассматривают возможность переноса торговых точек на другие территории, где предприниматели смогут вести свой бизнес на законных основаниях. По каждому случаю ведется индивидуальная работа.

Напомним, в честь 50-летнего юбилея улицы Стара-Загора запланирована реконструкция бульвара. В этом году она коснется участка от улицы XXII Партсъезда до Ново-Вокзальной. Проект подразумевает ремонт дорожного покрытия и тротуаров, будет вестись озеленение, вдоль всей проезжей части разобьют клумбы, обновят газон, заменят уличное освещение, будут установлены новые скамей-

# ДВЕ НЕДЕЛИ на подготовку

## Определили дату сноса незаконных торговых объектов



ки. Также реконструкция коснется трех фонтанов, в том числе и фонтана у здания бывшего кинотеатра «Шипка». Кроме того, планируется единое стилистическое оформление вывесок, приведе-

ние в порядок рекламных площадей. Основной фронт работ на первом участке будет завершен к сентябрю 2016 года.

Кроме того, в течение всего года в Самаре проходят празд-

КОММЕНТАРИЙ



**Олег Фурсов,**

ГЛАВА САМАРЫ:

● Бульвар на улице Стара-Загора - это общественное пространство, и его необходимо освободить от ларьков и киосков. Мы все прекрасно понимаем, что в свое время они появились там незаконно. Это понимают и сами владельцы. В первую очередь мы должны соблюдать интересы общества и полностью освободить аллею от нестационарных построек, уродующих облик города. Это касается не только Стара-Загоры, но и других территорий.

ничные мероприятия, посвященные юбилею улицы и 140-летию Самарского знамени, подаренного болгарскому народу во время Русско-турецкой войны 1877-1878 годов.

## ПРОЦЕСС Муниципалитет расторгает договоры с компаниями, не спешащими возводить объекты

Иван Смирнов

На вчерашнем рабочем совещании в администрации Самары вновь был поднят вопрос о контроле за земельными участками, выделенными под строительство.

По словам заместителя руководителя департамента градостроительства **Елены Бондаренко**, всего заключено 265 договоров на аренду земельных участков. Проверки выявили, что на части из них работы не ведутся. В подавляющем большинстве случаев речь идет о нежилом строительстве: возведении складов, помещений для торговли, офисов, некрупных инфраструктурных объектов. По шести территориям договоры уже расторгнуты. Еще 11 компаниям направили уведомления о прекращении отношений. Также в семи случаях арендаторы не озаботились государственной регистрацией договоров, хотя обязаны бы-

# Режим разморозки

## Застройщикам предлагают ускориться

ли сделать это самостоятельно. По всем этим 24 площадкам планируется провести повторные аукционы. И, вполне возможно, этот список еще пополнится.

Глава Самары **Олег Фурсов** предложил в дальнейшем более жестко оговаривать условия использования арендованной земли. Например, если компании не теряют время, оперативно начали использовать участки по назначению, то в течение первых двух-трех лет для них можно установить льготные расценки. А для тех, кто постоянно отодвигает начало строительства, должен быть предусмотрен ощутимый рост ставок.

- Мы должны создать такие условия, когда больше нельзя будет

«замораживать» землю, откладывать инвестиции, - подчеркнул мэр.

Еще одна тема в сфере строительства, которая находится на постоянном контроле, - соблюдение застройщиками границ отведенных им участков. Бывает, что компании весьма вольно трактуют документы и устраивают ограждения, стоянки спецмашин, склады материалов по соседству со стройкой - на территории, которую считают ничьей. Однако фактически это самозахват общественных зон, муниципальной земли. Для выявления таких случаев департамент градостроительства объединил усилия с муниципальным предприятием «Городской земельный центр»,

административно-технической инспекцией по благоустройству, региональным управлением Федеральной службы государственной регистрации, кадастра и картографии. Бондаренко сообщила, что подготовлено 29 претензий застройщикам - на сумму, превышающую три миллиона рублей. Если они не захотят добровольно возместить муниципалитету упущенную выгоду, то отношения с ними перейдут в судебную плоскость. Есть и дополнительные инструменты, которые помогут вернуть застройщиков в отведенные границы. Например, Росреестр уже наложил штрафы на четыре компании. Суммы взыскания составили от 20 до 100 тысяч рублей.

SGPRESS.RU сообщает

В городе

НОВАЯ ПАЛАТА

В Самаре закончилось формирование нового состава городской Общественной палаты. Это консультационный орган, основная функция которого - способствовать взаимодействию населения, негосударственных некоммерческих организаций с органами местного самоуправления в целях социально-экономического и культурного развития города.

Палата сформирована из 27 человек. 14 из них были определены главой Самары, остальные отобраны по предложениям общественных советов и некоммерческих организаций. Среди утвержденных членов палаты - историк **Глеб Алексушин**, руководитель молодежного отдела Духовного управления мусульман Самарской области **Радик Газизов**, почетный гражданин города **Владимир Золотарев**, председатель правления ассоциации профсоюзных организаций студентов **Алексей Люлин**, зампреда молодежного парламента при губернской думе **Кристина Попова**, протоиерей **Иоанн Мохов**, председатель Ленинской районной организации «Всероссийского общества инвалидов» **Наталья Сметанникова**, и.о. ректора экономического университета **Габибулла Хасаев**, дирижер **Михаил Щербаков** и другие. Этот состав будет действовать в течение пяти лет.

ЗАШЛИ ВО ДВОРЫ

В этом сезоне в Самаре будет проведен ремонт внутриквартальных проездов по 64 адресам. На это выделено почти 176 млн рублей. Средства будут направлены на замену бордюров, обновление проезжей части и устройство дворовых парковок. По информации департамента городского хозяйства и экологии, ремонт уже начат на 24 территориях. На этой неделе подрядчик формирует новые бригады, так что скоро география работ расширится.

- Основную массу работ необходимо завершить к сентябрю, - подчеркнул глава Самары **Олег Фурсов**. - Районным администрациям надо усилить активность, постоянно контролировать ход работ.

ВЫПУСКНОЙ...  
ДЛЯ ЗРИТЕЛЕЙ

Сегодня в 18.30 на сцене Самарского академического театра оперы и балета состоится выпускной вечер студентов Самарского хореографического училища. На суд зрителей выпускники представят свой дипломный спектакль «Фея кукол» и в торжественной обстановке получат дипломы о профессиональном образовании.

## Рабочий момент

ПОД КОНТРОЛЕМ Главное - безопасность ребят

Ирина Соловьева

Глава Самары **Олег Фурсов** поручил провести в местах летнего отдыха внеплановые инспекции. На состоявшемся в минувшую пятницу заседании городской межведомственной комиссии по оздоровлению и отдыху детей эксперты рассказали о состоянии дел.

Председатель комиссии, руководитель управления воспитательной работы и дополнительного образования городского департамента образования **Лариса Губарева** доложила, что проведен специальный мониторинг. Санитарное состояние территорий, организация питания и спортивно-развлекательные программы не вызвали нареканий. Некоторые замечания касались наличия отдельных документов на сотрудников и мер антитеррористической защищенности: целостности ограждения, систем видеонаблюдения, оповещения и прочего. По словам руководителей учреждений отдыха, предписания, не требующие финансовых вложений, устранены.

- Понятно, что для выполнения многих требований пожарных и других надзорных органов нужны немалые денежные средства, которых сейчас ни у лагерей, ни у департаментов нет, - заметил заместитель начальника отдела надзорной деятельности Самары УНД МЧС по Самарской области **Юрий Бурнаев**. - Но уже сейчас пора начинать готовиться к следующему году.

Представитель департамента по вопросам общественной безопасности и противодействия коррупции администрации Самары **Игорь Астахов** в свою очередь сообщил, что подготовлен общий расчет средств, необходимых для соблюдения лаге-



# Там, где солнце, воздух и вода...

Что показали внеплановые проверки лагерей отдыха



рями требований по антитеррористической защищенности. Он сейчас находится на рассмотрении.

Руководители властных структур и лагерей понимают всю ответственность за безопасность и здоровье детей. Поэтому в целях предупреждения каких-либо происшествий усилен контроль по всем направлениям. Особое внимание уделяется дополнительному обучению, инструктажу сотрудников лагерей по правилам поведения в особых обстоятельствах. Как рассказал председатель самарского областного общества спасения на воде **Андрей Емелин**, проводятся постоянные практические встречи на тему поведения на реках, озерах. В качестве положительного примера привел лагерь «Заря».

Представитель городского департамента опеки, попечительства и социальной поддержки **Виктория Карпова** отметила: проверки в подведомственных «Волжанке» и «Волжском Артеке» подтвердили высокий уровень безопасности.

Сотрудники надзорных органов похвалили в этом плане также спортивный лагерь «Олимп».

Лариса Губарева подчеркнула, что руководителями учреждений усилен контроль за деятельностью вожатых и безопасностью проводимых мероприятий. При этом она с удовлетворением сообщила: без ЧП и травм завершили работу лагеря дневного пребывания; довольными и счастливыми вернулись с Молодецкого кургана 100 юных туристов; уже заехали в оздоровительные центры ребята на вторую и третью лагерные смены.

- Сделаем все возможное, чтобы наши дети отдохнули и набрались сил безопасно и качественно, - подытожила она.

## ЖКХ Изменение тарифов



# Загляни В КВИТАНЦИЮ

В июле - плановое повышение платы за «коммуналку»

Алена Семенова

В Самарской области, как и по всей стране, с 1 июля текущего года произойдет изменение тарифов на коммунальные ресурсы. Руководитель департамента регулирования тарифов министерства энергетики и жилищно-коммунального хозяйства **Алена Гаршина** напомнила: в нашем регионе индекс изменения платы граждан за «коммуналку» утвержден в размере 4,8% с максимально допустимым отклонением в 2,5%. В 2015 году он равнялся 9,3%, однако в настоящее время удалось сфор-

мировать более комфортные индексы изменения размера платы граждан.

- По росту платежей Самарская область занимает средние позиции в Приволжском федеральном округе, - считает Гаршина.

Например, в среднем по региону тарифы на водоснабжение и водоотведение повысятся на 6,3%. Они устанавливаются в отдельности для каждой ресурсоснабжающей организации. В частности, тарифы для клиентов ООО «Самарские коммунальные системы» вырастут так: холодная вода с 22,73 руб. за кубометр подорожает до 24,63, ус-

луга по водоотведению - с 10,18 руб. до 11,33.

Рост тарифа на газ для населения утверждается Федеральной антимонопольной службой и с 1 июля составит 4%. Стоимость кубического метра природного топлива, используемого только для приготовления пищи, подрастет на 26 копеек, а для отопления жилого помещения - на 18 копеек. Таким образом, жители многоквартирных домов, которые используют в быту газовую плиту (в отсутствие других направлений использования газа), будут платить 6,71 руб. за куб вместо сегодняшних 6,45.

Одноставочный тариф на электрическую энергию для населения, проживающего в городских округах, в расчете на 1 кВт/ч изменится на 23 копейки, а для жителей сельской местности - на 16 копеек.

Также в Самарской области впервые повысят плату за капитальный ремонт домов. Сегодня минимальный размер взноса составляет 5,07 руб. за квадратный метр для домов до пяти этажей и 5,84 руб. для более высоких зданий. С 1 июля плата повысится и составит 5,45 и 6,27 руб. соответственно. При этом размер взноса обещают не повышать весь следующий год.

«iВолга-2016» Подведены итоги молодежного форума



# Реализовать мечту

## Определены проекты, которые получают финансирование

→ страница 1

Так, например, в этом году на форуме можно было официально сдать нормы ГТО и зарегистрироваться волонтером на чемпионат мира по футболу FIFA 2018 в России™.

- Такой шанс выпадает раз в жизни! Что может быть мас-

### Поездкой на космодром Байконур награждены:

**Иван Луценко** -

за проект «Переработка шин»;

**Сергей Заика** -

«Энергопросвещение»;

**Алена Бударина** -

«Остановка «Городо»;

**Илья Бакулин** - «Проект Пчела»;

**Сергей Башаев** -

«Большой теннис на инвалидных колясках».

штабнее чемпионата мира? Одна из причин, почему я хочу стать волонтером, - это желание помочь своей стране в проведении такого ответственного мероприятия, - говорит участник из Пензы **Дмитрий Выриков**.

В этом году ребята из Самары и области отличились практически во всех сменах и первенствах. Победителями стали 28 человек, в числе которых пятерка именно из Самары. Еще пять участников из области по итогам форума награждены поездкой на космодром Байконур. **Семен Дмитриев** стал лучшим в первенстве по беспилотным летательным аппаратам (номинация «Любители»), а **Анастасия Польшинская** (в команде с участником из Мордовии) покорила судей первенства по парламентским дебатам.

### ПОБЕДИТЕЛИ

**«iВолги-2016» из Самары:**

**I место в смене «Наука и инновации»** -

Елизавета Мордвинова за проект «Создание электрофоретического диагностического чипа для определения содержания белковых фракций сыворотки крови»;

**I место в смене «Медиаволна»** - Михаил Миронов за проект «Благо добра»;

**II место в смене «Наука и инновации»** - Александр Малыш за проект «Электронлогборд»;

**III место в смене «Наука и инновации»** - Артем Бражников за проект «Перчатка-джойстик»;

**III место в смене «Медиаволна»** - Дмитрий Овчинников за проект «Наследие Поволжья».

### Поддержка власти



В торжественной церемонии закрытия форума и награждении победителей приняли участие полномочный представитель Президента РФ в ПФО **Михаил Бабич** и губернатор Самарской области **Николай Меркушкин**.

- Четыре года назад конкурс при отборе на форум был 1,5 человека на место, в этом году - уже 3,5 человека. Но главное - глубина проектов и их практическое применение

выходят на более высокий уровень, - сказал Михаил Бабич. - Мы очень рады, что ребятам здесь удастся реализовать самые смелые и амбициозные проекты. Мы рады, что можем их в этом поддержать.

Рост количества участников отметил и Николай Меркушкин.

- Для нашего региона очень важно, что со всей страны к нам едут люди, которые хотят проявить себя именно на

«iВолге» и увезти из Самарской области что-то новое и полезное для себя, - отметил он.

Из рук главы региона награды получили победители двух смен: «Поколение добра» и «Спортивная молодежь - здоровая нация». Также Николай Меркушкин вручил памятный подарок китайской студентке, которая поразила гостей форума прекрасным знанием русского языка.

ПЕРСПЕКТИВА Ориентир - 1 сентября

# Ключевой МОМЕНТ

## Приступили к внутренней отделке НОВОЙ ШКОЛЫ

Ирина Соловьева

В микрорайоне Крутые Ключи полным ходом идет строительство самой большой в Самаре и губернии школы. Успеют ли к 1 сентября этого года закончить ремонтные работы и подготовить учреждение к приему ребят, «СГ» узнала на пресс-туре по новому учреждению.

Когда смотришь на масштабное строение - общая площадь составляет почти 23 тысячи квадратных метров, даже не верится, что немногим более года назад здесь был пустырь. Сейчас здание школы, словно состоящее из нескольких соединенных друг с другом корпусов, готово, ведутся внутренние отделочные работы. Показывая журналистам спортивные залы, библиотеку, музей, бассейн с четырьмя дорожками по 25 м, будущие два обеденных зала, актовый зал, классы, строители заверили, что для ремонта используются только негорючие материалы высокого качества.

По словам директора по строительству новой школы **Владимира Захарина**, все идет по графику, работы будут закончены в августе, чтобы осталось время на оборудование здания. Кстати, как зая-

Несколько лет в новой школе, видимо, не будет старшеклассников - их вырастят сами. Например, в предстоящем учебном году предполагается набрать с 1-го по 8-й класс. Так что пройдет еще четыре года, прежде чем отсюда выйдут первые выпускники.

Школа №7 имени Героя России М.Т. Калашникова

**1651** заявка подана на прием.

**16** первых классов надо набрать, чтобы удовлетворить потребность микрорайона.

**130** человек педагогического и технического персонала необходимо для полноценной работы школы.

вила руководитель городского департамента образования **Лилия Галузина**, по техническому оснащению это учреждение будет лучшим в нашем регионе. Это касается и оборудования, необходимого для учебного процесса, и удобства здания в целом. Здесь предусмотрены пандусы, лифт, специальная уборная для людей с ограниченными возможностями.

Представители корпорации «Кошелёв» добавили, что до конца года будет облагорожена и прилегающая территория. Запланировано строительство спорткомплекса, где можно будет заниматься игровыми видами, легкой атлетикой, даже обещают электронный тир.

Вчера в статусе директора новой школы начала работать **Галина Путинцева**, чьим предыдущим местом работы было региональное министерство образования и науки. Она сообщила, что уже ведется подбор педагогических кадров, получено даже больше резюме, чем требуется. Причем подавляющее большинство претендентов - местные жители.



## Акцент

ПРАЗДНИК Самара отметила День молодежи



## Марина Гринева

В субботу в парке имени Гагарина самарская молодежь дружно отмечала свой праздник. Ближе к вечеру к юным присоединилось старшее поколение: здесь прошла акция в честь предстоящего 100-летия комсомола.

## Футбольные баталии

Праздник начался с утра на футбольном поле, поскольку главными направлениями дня были заявлены спорт, здоровье, музыка. Здесь стартовал турнир среди любительских команд. В этом году заявки пришли от 19 команд - рекорд!

- Наша любительская «РБЗ», или «Район Безымянка», уже много лет тренируется, - рассказывает на бегу, между тренировкой и игрой, активист команды **Савелий Гуляев**. - Главный помощник нам - опытный тренер **Никита Сергеевич Лапушкин**. Мы тренируемся на мини-полях Безымянки и уже дважды становились победителями турниров любительской футбольной лиги города. Сегодня, само собой, рассчитываем на самый лучший результат. И призываем самарских парней идти заниматься спортом. У нас на Безымянке много способной и очень активной молодежи, надо только направить ее активность в нужное русло. Спорт здесь может стать лучшим средством.

Как выяснилось позднее, победителем в турнире стал именно «РБЗ». Что значит настрой на борьбу!

В 16 часов состоялась запланированная «битва» любительских команд России (в нее вошли представители самарской молодежи) и Франции (за нее играли ребята, прибывшие на форум ПФО «iВолга-2016»). В острой борьбе победили россияне.

## Интерактив на все вкусы

С 12 часов начали работу интерактивные и музыкальные площадки. Желающие могли поиграть на барабанах и гитаре, испытать себя в качестве диджея или битбоксера.

На главной сцене с 12 до 17 часов проходил музыкальный конкурс среди молодых самарских групп. Ближе к футбольному полю развернулся консультационный пункт, где желающие могли пройти регистрацию и вой-

## СПОРТ, МУЗЫКА и путешествие в прошлое

В парке имени Гагарина встречали гостей всех возрастов, в том числе ветеранов комсомола



ти в предварительный список кандидатов-волонтеров мирового первенства по футболу-2018. Неподалеку стар и млад сражались в настольный хоккей. И там же, рядом с полем, целая очередь выстроилась испытать себя в стрельбе из лука. По случаю праздника - бесплатно. Оттуда народ шел к «вкусной» палатке, чтобы поучаствовать в мастер-классе по росписи имбирных пряников.

Кульминацией праздника стал концерт на главной сцене. Там выступили популярные команды КВН, танцоры, музыкальные группы CheesePeople, CLINICA63, Pasha, «Дзен Сити».

Самым главным подарком праздника стало старое доброе средство передвижения - самокат. В его розыгрыше участвовали многие самарцы, выполнившие все условия лотереи. На самокате домой уехала самарчанка **Кристина Прейс**.

## Танцуют все!

Пожалуй, самой популярной площадкой дня стал пятачок рядом с мостиками через канал. Здесь давали уроки танцев.

- Начнем со старой доброй классики, а потом разойдемся не на шутку. Будут и восточные танцы, и индийские, и множество современных направлений - всего более двадцати. Держитесь! - предупредил ру-

ководитель самарской танцевальной студии «DNC» **Виталий Ульбаев**.

Публика была совершенно не против и готовилась включиться во все мастер-классы. Сначала танцоры показывали основные па по своим направлениям, затем добровольцы вставали в круги и шеренги, чтобы повторять фигуры вслед за инструктором. После классического вальса объявили ритмичную спортивную зумбу, и на площадку вышел целый отряд «учеников». Инструктор **Дмитрий Агафонов** подбадривал и задавал тон, показывая такой класс, что невозможно было не любоваться его мастерством. Чуть в стороне готовились, разминались другие тренеры.

- Мы сегодня покажем движения дэнс-холла, - поясняли подруги **Катя** и **Настя**. - Это направление пришло с Ямайки, очень энергичное, ритмичное, свободное. Медленных ритмов в дэнс-холле почти нет, так что придется хорошо попрыгать. Мы сами занимаемся этим направлением больше года, в Самаре оно находит все больше поклонников. Жаль только, что ребят приходит мало, а ведь в мире дэнс-холл очень много парней танцует. Это такая зарядка, такой накал, будто на олимпийской тренировке побывал!

## «Мы сильны нашей верною дружбой»

Ближе к 17 часам послышались песни, радующие душу старшего поколения. Открывалась площадка «Комсомол - юность моя», посвященная предстоящему 100-летию комсомола, которое будет отмечаться в стране в 2018 году.

- В феврале дан старт всероссийской эстафете социально значимых дел «Навстречу 100-летию комсомола», - объявил советник губернатора, бывший первый секретарь Куйбышевского обкома ВЛКСМ **Борис Ардалин**. - Эстафета передается от региона к региону, в эти дни она проходит через Самарскую область. Уже побывала на «iВолге-2016», на областном слете студенческих стройотрядов. Напомним, кстати, что Самарская область стала первой в стране, возродившей стройотряды. Вчера передали напутствие ребятам, которые отправляются на работу на космодром Восточный. А сегодня мы, ветераны комсомола, участвуем в праздновании Дня молодежи, потому что душою молоды как прежде. У нынешнего поколения очень много возможностей - в получении образования, развитии своих способностей. Дерзайте, ребята, на благо нашего Отечества! Ветеран движения **Александр Харитонов**, возглавлявший ко-

Праздник проводился в рамках муниципальной программы «Молодежь Самары» на 2014-2018 годы. Программа, помимо прочего, поддерживает такие направления, как организация и проведение молодежных культурно-массовых и спортивных мероприятий, акций, направленных на пропаганду здорового образа жизни и профилактику социально-негативных явлений в молодежной среде.

митет комсомола завода «Прогресс» с 1968 по 1973 год, напомнил, какие общественно значимые задачи решались в прежние годы под комсомольскими знаменами. Поднималась целина, строился БАМ, сооружались гидроэлектростанции. Комсомолу многое доверяли. Сегодня стране нужна не менее мощная организация, объединяющая молодежь. Клубы по интересам - это хорошо. Но огромная страна требует концентрации огромных сил. На кого надежда? На молодых, на всероссийское движение.

Со сцены раздалось:  
*Хорошо над Москвою-рекой  
Услышать соловья на рассвете,  
Только нам по душе непокой,  
Мы сурового времени дети...*

Прохожие постарше останавливались, подпевали. А затем под аккомпанемент гитары вслед за комсомольскими песнями зазвучали бардовские, которые родом оттуда же, из прежних десятилетий.

## СПРАВКА «СГ»

Организатором праздника стала администрация Самары при поддержке самарского Дома молодежи, «Альянс Франсез Самара», школы музыки «Меломания» и МАУ «Парки Самары».

ДЕПАРТАМЕНТ ГРАДОСТРОИТЕЛЬСТВА ГОРОДСКОГО ОКРУГА САМАРА

РАСПОРЯЖЕНИЕ

27.06.2016 № РД-616

**О разрешении Юсуповой Гельсире Мингалеевне подготовки документации по планировке территории в границах Второй линии Девятой просеки, улицы Красильникова, Девятой просеки в Промышленном районе городского округа Самара**

На основании статей 8, 41, 42, 43, 45, 46 Градостроительного кодекса Российской Федерации, статьи 28 Устава городского округа Самара Самарской области, постановления Администрации городского округа Самара от 01.02.2010 № 80 «Об утверждении порядка подготовки и утверждения документации по планировке территории городского округа Самара»:

1. Разрешить Юсуповой Гельсире Мингалеевне подготовку документации по планировке территории (проект планировки и проект межевания) в границах Второй линии Девятой просеки, улицы Красильникова, Девятой просеки в Промышленном районе городского округа Самара, согласно приложению № 1 к настоящему распоряжению.

2. Подготовку документации по планировке территории (проект планировки и проект межевания) в границах Второй линии Девятой просеки, улицы Красильникова, Девятой просеки в Промышленном районе городского округа Самара вести в соответствии с техническим заданием, согласно приложению № 2 к настоящему распоряжению.

3. Установить, что документация по планировке территории (проект планировки и проект межевания) для утверждения должна быть представлена в Департамент градостроительства городского округа Самара в течение 12 (двенадцати) месяцев со дня вступления настоящего распоряжения в силу.

4. Управлению развития территорий Департамента градостроительства городского округа Самара в течение трех дней со дня принятия настоящего распоряжения обеспечить его официальное опубликование в газете «Самарская Газета» и размещение на официальном сайте Администрации городского округа Самара в сети Интернет.

5. Настоящее распоряжение вступает в силу со дня его официального опубликования.

6. Срок действия настоящего распоряжения составляет 12 (двенадцать) месяцев со дня его официального опубликования.

7. Контроль за выполнением настоящего распоряжения возложить на заместителя руководителя Департамента градостроительства городского округа Самара С.Н.Шанова.

И. о. руководителя Департамента

С.Н.Шанов

ПРИЛОЖЕНИЕ №1  
к распоряжению Департамента градостроительства  
городского округа Самара  
27.06.2016 № РД-616

**СХЕМА**  
границ территории для подготовки документации по планировке  
территории в границах Второй линии Девятой просеки, улицы  
Красильникова, Девятой просеки в Промышленном районе  
городского округа Самара



S = 4,77 га

№	Y	X
1	6302,33	8072,11
2	6446,94	8110,27
3	6481,30	8070,95
4	6487,14	8067,15
5	6552,10	8036,06
6	6445,05	7816,86
7	6321,60	7910,05
8	6289,43	7935,85
9	6284,16	7938,74
1	6302,33	8072,11



Заместитель руководителя Департамента градостроительства городского округа Самара С.Н.Шанов

**ПРИМЕЧАНИЕ:**

1. Графический материал действителен только для определения границ разработки документации по планировке территории.

ПРИЛОЖЕНИЕ №2  
к распоряжению Департамента градостроительства  
городского округа Самара  
27.06.2016 № РД-616

Техническое задание

для подготовки документации по планировке территории в границах Второй линии Девятой просеки, улицы Красильникова, Девятой просеки в Промышленном районе городского округа Самара

№ п/п	Перечень основных данных и требований	Содержание данных и требований
1	Основание для проектирования	1. Обращение Юсуповой Гельсире Мингалеевны, распоряжение Департамента градостроительства городского округа Самара от 27.06.2016 № РД-616 (далее - распоряжение Департамента от 27.06.2016 № РД-616) «О разрешении Юсуповой Гельсире Мингалеевне подготовки документации по планировке территории в границах Второй линии Девятой просеки, улицы Красильникова, Девятой просеки в Промышленном районе городского округа Самара».
2	Цели подготовки документации по планировке территории	1. Выделение элементов планировочной структуры, установление параметров планируемого развития элементов планировочной структуры, зон планируемого размещения объектов капитального строительства, в том числе объектов федерального значения, объектов регионального значения, объектов местного значения. 2. Определения местоположения границ образуемых и изменяемых земельных участков.
3	Границы разработки документации по планировке территории и площадь объекта проектирования	Промышленный район городского округа Самара. В границах Второй линии Девятой просеки, улицы Красильникова, Девятой просеки. Площадь 4,77 га. Схема границ территории для подготовки документации по планировке территории утверждается распоряжением Департамента от 27.06.2016 № РД-616 (приложение №1).

4	<p>Нормативные документы и требования нормативного и регулятивного характера разрабатываемой документации по планировке территории</p>	<p>Разработку документации по планировке территории осуществлять в строгом соответствии с:</p> <ul style="list-style-type: none"> <li>- Градостроительным кодексом РФ, Земельным кодексом РФ, Водным кодексом РФ, Лесным кодексом РФ иными нормативными правовыми актами РФ, Самарской области, городского округа Самара;</li> <li>- Инструкцией о порядке проектирования и установления красных линий в городах и других поселениях РФ, принятой постановлением Госстроя России от 06.04.1998 № 18-30 (далее - РДС 30-201-98), в части не противоречащей действующему законодательству;</li> <li>- Инструкцией о порядке разработки, согласования, экспертизы и утверждения градостроительной документации, утвержденной Приказом Госстроя России от 29.10.2002 № 150 и зарегистрированной в Минюсте РФ 12.02.2003 № 4207 (далее - СНИП 11-04-2003), в части не противоречащей законодательству;</li> <li>- приказом Министерства строительства Самарской области от 20.11.2011 № 137-п «Об утверждении состава и содержания проектов планировки территории, подготовка которых осуществляется на основании схемы территориального планирования Самарской области, в том числе при размещении линейных объектов регионального значения»;</li> <li>- Федеральным законом от 24.07.2007 № 221-ФЗ «О государственном кадастре недвижимости» (далее - Федеральный закон № 221-ФЗ);</li> <li>- Генеральным планом городского округа Самара, утвержденным Решением Думы городского округа Самара от 20.03.2008 № 539 (далее - Генеральный план);</li> <li>- Правилами застройки и землепользования в городе Самаре, утвержденными Постановлением Самарской городской Думы от 26.04.2001 №61 (далее - Правила);</li> <li>- иными нормативными актами: целевыми программами, утвержденными проектами градостроительного развития территории и др.;</li> <li>- иными нормативными правилами проектирования: Региональными нормативами градостроительного проектирования Самарской области, Сводами правил (далее - СП), СНиПами, СанПиНами, техническими регламентами и др.</li> </ul> <p>При проектировании:</p> <ul style="list-style-type: none"> <li>- нормативные показатели плотности застройки рассчитывать в соответствии с требованиями Правил применительно к территориальной зоне для каждого участка, отсутствующие в Правилах показатели плотности застройки рассчитывать по приложению СП 42.13330.2011;</li> <li>- территории общего пользования (дороги, проезды, улицы, скверы, площади, и.т.д.) выделить красными линиями;</li> <li>- соблюсти максимально полную обеспеченность нормативных показателей по социальным объектам (школы, детские сады, детские и взрослые поликлиники или офисы врачей общей практики) в границах проектирования;</li> <li>- рассмотреть возможность реконструкции существующих и (или) размещение новых объектов социального обслуживания (детских садов, школ, детских и взрослых поликлиник, пожепо, станций скорой помощи, отделений почты, участковых пунктов милиции и др.) с учетом нормативных требований к их расположению для полного обеспечения существующего и планируемого населения в границах ППТ;</li> <li>- предусмотреть единую систему транспорта и улично-дорожной сети в увязке с планировочной структурой прилегающих территорий, обеспечивающую удобные, и безопасные транспортно-пешеходные связи и трассировку маршрутов общественного транспорта;</li> <li>- соблюсти максимально полную обеспеченность нормативных показателей по местам хранения автотранспорта в границах проектирования;</li> <li>- минимизировать размещение открытых парковок, для постоянного хранения и циркуляции транспорта, кроме транспорта экстренных служб, на дворовой территории;</li> <li>- выдержать санитарные разрывы до существующей и планируемой жилой застройки от существующих и проектируемых объектов общественно-делового, торгового, промышленно-коммунального назначения.</li> </ul> <p>усть разработываемые ППТ на прилегающих территориях;</p> <ul style="list-style-type: none"> <li>- учесть границы территорий объектов культурного наследия, включенных в единый государственный реестр объектов культурного наследия (памятников истории и культуры) народов Российской Федерации, границы территорий выявленных объектов культурного наследия.</li> </ul> <p>При межевании территории:</p> <ul style="list-style-type: none"> <li>- межевание вести в соответствии с требованиями статей 11.2, 11.9 Земельного кодекса РФ, 41, 43 Градостроительного кодекса РФ, Федерального закона № 221-ФЗ;</li> <li>- определить местоположение границ образуемых и изменяемых земельных участков застроенных и подлежащих застройке территорий, расположенных в границах элемента планировочной структуры;</li> <li>- предусмотреть доступ (проход или проезд от земельных участков общего пользования) к образуемым или изменяемым земельным участкам, в том числе путем установления сервитутов, в соответствии с п. 21.1. статьи 26 Федерального закона № 221-ФЗ;</li> <li>- образовать земельные участки, занимаемые многоквартирными жилыми домами, попадающими в границы ППТ, с учетом данных технической инвентаризации, а именно схематичных генеральных планов;</li> <li>- при разработке проекта межевания территорий в границы земельных участков включаются территории: под зданиями и сооружениями; проездов, пешеходных дорог и проходов к ним; открытых площадок для временного хранения автомобилей; придомовых зеленых насаждений, площадок для отдыха и игр детей; хозяйственных площадок; физкультурных площадок; резервных территорий;</li> <li>- для сложившихся и вновь образуемых объектов недвижимости, находящихся в собственности нескольких организаций, выделяется единый земельный участок, размер и границы которого устанавливаются в соответствии с основным функциональным назначением объекта, при этом, за отдельным землепользователем условно закрепляется часть участка пропорционально занимаемой полезной площади здания без закрепления границ в натуре;</li> <li>- образуемые и изменяемые земельные участки должны находиться в одной территориальной зоне.</li> </ul>
5	<p>Состав исходных данных проекта планировки территории:</p>	<p>Сбор исходных данных обеспечивается Заказчиком документации в границах разработки проекта планировки территории:</p> <ol style="list-style-type: none"> <li>1) топографическая съемка 1:500, выполненная в соответствии с данными инженерно-геодезических изысканий, проведенных в соответствии с требованиями п.п. 5.57-5.60 и п.п.5.189-5.100 СП 11-104-97 «Инженерно-геодезические изыскания для строительства», со сроком изготовления не более 2-х лет (при необходимости);</li> <li>2) сведения из информационной системы обеспечения градостроительной деятельности городского округа Самара (далее - ИСОГД): <ul style="list-style-type: none"> <li>- из раздела III ИСОГД «Сведения о - из раздела III ИСОГД «Сведения о документах территориального планирования городского округа Самара, материалы по их обоснованию» (в том числе о существующих красных линиях);</li> <li>- из раздела IV ИСОГД «Сведения о правилах землепользования и застройки городского округа Самара, данных о внесении в них изменений»;</li> <li>- из раздела V ИСОГД «Сведения о документации по планировке территории»;</li> <li>- из раздела VI ИСОГД «Сведения об изученности природных и техногенных условий на основании инженерных изысканий» (обзорные материалы по инженерно-геологическим изысканиям территории, выполненным в различный период);</li> <li>- из подраздела В раздела VIII ИСОГД «Сведения о застроенных и подлежащих застройке земельных участках» (сведения об утвержденных схемах расположения земельного участка на кадастровом плане территории);</li> <li>- из раздела IX ИСОГД «Сведения о геодезических и картографических материалах (топографических материалах Департамента)»;</li> </ul> </li> <li>3) сведения о зонах с особыми условиями использования территорий: <ul style="list-style-type: none"> <li>- особо охраняемых природных территориях федерального, регионального, местного значения;</li> <li>- о лесах, расположенных на землях лесного фонда, землях иных категорий;</li> <li>- о водных объектах находящихся в федеральной собственности;</li> <li>- о водоохраных зонах иных водных объектов;</li> <li>- о зонах санитарной охраны источников питьевого водоснабжения,</li> <li>- о санитарно-защитных зонах,</li> <li>- о наличии (или отсутствии) скотомогильников (биотермических ям)</li> </ul> </li> </ol>

# Официальное опубликование

		<p>- о численности охотничьих ресурсов, охотничьих угодьях, юридических лицах, осуществляющих виды деятельности в сфере охотничьего хозяйства, проведенных биотехнических мероприятиях, особо охраняемых природных территориях и оказываемых услугах в сфере охотничьего хозяйства;</p> <p>4) сведения ФГБУ «Федеральная кадастровая палата Росреестра» по Самарской области - кадастровые планы территорий (при необходимости кадастровые выписки о земельных участках) в электронном виде, подписанные электронной цифровой подписью;</p> <p>5) сведения и материалы ФГУП «Ростехинвентаризация - Федеральное БТИ» об инвентаризации зданий, строений и сооружений, расположенных в границах зон планируемого размещения объектов социально-культурного и коммунально-бытового назначения, иных объектов капитального строительства, в границах зон планируемого размещения объектов федерального значения, объектов регионального значения, объектов местного значения;</p> <p>6) сведения из Единого государственного реестра прав на недвижимое имущество и сделок с ним в отношении объектов, сведения о которых получены в ФГБУ «Федеральная кадастровая палата Росреестра» по Самарской области и ФГУП «Ростехинвентаризация - Федеральное БТИ»;</p> <p>7) сведения Департамента градостроительства городского округа Самара (о предоставлении земельных участков и заключенных договорах аренды земельных участков);</p> <p>8) сведения Департамента управления имуществом городского округа Самара (о предоставлении земельных участков и заключенных договорах аренды земельных участков);</p> <p>9) сведения Управления государственной охраны объектов культурного наследия Самарской области (перечень, границы охранных зон, зон регулирования застройки, градостроительные регламенты);</p> <p>10) сведения эксплуатирующих и иных заинтересованных учреждений и организаций (водоснабжение и водоотведение, газоснабжение, теплоснабжение, электроснабжение и наружное освещение, дождевая канализация и благоустройство территории, организация дорожного движения, присоединение к действующей улично-дорожной сети) о принципиальной возможности подключения к инженерным сетям, транспортным коммуникациям и отпуска планируемых мощностей;</p> <p>11) сведения профильных министерств Правительства Самарской области и департаментов Администрации городского округа Самара о развитии данной территории по городским программам, в том числе: адресной программе сноса, реконструкции ветхого жилого фонда, а также по программам развития инженерной, социальной и транспортной инфраструктурам;</p> <p>12) сведения министерства транспорта и автомобильных дорог Самарской области о документации по планировке территории на проектируемой и сопредельных территориях (при наличии);</p> <p>13) данные на объекты транспортного обслуживания и придорожного сервиса на проектируемой и сопредельных территориях (при необходимости);</p> <p>14) сведения из ГУП Самарской области «Единый информационно-расчетный региональный центр» (в случае, если проектной документацией предусматривается снос жилых домов);</p> <p>15) сведения об обеспеченности социальными объектами: школы, детские сады, детские и взрослые поликлиники или офисы врачей общей практики, отделения почты и банков (запрашиваются в границах радиуса обслуживания объектов в случае размещения новой жилой застройки).</p>	<p>- водоохранные зоны, прибрежные защитные и береговые полосы;</p> <p>- санитарно-защитные зоны предприятий и иных объектов;</p> <p>- санитарные разрывы от железнодорожных линий и автодорог;</p> <p>- зоны экологического риска и возможного загрязнения окружающей природной среды вследствие возможных аварий на опасных объектах (при их наличии в границах разработки проектной документации);</p> <p>е) схему вертикальной планировки и инженерной подготовки территории с указанием:</p> <p>- границ проектирования;</p> <p>- существующих и проектных отметок по осям проезжих частей в местах пересечения улиц и проездов и в местах перелома продольного профиля, проектные продольные уклоны;</p> <p>- мероприятия по инженерной подготовке территории, обеспечивающие размещение объекта капитального строительства (организация отвода поверхностных вод), сооружения инженерной защиты территории от воздействия чрезвычайных ситуаций природного и техногенного характера);</p> <p>- мероприятия по ограничению негативного техногенного воздействия на окружающую природную среду в соответствии с требованиями природоохранного законодательства;</p> <p>ж) схему размещения сетей и инженерных сооружений, где показываются:</p> <p>- существующие сохраняемые, реконструируемые, ликвидируемые и проектируемые трассы внеквартальных сетей и сооружений водоснабжения, водоотведения, теплоснабжения, газоснабжения, электроснабжения, телевидения, радио и телефона с их основными параметрами, дренажная сеть;</p> <p>- места присоединения их к городским магистральным линиям и сооружениям;</p> <p>- размещение пунктов управления системами инженерного оборудования;</p> <p>- предложения по развитию сооружений инженерного обеспечения (существующих и проектируемых коммуникаций в границах объектов инженерного обеспечения намечаемого строительства или реконструкции);</p> <p>- существующие и проектируемые крупные подземные инженерные сооружения;</p> <p>з) иные материалы в графической форме для обоснования положений о планировке территории:</p> <p>- предложения по застройке территории, которые могут включать материалы, характеризующие архитектурно-планировочные и объемно-пространственные решения застройки территории (при необходимости);</p> <p>- предложения по внесению изменений в действующие Генеральный план городского округа Самара и Правила застройки и землепользования в городе Самаре (при необходимости);</p> <p>Пояснительная записка содержит описание и обоснование положений, касающихся:</p> <p>1) определения параметров планируемого строительства систем социального, транспортного обслуживания и инженерно-технического обеспечения, необходимых для развития территории;</p> <p>2) защиты территории от чрезвычайных ситуаций природного и техногенного характера, проведения мероприятий по гражданской обороне и обеспечению пожарной безопасности;</p> <p>3) иных вопросов планировки территории.</p> <p>Состав исходных данных определен разделом 5 настоящего Технического задания.</p>
6	Состав документации по планировке территории	<p>1) Проект планировки территории:</p> <p>- основная часть, которая подлежит утверждению;</p> <p>- материалы по обоснованию проекта планировки.</p> <p>2) Проект межевания территории.</p>	<p>9</p> <p>С о с т а в п р о е к т а м е ж е в а н и я т е р р и т о р и и</p> <p>Проект межевания территории включает в себя чертеж или чертежи межевания территории (М 1:500 – 1:2000), на которых отображаются:</p> <p>а) красные линии, утвержденные в составе проекта планировки территории;</p> <p>б) линии отступа от красных линий в целях определения места допустимого размещения зданий, строений, сооружений;</p> <p>в) границы образуемых и изменяемых земельных участков на кадастровом плане территории, условные номера образуемых земельных участков;</p> <p>г) границы территорий объектов культурного наследия (при их наличии в границах разработки проекта межевания), при этом при установлении размеров и границ земельных участков в зонах исторической застройки учитываются исторические границы домовладений, определяемые на основе архивных данных, историко-архитектурных опорных планов и проектов зон охраны памятников истории и культуры;</p> <p>д) границы зон с особыми условиями использования территорий (при их наличии в границах разработки проекта межевания);</p> <p>е) границы зон действия публичных сервитутов (при их наличии в границах разработки проекта межевания).</p> <p>В проекте межевания территории должны быть указаны:</p> <p>1) площадь образуемых и изменяемых земельных участков и их частей;</p> <p>2) образуемые земельные участки, которые после образования будут относиться к территориям общего пользования или имуществу общего пользования;</p> <p>3) вид разрешенного использования образуемых земельных участков в соответствии с проектом планировки территории в случаях, предусмотренных Градостроительным кодексом РФ.</p> <p>Проект межевания в своем составе может содержать описание и обоснование положений, касающихся:</p> <p>- анализа фактического землепользования и градостроительных нормативов и правил, действовавших в период застройки указанных территорий, проектной документации по развитию территории;</p> <p>- установления границ образуемых и изменяемых земельных участков;</p> <p>- предложений по необходимому изъятию земельных участков, в том числе перечень кадастровых номеров земельных участков, в отношении которых предлагается принять решение об изъятии для размещения соответствующих объектов капитального строительства и линейных объектов.</p>
7	Состав основной части проекта планировки территории, подлежащей утверждению	<p>1. Чертеж или чертежи планировки территории (М 1:500 – 1:2000), на которых отображаются:</p> <p>а) красные линии (оформленные в соответствии с требованиями РДС 30-201-98;</p> <p>б) линии, обозначающие дороги, улицы, проезды, линии связи, объекты инженерной и транспортной инфраструктур, проходы к водным объектам общего пользования и их береговым полосам;</p> <p>в) границы зон планируемого размещения объектов социально-культурного и коммунально-бытового назначения, иных объектов капитального строительства;</p> <p>г) границы зон планируемого размещения объектов федерального значения, объектов регионального значения, объектов местного значения;</p> <p>2. положения о размещении объектов капитального строительства федерального, регионального или местного значения, а также о характеристиках планируемого развития территории, в том числе плотности и параметрах застройки территории и характеристиках развития систем социального, транспортного обслуживания и инженерно-технического обеспечения, необходимых для развития территории (далее – Положения о размещении).</p>	<p>10</p> <p>Основные этапы подготовки документации по планировке территории</p> <p>1 этап. Сбор и систематизация исходных данных. Анализ существующего состояния территории и выявление градостроительных предпосылок развития территории и обеспечения улично-дорожной сети и инженерной инфраструктуры.</p> <p>2 этап. Подготовка проекта планировки территории.</p> <p>3 этап. Подготовка проекта межевания территории.</p> <p>4 этап. Направление разработчиком документации по планировке территории в Департамент градостроительства городского округа Самара для проверки материалов на соответствие действующему законодательству.</p> <p>Департамент градостроительства городского округа Самара:</p> <p>- осуществляет проверку на соответствие разработанной документации по планировке территории части 10 статьи 45 Градостроительного кодекса РФ, настоящего Технического задания;</p> <p>- по результатам проверки Департамент градостроительства городского округа Самара направляет документацию в уполномоченный орган для организации и проведения публичных слушаний по документации по планировке территории.</p> <p>5 этап. Проведение публичных слушаний по проекту планировки территории и проекту межевания территории в срок, установленный действующим законодательством. Разработчик принимает непосредственное участие в представлении и защите проекта планировки территории и проекта межевания территории на публичных слушаниях. Демонстрационные материалы для проведения публичных слушаний предоставляются разработчиком безвозмездно.</p> <p>- уполномоченный орган обеспечивает подготовку и официальное опубликование заключения о результатах публичных слушаний по проекту планировки территории и проекту межевания территории.</p> <p>- уполномоченный орган направляет разработанную документацию по планировке территории с заключением о результатах публичных слушаний Главе городского округа Самара для принятия решения о её утверждении или отклонении такой документации и направлении её на доработку.</p> <p>6 этап. Корректировка (при необходимости) материалов по замечаниям Департамента градостроительства городского округа Самара, по результатам публичных слушаний.</p> <p>7 этап. Принятие постановления Администрации городского округа Самара об утверждении разработанной документации по планировке территории.</p>
8	Состав материалов по обоснованию проекта планировки территории	<p>Материалы по обоснованию проекта планировки территории включают в себя материалы в графической форме (М 1:500 – 1:2000), пояснительную записку.</p> <p>Графические материалы содержат:</p> <p>а) схему расположения элемента планировочной структуры;</p> <p>б) схему использования территории в период подготовки проекта планировки территории, на которой показывается:</p> <p>- границы проектируемой территории;</p> <p>- существующая застройка с характеристикой зданий и сооружений по назначению, этажности и капитальности;</p> <p>- границы землевладения и землепользования с указанием форм собственности и разрешенных видов использования;</p> <p>- крупные инженерные сооружения, линейные объекты и коммуникации инженерной инфраструктуры;</p> <p>- объекты и сооружения транспортной инфраструктуры;</p> <p>- сохраняемые элементы застройки и участки природного ландшафта;</p> <p>- границы отводов участков под все виды строительства и благоустройства;</p> <p>- планировочные ограничения – действующие красные линии;</p> <p>в) схему организации улично-дорожной сети, включающую в себя:</p> <p>- границы проектирования;</p> <p>- категории улиц и дорог, номера кварталов;</p> <p>- линии внутриквартальных проездов и проходов в границах территории общего пользования и (или) являющиеся предметом сервитутов;</p> <p>- остановочные и конечные пункты наземного городского пассажирского транспорта;</p> <p>- объекты транспортной инфраструктуры с выделением эстакад, путепроводов, мостов, тоннелей, объектов внешнего транспорта, железнодорожных вокзалов, пассажирских платформ, сооружений и устройств для хранения и обслуживания транспортных средств (в том числе подземных) и иных подобных объектов в соответствии нормативами градостроительного проектирования;</p> <p>- хозяйственные проезды;</p> <p>- основные пути пешеходного движения, пешеходные переходы, поперечные профили улиц и магистралей;</p> <p>- иные объекты транспортной инфраструктуры;</p> <p>г) схему границ территорий объектов культурного наследия (далее – ОКН) (при их наличии в границах разработки проектной документации), на которой отображаются:</p> <p>- границы проектирования;</p> <p>- границы территорий ОКН, включенных в единый государственный реестр объектов культурного наследия (памятников истории и культуры) народов Российской Федерации;</p> <p>- границы территорий вновь выявленных ОКН;</p> <p>д) схему границ зон с особыми условиями использования территории, включающую:</p> <p>- границы проектирования;</p> <p>- зоны охраны ОКН федерального, регионального и местного значения;</p> <p>- границы земель существующих и планируемых к созданию особо охраняемых природных территорий федерального, регионального и местного значения;</p> <p>- охраняемые зоны инженерных сетей и сооружений;</p> <p>- зоны охраняемых и режимных объектов;</p> <p>- зоны санитарной охраны источников водоснабжения;</p>	

Официальное опубликование

11	Требования к оформлению и комплектации документа по планировке территории	<p>Для изображения элементов, повторяющихся на различных чертежах и схемах, применяются идентичные условные обозначения и прозрачные краски, не закрывающие топографо-геодезическую подоснову.</p> <p>Чертежи планировки территории могут быть объединены в один чертёж планировки территории либо выполнены в виде отдельных схем.</p> <p>Положения о размещении могут быть отображены на чертеже планировки территории. Материалы по обоснованию проекта планировки территории могут выполняться в виде отдельных томов или быть объединены в один том.</p> <p>Чертежи межевания территории могут быть объединены в один чертёж межевания территории, либо выполнены в виде отдельных схем.</p> <p>Верхняя правая часть чертежа планировки территории должна содержать надпись «Приложение № 1 к постановлению Администрации городского округа Самара от ____ № ____».</p> <p>Верхняя правая часть чертежа межевания территории должна содержать надпись «Приложение № 2 к постановлению Администрации городского округа Самара от ____ № ____».</p> <p>Чертежи планировки и межевания территории должны также содержать области для последующей простановки виз уполномоченных на утверждение и согласование документации по планировке территории должностных лиц органов местного самоуправления городского округа Самара. Наименования должностей уточняются разработчиком в Департаменте градостроительства городского округа Самара перед сдачей материалов на 4 этапе, указанном в разделе 10 настоящего Технического задания.</p> <p>Все листы документации по планировке территории должны быть подписаны со стороны разработчика, должности, фамилии, имени и отчества ответственных лиц должны быть написаны разборчиво, не должны содержать исправлений или подчисток. В случае объединения листов в тома они должны быть сшиты, пронумерованы и скреплены подписью и печатью (при наличии) со стороны разработчика.</p> <p>Разработанная документация по планировке территории направляется разработчиком в Департамент градостроительства городского округа Самара на 4 этапе, указанном в разделе 10 настоящего Технического задания, в пяти экземплярах на бумажном носителе и на одном электронном носителе (CD-диск) в формате *.pdf и в векторной форме в формате обменного файла ГИС «ИнГео» версии 4.3. или выше (формат *.idf, *.mif/mid, *.dxf).</p> <p>Обменный файл должен содержать следующую информацию:</p> <ol style="list-style-type: none"> <li>1. Границы земельных участков, в отношении которых осуществлен государственный кадастровый учет;</li> <li>2. Существующие здания, строения, сооружения;</li> <li>3. Существующие улицы, проезды;</li> <li>4. Зоны с особыми условиями использования;</li> <li>5. Существующие инженерные сети;</li> <li>6. Красные линии; линии отступа от красных линий;</li> <li>7. Границы зон планируемого размещения объектов социально-культурного и коммунально-бытового назначения, иных объектов капитального строительства;</li> <li>8. Границы зон планируемого размещения объектов федерального значения, объектов регионального значения, объектов местного значения;</li> <li>9. Образуемые и изменяемые земельные участки, а также образуемые земельные участки, которые после образования будут относиться к территориям общего пользования или имуществу общего пользования;</li> <li>10. Планируемые инженерные сети;</li> <li>11. Планируемые улицы, проезды;</li> <li>12. Сервитуты.</li> </ol> <p>Проект межевания территории также направляется разработчиком в Департамент градостроительства городского округа Самара в электронном виде в виде файлов с использованием схем для формирования документов в формате XML, обеспечивающих считывание и контроль содержащихся в них данных, в соответствии с требованиями, утвержденными Постановлением Правительства РФ от 03.02.2014 № 71.</p> <p>Состав и содержание документов в электронном виде должны соответствовать аналогичным документам на бумажных носителях.</p> <p>Документацию по планировке территории, направляемую в Департамент градостроительства городского округа Самара, необходимо сопровождать соответствующими пояснениями, содержащими структуру и состав данных (классификатор), рекомендации по их применению в информационной системе обеспечения градостроительной деятельности городского округа Самара.</p>
----	---	--

И. о. руководителя Департамента

С.Н.Шанов

ДЕПАРТАМЕНТ ГРАДОСТРОИТЕЛЬСТВА ГОРОДСКОГО ОКРУГА САМАРА

РАСПОРЯЖЕНИЕ

27.06.2016 № РД-623

**О разрешении ООО «Средневожская газовая компания» подготовки документации по планировке территории (проект планировки и проект межевания) для размещения линейного объекта: «Техническое перевооружение сети газоснабжения г. Самара. Переустройство газораспределительных сетей в связи с реконструкцией Московского шоссе на участке от проспекта Кирова до АЗС № 115 «Роснефть» 5 этап: Газопровод высокого давления по Ракитовскому шоссе от пр. Карла Маркса до Московского шоссе»**

На основании ст.ст. 8, 41, 42, 43, 45, 46 Градостроительного кодекса Российской Федерации, ст. 28 Устава городского округа Самара Самарской области, постановления Администрации городского округа Самара от 01.02.2010 № 80 «Об утверждении порядка подготовки и утверждения документации по планировке территории городского округа Самара»:

1. Разрешить ООО «Средневожская газовая компания» подготовки документации по планировке территории (проект планировки и проект межевания) для размещения линейного объекта: «Техническое перевооружение сети газоснабжения г. Самара. Переустройство газораспределительных сетей в связи с реконструкцией Московского шоссе на участке от проспекта Кирова до АЗС № 115 «Роснефть» 5 этап: Газопровод высокого давления по Ракитовскому шоссе от пр. Карла Маркса до Московского шоссе» согласно приложению № 1 к настоящему распоряжению.

2. Подготовку документации по планировке территории (проект планировки и проект межевания) для размещения линейного объекта: «Техническое перевооружение сети газоснабжения г. Самара. Переустройство газораспределительных сетей в связи с реконструкцией Московского шоссе на участке от проспекта Кирова до АЗС № 115 «Роснефть» 5 этап: Газопровод высокого давления по Ракитовскому шоссе от пр. Карла Маркса до Московского шоссе» вести в соответствии с техническим заданием согласно приложению № 2 к настоящему распоряжению.

3. Установить, что документация по планировке территории (проект планировки и проект межевания) для утверждения должна быть представлена в Департамент градостроительства городского округа Самара в течение 12 (двенадцати) месяцев со дня вступления настоящего распоряжения в силу.

4. Управлению инженерной инфраструктуры Департамента градостроительства городского округа Самара в течение трех дней со дня принятия настоящего распоряжения обеспечить его официальное опубликование и размещение на официальном сайте Администрации городского округа Самара в сети Интернет.

5. Настоящее распоряжение вступает в силу со дня его официального опубликования.

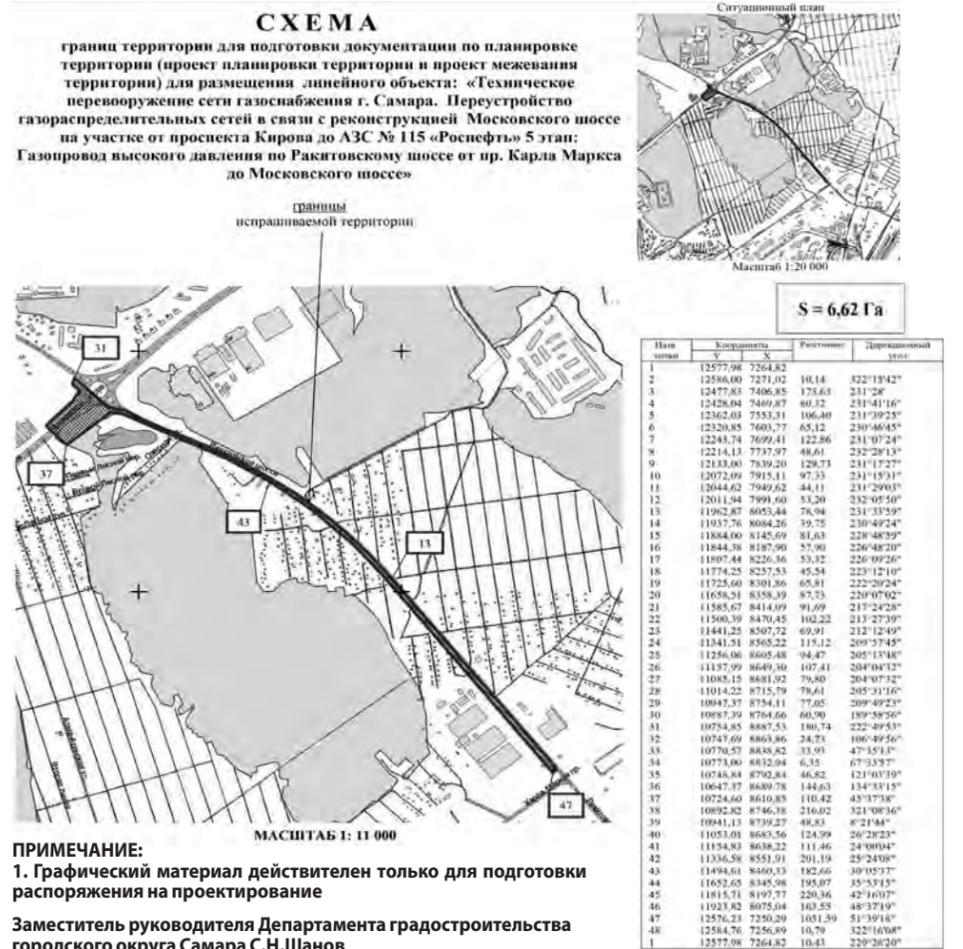
6. Срок действия настоящего распоряжения составляет 12 (двенадцать) месяцев со дня его официального опубликования.

7. Контроль за выполнением настоящего распоряжения возложить на заместителя руководителя Департамента градостроительства городского округа Самара С.Н.Шанова.

И.о. руководителя Департамента

С.Н.Шанов

ПРИЛОЖЕНИЕ № 1  
к распоряжению Департамента градостроительства  
городского округа Самара  
27.06.2016 № РД-623



**ПРИМЕЧАНИЕ:**  
1. Графический материал действителен только для подготовки распоряжения на проектирование

Заместитель руководителя Департамента градостроительства городского округа Самара С.Н.Шанов

ПРИЛОЖЕНИЕ № 2  
к распоряжению Департамента градостроительства  
городского округа Самара  
27.06.2016 № РД-623

ТЕХНИЧЕСКОЕ ЗАДАНИЕ

на подготовку документации по планировке территории (проект планировки и проект межевания) для размещения линейного объекта: «Техническое перевооружение сети газоснабжения г. Самара. Переустройство газораспределительных сетей в связи с реконструкцией Московского шоссе на участке от проспекта Кирова до АЗС № 115 «Роснефть» 5 этап: Газопровод высокого давления по Ракитовскому шоссе от пр. Карла Маркса до Московского шоссе»

№ раздела	Перечень основных данных и требований	Содержание данных и требований
1	Основание для проектирования	Обращение ООО «Средневожская газовая компания», распоряжение Департамента градостроительства городского округа Самара от 27.06.2016 № РД-623 (далее - распоряжение Департамента) «О разрешении ООО «Средневожская газовая компания» подготовки документации по планировке территории (проект планировки и проект межевания) для размещения линейного объекта: «Техническое перевооружение сети газоснабжения г. Самара. Переустройство газораспределительных сетей в связи с реконструкцией Московского шоссе на участке от проспекта Кирова до АЗС № 115 «Роснефть» 5 этап: Газопровод высокого давления по Ракитовскому шоссе от пр. Карла Маркса до Московского шоссе».
2	Цель подготовки документа по планировке территории	Обеспечение устойчивого развития территорий, выделения элементов планировочной структуры (кварталов, микрорайонов, иных элементов), установления границ земельных участков, на которых расположены объекты капитального строительства, границ земельных участков, предназначенных для строительства и размещения линейных объектов.
3	Границы разработкой документации по планировке территории	Кировский район, городской округ Самара; Площадь 6,62 Га; Схема границ территории для разработки документации по планировке территории (проекта планировки и проекта межевания) утверждена распоряжением Департамента.
4	Нормативные документы и требования	Разработку документации по планировке территории осуществлять в строгом соответствии с: - Градостроительным кодексом РФ, Земельным кодексом РФ, Водным кодексом РФ, Лесным кодексом РФ, иными нормативными правовыми актами РФ, Самарской области, городского округа Самара; - Инструкцией о порядке проектирования и установления красных линий в городах и других поселениях Российской Федерации (РДС 30-201-98), принятой постановлением Госстроя России от 06.04.1998 № 18-30; - Постановлением Госстроя РФ от 29.10.2002 № 150 «Об утверждении Инструкции о порядке разработки, согласования, экспертизы и утверждения градостроительной документации»; - Постановлением Правительством РФ от 19.01.2006 № 20 «Об инженерных изысканиях для подготовки проектной документации, строительства, реконструкции объектов капитального строительства»; - Генеральным планом городского округа Самара; - Правилами застройки и землепользования в городе Самаре; - иными нормативными актами: муниципальными и государственными программами, утвержденными проектами градостроительного развития территории и др.; - иными нормативными правилами проектирования: Региональными нормативами градостроительного проектирования Самарской области, Сводами правил, СНиПами, СанПиНами и др. При проектировании: - нормативные показатели плотности застройки рассчитывать по приложению СП 42.13330.2011; - обеспечить связанность проектируемой территории с окружающими территориями посредством улиц и выделением их красными линиями; - предусмотреть единую систему транспорта и улично-дорожной сети в увязке с планировочной структурой прилегающих территорий, обеспечивающую удобные, безопасные транспортные связи и трассировку маршрутов общественного транспорта;

# Официальное опубликование

	<p>- выдержать санитарные разрывы до существующей и планируемой жилой застройки с организацией санитарно-защитной зоны от проектируемых объектов общественно-делового, торгового, промышленно-коммунального назначения;</p> <p>При межевании территории:</p> <p>- межевание вести в соответствии с требованиями статей 11.9 Земельного кодекса РФ, 41, 43 Градостроительного кодекса РФ, Федерального закона от 24.07.2007 № 221-ФЗ «О государственном кадастре недвижимости»;</p> <p>- у земельных участков под застройку предусмотреть общую границу с территориями общего пользования, с выходом, хотя бы одной стороны участка на красную линию.</p> <p>5) Состав исходных данных для разработки документации по планировке территории</p> <p>1) топографическая съемка М 1:500, выполненная в соответствии с данными инженерно-геодезических изысканий, проведенных в соответствии с требованиями п.п. 5.57-5.60 и п.п. 5.189-5.199 СП 11-104-97 «Инженерно-геодезические изыскания для строительства», со сроком изготовления не более 2-х лет;</p> <p>2) сведения из информационно-системы обеспечения градостроительной деятельности городского округа Самара (далее – ИСОГД):</p> <p>- из раздела III ИСОГД «Сведения о документах территориального планирования городского округа Самара, материалы по их обоснованию» (в том числе о существующих красных линиях);</p> <p>- из раздела IV ИСОГД «Сведения о правилах землепользования и застройки городского округа Самара, данных о внесении в них изменений»;</p> <p>- из раздела V ИСОГД «Сведения о документации по планировке территорий»;</p> <p>- из раздела VI ИСОГД «Сведения об изученности природных и техногенных условий на основании инженерных изысканий» (обзорные материалы по инженерно-геологическим изысканиям территории, выполненным в различный период);</p> <p>- из подраздела В раздела VIII ИСОГД «Сведения о застроенных и подлежащих застройке земельных участках» (сведения об утвержденных схемах расположения земельного участка на кадастровом плане территории);</p> <p>3) сведения о зонах с особыми условиями использования территорий:</p> <p>- особо охраняемых природных территориях федерального, регионального, местного значения;</p> <p>- лесах, расположенных на землях лесного фонда, землях иных категорий;</p> <p>- о водных объектах находящихся в федеральной собственности;</p> <p>- о водоохраных зонах иных водных объектов;</p> <p>- о зонах санитарной охраны источников питьевого водоснабжения,</p> <p>- о санитарно-защитных зонах,</p> <p>- о наличии (или отсутствии) скотомогильников (биотермических ям)</p> <p>- о численности охотничьих ресурсов, охотничьих угодьях, юридических лицах, осуществляющих виды деятельности в сфере охотничьего хозяйства, проведенных биотехнических мероприятиях, особо охраняемых природных территориях и оказываемых услугах в сфере охотничьего хозяйства;</p> <p>4) иная ранее разработанная проектная документация, которая должна быть учтена в разрабатываемой документации по планировке территории, в том числе необходимо учесть, что постановлением Администрации от 28.03.2016 № 345 г.о. Самара утверждена документация по планировке территории (проекта планировки территории и проекта межевания территории) для размещения линейного объекта «Реконструкция Ракиовского шоссе от Московского шоссе до ул. Магистральной городского округа Самара» в Кировском районе г.о. Самара», а также распоряжением Правительства Самарской области от 15.12.2014 № 969-р утверждена основная часть проекта планировки территории для размещения объекта транспортной инфраструктуры регионального значения «Реконструкция Московского шоссе на участке от проспекта Кирова до АЗС № 115 «Роснефть» г.о. Самара, обеспечивающего подъезд к стадиону»;</p> <p>5) сведения ФГБУ «Федеральная кадастровая палата Росреестра» по Самарской области – кадастровые планы территорий (при необходимости кадастровые выписки о земельных участках);</p> <p>6) сведения из Единого государственного реестра прав на недвижимое имущество и сделок с ним в отношении объектов недвижимости, расположенных в границах зон планируемого размещения объектов;</p> <p>7) сведения Департамента градостроительства городского округа Самара (договоры аренды земельных участков, предоставленных для строительства);</p> <p>8) сведения Департамента управления имуществом городского округа Самара (объекты недвижимости, находящиеся в муниципальной собственности городского округа Самара, договоры аренды земельных участков, предоставленных для целей, не связанных со строительством);</p> <p>9) сведения Управления государственной охраны объектов культурного наследия Самарской области (перечень, границы охранных зон, зон регулирования застройки, градостроительные регламенты);</p> <p>10) предварительные сведения эксплуатирующих и иных заинтересованных учреждений и организаций (наружное освещение, дождевая канализация и благоустройство территории, организация дорожного движения, присоединение к действующей улично-дорожной сети) о принципиальной возможности подключения к инженерным сетям, транспортным коммуникациям и отпуску планируемых мощностей;</p>	
6) Состав документации по планировке территории	<p>1) Проект планировки территории:</p> <p>- основная часть, которая подлежит утверждению;</p> <p>- материалы по обоснованию проекта планировки территории;</p> <p>2) Проект межевания территории.</p>	
7) Состав основной части проектной планировки, подлежащей утверждению	<p>1) чертеж или чертежи планировки территории, на которых отображаются:</p> <p>а) красные линии (оформленные в соответствии с требованиями Инструкции о порядке проектирования и установления красных линий в городах и других поселениях Российской Федерации (РДС 30-201-98), принятой постановлением Госстроя России от 06.04.1998 № 18-30);</p> <p>б) линии, обозначающие дороги, улицы, проезды, линии связи, объекты инженерной и транспортной инфраструктуры, проходы к водным объектам общего пользования и их береговым полосам;</p> <p>в) границы зон планируемого размещения объектов социально-культурного и коммунально-бытового назначения, иных объектов капитального строительства;</p> <p>г) границы зон планируемого размещения объектов капитального строительства или линейных объектов федерального значения, регионального значения, местного значения;</p> <p>2) положения о размещении объектов капитального строительства или линейных объектов федерального, регионального или местного значения, а также о характеристиках планируемого развития территории, в том числе плотности и параметрах застройки территории и характеристиках развития систем социального, транспортного обслуживания и инженерно-технического обеспечения, необходимых для развития территории (далее – Положения о размещении);</p>	<p>4) схему границ территорий объектов культурного наследия (при их наличии в границах разработки проектной документации);</p> <p>5) схему границ зон с особыми условиями использования территории, включающую источники загрязнения среды и санитарно-защитные зоны (при их наличии в границах разработки проектной документации);</p> <p>6) схему размещения инженерных сетей и сооружений с указанием существующих, сохраняемых, реконструируемых, ликвидируемых и проектируемых трасс внемикрорайонных сетей и сооружений водопровода, канализации, теплоснабжения, газоснабжения, электроснабжения, телевидения, радио и телефона, места присоединения этих сетей к магистральным линиям и сооружениям; размещение пунктов управления системами инженерного оборудования, существующие и проектируемые крупные сооружения;</p> <p>7) схему вертикальной планировки и инженерной подготовки территории с указанием существующих и проектных отметок по осям проезжих частей в местах пересечения улиц и проездов и в местах перелома продольного профиля, проектные продольные уклоны, проектируемые мероприятия по инженерной подготовке территории (организация отвода поверхностных вод), сооружения инженерной защиты территории от воздействия чрезвычайных ситуаций природного и техногенного характера);</p> <p>8) иные материалы в графической форме для обоснования положений о планировке территории:</p> <p>- предложения по внесению изменений в действующие Генеральный план городского округа Самара и Правила застройки и землепользования в городе Самаре (при необходимости);</p> <p>- разбивочный чертеж красных линий, выполненный в соответствии с Инструкцией о порядке проектирования и установления красных линий в городах и других поселениях Российской Федерации (Далее – РДС 30-201-98) в части не противоречащей Градостроительному кодексу РФ, а именно:</p> <p>Разбивочный чертеж красных линий выполняется на топографической основе в масштабе 1:2000 или на кальке с дециметровой сеткой и имеет текстовую часть, которая включает:</p> <p>- заголовок с указанием содержания документа (установление, изменение или отмена красных линий);</p> <p>- пояснительную записку, содержащую ссылку на разработанную градостроительную документацию, положенную в основу разбивочного чертежа, а также краткое обоснование установления (изменения, отмены) красных линий;</p> <p>- данные об ответственном исполнителе разбивочного чертежа и его подпись.</p> <p>На разбивочном чертеже красных линий отражается следующая графическая информация:</p> <p>- Дециметровая сетка крестов с указанием номенклатуры планшетов в принятой системе координат показывается черным цветом.</p> <p>- Опорные здания и сооружения, другие элементы градостроительной или топографической ситуации в случае привязки к ним устанавливаемых красных линий показываются коричневым цветом.</p> <p>- Действующие красные линии показываются красным цветом. Действующие линии, подлежащие отмене, данным чертежом, зачеркиваются крестами черного цвета.</p> <p>- Устанавливаемые красные линии со всеми сопровождающими их надписями и размерами показываются на разбивочном чертеже черным цветом, включая:</p> <p>- ширину проектируемых поперечных профилей улиц, проездов, технических зон, полосы между красными линиями и линиями застройки (м) и др.;</p> <p>- дополнительные размеры, определяющие построение устанавливаемых линий по действующим линиям, фасадам зданий и сооружений и другим условиям привязки;</p> <p>- надпись «Граница расчета» - при отсутствии на проектируемой территории действующих линий либо при невозможности увязать устанавливаемые красные линии с действующими.</p> <p>Разбивочный чертеж красных линий наряду с графической информацией должен содержать пояснительные надписи, в том числе:</p> <p>- наименование улиц, рек, железнодорожных платформ, природных объектов и других элементов, определяющих местоположение территории в поселении;</p> <p>- пояснительные надписи, облегчающие чтение чертежа: «зеленые насаждения», «линия застройки» (надпись делается со стороны застроенной территории), «техническая зона», «речной порт» и др.</p> <p>Разбивочный чертеж может сопровождаться надписями, поясняющими условия построения красных линий. Надписи даются в скобках и не подлежат переносу на сводный план красных линий.</p> <p>В зонах транспортных развязок показываются транспортные сооружения (мосты, путепроводы, тоннели и др.), сопровождаемые соответствующими надписями.</p> <p>При пересечении в разных уровнях инженерных сетей и сооружений линии верхнего уровня показываются присвоенным им знаком, а нижнего уровня – прерывистой линией. При обозначении на разбивочном чертеже красных и других линий градостроительного регулирования должны использоваться условные картографические знаки, приведенные в приложении А РДС 30-201-98.</p> <p>На разбивочном чертеже красных линий наносятся исходные данные для последующего расчета координат: протяженность прямых участков линий, радиусы закруглений на криволинейных участках, точки переломов, а также начала кривых. При отсутствии полного комплекта поперечных профилей, предусмотренных в п. 5.8 РДС 30-201-98, на разбивочном чертеже должны быть показаны оси основных проезжих частей с привязкой к ним красных линий и исходными данными для расчета координат точек пересечения осей, переломных точек и вершин углов поворота осей. Образец оформления разбивочного чертежа красных линий приводится в приложении Б РДС 30-201-98.</p> <p>Поперечные профили городских улиц (проездов, дорог, набережных) выполняются в масштабе 1:200. Ширина улицы в красных линиях и функциональных элементов поперечного профиля приводится с точностью до 0,01 м. При необходимости этапного строительства городской улицы на поперечном профиле выделяется ширина проезжей части и тротуаров на 1-ую очередь или выполняются специальные поперечные профили. Асимметричные поперечные профили сопровождаются пояснительной надписью для ориентации профиля относительно плана. Образец оформления поперечного профиля улицы приведен в приложении Г РДС 30-201-98.</p> <p>Пояснительная записка содержит описание и обоснование положений, касающихся:</p> <p>а) определения параметров планируемого строительства систем транспортного обслуживания и инженерно-технического обеспечения, необходимых для развития территории;</p> <p>б) защиты территорий от чрезвычайных ситуаций природного и техногенного характера, проведения мероприятий по гражданской обороне и обеспечению противопожарной безопасности;</p> <p>в) мероприятия по обеспечению беспрепятственного доступа маломобильных групп населения;</p> <p>г) данных об эколого-градостроительной ситуации и природно-климатических условиях, существующем использовании территории, состоянии жилого фонда жилых и общественных зданий, памятников истории и культуры, инженерной и транспортной инфраструктуры, благоустройства территории;</p> <p>д) обоснования проектных архитектурно-планировочных решений, развития инженерной и транспортной инфраструктуры;</p> <p>е) предложений по внесению изменений в документы территориального планирования и градостроительного зонирования городского округа Самара (при необходимости).</p> <p>ж) определения территории по формам собственности;</p> <p>з) основных технико-экономических показателей и др.</p> <p>Состав исходных данных определен разделом 5 настоящего Технического задания.</p>
8) Состав материалов по обоснованию проекта планировки территории	<p>Материалы по обоснованию проекта планировки территории включают в себя материалы в графической форме, пояснительную записку.</p> <p>Графические материалы содержат:</p> <p>1) схему расположения элемента планировочной структуры (показываются границы проектируемой территории, зоны различного функционального назначения в соответствии с Генеральным планом городского округа Самара, основные планировочные и транспортно-коммуникационные связи);</p> <p>2) схему использования территории в период подготовки проекта планировки территории (показываются существующая застройка с характеристикой зданий и сооружений по назначению, этажности и капитальности, границы землевладений и землепользований по формам собственности, границы отводов участков под все виды строительства и благоустройства, планировочные ограничения – действующие красные линии, уличная сеть с указанием типов покрытия проезжих частей, транспортные сооружения, сооружения коммуникаций инженерной инфраструктуры);</p> <p>3) схему организации улично-дорожной сети, включающей в себя схему движения транспорта с классификацией дорог и улиц, схему организации движения транспорта (в том числе на сложных транспортных узлах с пересечением движения в разных уровнях, хозяйственные проезды, сооружения и устройства для хранения и обслуживания транспортных средств (наземные и подземные), остановочные пункты всех видов общественного транспорта, транспортные сооружения (эстакады, путепроводы, мосты, тоннели, пешеходные переходы, основные пути пешеходного движения, поперечные профили улиц и магистралей);</p>	

# Официальное опубликование

<p>9 Состав проекта межевания территории</p>	<p>Проект межевания территории включает в себя:                  - пояснительную записку, содержащую характеристику территории, на которую осуществляется межевание; сведения об использованных материалах по установлению границ земельных участков и особенностях межевания; перечень публичных сервитутов; обоснования принятых решений.                  - чертёж или чертежи межевания территории, на которых отображаются:                  1) красные линии, утвержденные в составе проекта планировки территории (оформленные в соответствии с требованиями Инструкции о порядке проектирования и установления красных линий в городах и других поселениях Российской Федерации (РДС 30-201-98), принятой постановлением Госстроя России от 06.04.1998 № 18-30);                  2) линии отступа от красных линий в целях определения места допустимого размещения зданий, строений, сооружений;                  3) границы образуемых и изменяемых земельных участков на кадастровом плане территории, условные номера образуемых земельных участков;                  4) границы территорий объектов культурного наследия (при их наличии в границах разработки документации по планировке территории);                  5) границы зон с особыми условиями использования территорий (при их наличии в границах разработки документации по планировке территории);                  6) границы зон действия публичных сервитутов.                  В проекте межевания территории также должны быть указаны:                  1) площадь образуемых и изменяемых земельных участков и их частей;                  2) образуемые земельные участки, которые после образования будут относиться к территориям общего пользования или имуществу общего пользования;                  3) вид разрешенного использования образуемых земельных участков в соответствии с проектом планировки территории в случаях, предусмотренных Градостроительным Кодексом Российской Федерации.                  В случае, если разработка проекта межевания территории осуществляется применительно к территории, в границах которой предусматривается образование земельных участков на основании утвержденной схемы расположения земельного участка или земельных участков на кадастровом плане территории, срок действия которой не истек, местоположение границ земельных участков в соответствии с таким проектом межевания должно соответствовать местоположению границ земельных участков, образование которых предусмотрено данной схемой.                  На чертеже межевания территории, в том числе может отображаться описание и обоснование положений, касающихся:                  - анализа фактического землепользования и градостроительных нормативов и правил, действовавших в период застройки указанных территорий, проектной документации по развитию территории;                  - установления границ земельных участков застроенных или подлежащих застройке территорий;                  - предложений по необходимому изъятию земельных участков, в том числе перечень кадастровых номеров земельных участков, в отношении которых предлагается принять решение об изъятии для размещения соответствующих линейных объектов.</p>
<p>10 Основные этапы подготовки документации по планировке территории</p>	<p>1 этап. Сбор и систематизация исходных данных. Анализ существующего состояния территории и выявление градостроительных предпосылок развития территории и обеспеченности улично-дорожной сети и инженерной инфраструктуры.                  2 этап. Подготовка проекта планировки территории.                  3 этап. Подготовка проекта межевания территории.                  4 этап. Направление разработчиком документации по планировке территории в Департамент градостроительства городского округа Самара для проверки материалов на соответствие действующему законодательству.                  Департамент градостроительства городского округа Самара:                  - осуществляет проверку на соответствие разработанной документации по планировке территории части 10 статьи 45 Градостроительного кодекса РФ, настоящего Технического задания;                  - по результатам проверки Департамент градостроительства городского округа Самара направляет документацию в уполномоченный орган для организации и проведения публичных слушаний по документации по планировке территории.                  5 этап. Проведение публичных слушаний по проекту планировки территории и проекту межевания территории в срок, установленный действующим законодательством.                  Разработчик принимает непосредственное участие в представлении и защите проекта планировки территории и проекта межевания территории на публичных слушаниях. Демонстрационные материалы для проведения публичных слушаний предоставляются разработчиком безвозмездно.                  - уполномоченный орган обеспечивает подготовку и официальное опубликование заключения о результатах публичных слушаний по проекту планировки территории и проекту межевания территории.                  - уполномоченный орган направляет разработанную документацию по планировке территории с заключением о результатах публичных слушаний Главе городского округа Самара для принятия решения о её утверждении или отклонении такой документации и направлении её на доработку.                  6 этап. Корректировка (при необходимости) материалов по замечаниям Департамента градостроительства городского округа Самара, по результатам публичных слушаний.                  7 этап. Принятие постановления Администрации городского округа Самара об утверждении разработанной документации по планировке территории.</p>
<p>11 Требования оформления и комплектации документации по планировке территории</p>	<p>Для изображения элементов, повторяющихся на различных чертежах и схемах, применяются идентичные условные обозначения и прозрачные краски, не закрывающие топографо-геодезическую подоснову.                  Чертежи планировки территории могут быть объединены в один чертёж планировки территории, либо выполнены в виде отдельных схем.                  Положения о размещении могут быть отображены на чертеже планировки территории.                  Материалы по обоснованию проекта планировки территории могут выполняться в виде отдельных томов или быть объединены в один том.                  Чертежи межевания территории могут быть объединены в один чертёж межевания территории либо выполнены в виде отдельных схем.                  Верхняя правая часть чертежа планировки территории должна содержать надпись «Приложение № 1 к постановлению Администрации городского округа Самара от № ____».                  Верхняя правая часть чертежа межевания территории должна содержать надпись «Приложение № 2 к постановлению Администрации городского округа Самара от № ____».                  Чертежи планировки и межевания территории должны также содержать области для последующей простановки виз уполномоченных на утверждение и согласование документации по планировке территории должностных лиц органов местного самоуправления городского округа Самара. Наименования должностей уточняются разработчиком в Департаменте градостроительства городского округа Самара перед сдачей материалов на 4 этапе, указанном в разделе 10 настоящего Технического задания.                  Все листы документации по планировке территории должны быть подписаны со стороны разработчика, должности, фамилии, имени и отчества ответственных лиц должны быть написаны разборчиво, не должны содержать исправлений или подчисток. В случае объединения листов в тома они должны быть сшиты, пронумерованы и скреплены подписью и печатью (при наличии) со стороны разработчика.                  Разработанная документация по планировке территории направляется разработчиком в Департамент градостроительства городского округа Самара на 4 этапе, указанном в разделе 10 настоящего Технического задания, в пяти экземплярах на бумажном носителе и на одном электронном носителе (CD-диск) в формате *.pdf и в векторной форме в формате обменного файла ГИС «ИнГео» версии 4.3. или выше (формат *.idf, *.mif/mid, *.dxf).                  Обменный файл должен содержать сведения в местной системе координат города Самары:                  1. Границы земельных участков, в отношении которых осуществлён государственный кадастровый учёт;                  2. Существующие здания, строения, сооружения;                  3. Существующие улицы, проезды;                  4. Зоны с особыми условиями использования;                  5. Существующие инженерные сети;                  6. Красные линии; линии отступа от красных линий;                  7. Границы зон планируемого размещения объектов социально-культурного и коммунально-бытового назначения, иных объектов капитального строительства;</p>

	<p>8. Границы зон планируемого размещения объектов федерального значения, объектов регионального значения, объектов местного значения;                  9. образуемые и изменяемые земельные участки, а также образуемые земельные участки, которые после образования будут относиться к территориям общего пользования или имуществу общего пользования;                  10. Планируемые инженерные сети;                  11. Планируемые улицы, проезды;                  12. Сервитуты.                  Проект межевания территории также направляется разработчиком в Департамент градостроительства городского округа Самара в электронном виде в виде файлов с использованием схем для формирования документов в формате XML, обеспечивающих считывание и контроль содержащихся в них данных, в соответствии с требованиями, утвержденными Постановлением Правительства РФ от 03.02.2014 № 71.                  Состав и содержание документов в электронном виде должны соответствовать аналогичным документам на бумажных носителях.                  Документация по планировке территории, направляемая в Департамент градостроительства городского округа Самара, необходимо сопроводить соответствующими пояснениями, содержащими структуру и состав данных (классификатор), рекомендации по их применению в информационной системе обеспечения градостроительной деятельности г.о. Самара.</p>
--	--

И.о. руководителя Департамента

С.Н.Шанов

## ДЕПАРТАМЕНТ ГРАДОСТРОИТЕЛЬСТВА ГОРОДСКОГО ОКРУГА САМАРА

### РАСПОРЯЖЕНИЕ

27.06.2016 № РД-624

#### О разрешении ООО «Средневолжская газовая компания» подготовки документации по планировке территории (проект планировки и проект межевания) для размещения линейного объекта: «Техническое перевооружение сети газоснабжения г. Самара. Газопровод высокого давления от ГРП-98 для газоснабжения малоэтажной жилой застройки «КОШЕЛЕВ-проект»

На основании ст.ст. 8, 41, 42, 43, 45, 46 Градостроительного кодекса Российской Федерации, ст. 28 Устава городского округа Самара Самарской области, постановления Администрации городского округа Самара от 01.02.2010 № 80 «Об утверждении порядка подготовки и утверждения документации по планировке территории городского округа Самара»:

- Разрешить ООО «Средневолжская газовая компания» подготовки документации по планировке территории (проект планировки и проект межевания) для размещения линейного объекта: «Техническое перевооружение сети газоснабжения г. Самара. Газопровод высокого давления от ГРП-98 для газоснабжения малоэтажной жилой застройки «КОШЕЛЕВ-проект» согласно приложению № 1 к настоящему распоряжению.
- Подготовку документации по планировке территории (проект планировки и проект межевания) для размещения линейного объекта: «Техническое перевооружение сети газоснабжения г. Самара. Газопровод высокого давления от ГРП-98 для газоснабжения малоэтажной жилой застройки «КОШЕЛЕВ-проект» вести в соответствии с техническим заданием согласно приложению № 2 к настоящему распоряжению.
- Установить, что документация по планировке территории (проект планировки и проект межевания) для утверждения должна быть представлена в Департамент градостроительства городского округа Самара в течение 12 (двенадцати) месяцев со дня вступления настоящего распоряжения в силу.
- Управлению инженерной инфраструктуры Департамента градостроительства городского округа Самара в течение трех дней со дня принятия настоящего распоряжения обеспечить его официальное опубликование и размещение на официальном сайте Администрации городского округа Самара в сети Интернет.
- Настоящее распоряжение вступает в силу со дня его официального опубликования.
- Срок действия настоящего распоряжения составляет 12 (двенадцать) месяцев со дня его официального опубликования.
- Контроль за выполнением настоящего распоряжения возложить на заместителя руководителя Департамента градостроительства городского округа Самара С.Н.Шанова.

И.о. руководителя Департамента

С.Н.Шанов

ПРИЛОЖЕНИЕ № 1  
к распоряжению Департамента градостроительства  
городского округа Самара  
27.06.2016 № РД-624



ПРИМЕЧАНИЕ:  
1. Графический материал действителен только для подготовки распоряжения на проектирование.

Заместитель руководителя Департамента градостроительства городского округа Самара С.Н.Шанов

# Официальное опубликование

ПРИЛОЖЕНИЕ № 2  
к распоряжению Департамента градостроительства  
городского округа Самара  
27.06.2016 № РД-624

## ТЕХНИЧЕСКОЕ ЗАДАНИЕ

на подготовку документации по планировке территории (проект планировки и проект межевания) для размещения линейного объекта: «Техническое перевооружение сети газоснабжения г. Самара. Газопровод высокого давления от ГРП-98 для газоснабжения малоэтажной жилой застройки «КОШЕЛЕВ-проект»

№ раздела	Перечень основных данных и требований	Содержание данных и требований
1	Основание для проектирования	Обращение ООО «Средневожская газовая компания», распоряжение Департамента градостроительства городского округа Самара от 27.06.2016 № РД-624 (далее - распоряжение Департамента) «О разрешении ООО «Средневожская газовая компания» подготовки документации по планировке территории (проект планировки и проект межевания) для размещения линейного объекта: «Техническое перевооружение сети газоснабжения г. Самара. Газопровод высокого давления от ГРП-98 для газоснабжения малоэтажной жилой застройки «КОШЕЛЕВ-проект».
2	Цель подготовки документации по планировке территории	Обеспечение устойчивого развития территорий, выделения элементов планировочной структуры (кварталов, микрорайонов, иных элементов), установления границ земельных участков, на которых расположены объекты капитального строительства, границ земельных участков, предназначенных для строительства и размещения линейных объектов.
3	Границы разработки документации по планировке территории	Красноглинский район, городской округ Самара; Площадь 8,12 Га; Схема границ территории для разработки документации по планировке территории (проекта планировки и проекта межевания) утверждена распоряжением Департамента.
4	Нормативные документы и требования к характеристикам разрабатываемой документации по планировке территории	Разработку документации по планировке территории осуществлять в строгом соответствии с: - Градостроительным кодексом РФ, Земельным кодексом РФ, Водным кодексом РФ, Лесным кодексом РФ, иными нормативными правовыми актами РФ, Самарской области, городского округа Самара; - Инструкцией о порядке проектирования и установления красных линий в городах и других поселениях Российской Федерации (РДС 30-201-98), принятой постановлением Госстроя России от 06.04.1998 № 18-30; - Постановлением Госстроя РФ от 29.10.2002 № 150 «Об утверждении Инструкции о порядке разработки, согласования, экспертизы и утверждения градостроительной документации»; - Постановлением Правительством РФ от 19.01.2006 № 20 «Об инженерных изысканиях для подготовки проектной документации, строительства, реконструкции объектов капитального строительства»; - Генеральным планом городского округа Самара; - Правилами застройки и землепользования в городе Самаре; - иными нормативными актами: муниципальными и государственными программами, утвержденными проектами градостроительного развития территории и др.; - иными нормативными правилами проектирования: Региональными нормативами градостроительного проектирования Самарской области, Сводами правил, СНиПами, СанПиНами и др. При проектировании: - нормативные показатели плотности застройки рассчитывать по приложению СП 42.13330.2011; - обеспечить связанность проектируемой территории с окружающими территориями посредством улиц и выделением их красными линиями; - предусмотреть единую систему транспорта и улично-дорожной сети в увязке с планировочной структурой прилегающих территорий, обеспечивающую удобные, безопасные транспортные связи и трассировку маршрутов общественного транспорта; - выдерживать санитарные разрывы до существующей и проектируемой жилой застройки с организацией санитарно-защитной зоны от проектируемых объектов общественно-делового, торгового, промышленно-коммунального назначения; При межевании территории: - межевание вести в соответствии с требованиями статей 11.9 Земельного кодекса РФ, 41, 43 Градостроительного кодекса РФ, Федерального закона от 24.07.2007 № 221-ФЗ «О государственном кадастре недвижимости»; - у земельных участков под застройку предусмотреть общую границу с территориями общего пользования, с выходом, хотя бы одной стороны участка на красную линию.
5	Состав исходных данных для разработки документации по планировке территории	1) топографическая съемка М 1:500, выполненная в соответствии с данными инженерно-геодезических изысканий, проведенных в соответствии с требованиями п.п. 5.57-5.60 и п.п. 5.189-5.199 СП 11-104-97 «Инженерно-геодезические изыскания для строительства», со сроком изготовления не более 2-х лет; 2) сведения из информационной системы обеспечения градостроительной деятельности городского округа Самара (далее – ИСОГД): - из раздела III ИСОГД «Сведения о документах территориального планирования городского округа Самара, материалы по их обоснованию» (в том числе о существующих красных линиях); - из раздела IV ИСОГД «Сведения о правилах землепользования и застройки городского округа Самара, данных о внесении в них изменений»; - из раздела V ИСОГД «Сведения о документации по планировке территорий»; - из раздела VI ИСОГД «Сведения об изученности природных и техногенных условий на основании инженерных изысканий» (обзорные материалы по инженерно-геологическим изысканиям территории, выполненным в различный период); - из подраздела В раздела VIII ИСОГД «Сведения о застроенных и подлежащих застройке земельных участках» (сведения об утвержденных схемах расположения земельного участка на кадастровом плане территории); 3) сведения о зонах с особыми условиями использования территорий: - особо охраняемых природных территориях федерального, регионального, местного значения; - лесах, расположенных на землях лесного фонда, землях иных категорий; - о водных объектах находящихся в федеральной собственности; - о водоохраных зонах иных водных объектов; - о зонах санитарной охраны источников питьевого водоснабжения, - о санитарно-защитных зонах, - о наличии (или отсутствии) скотомогильников (биотермических ям) - о численности охотничьих ресурсов, охотничьих угодьях, юридических лицах, осуществляющих виды деятельности в сфере охотничьего хозяйства, проведенных биотехнических мероприятий, особо охраняемых природных территориях и оказываемых услугах в сфере охотничьего хозяйства; 4) иная ранее разработанная проектная документация, которая должна быть учтена в разрабатываемой документации по планировке территории, в том числе необходимо учесть, что постановлением Администрации городского округа Самара от 17.07.2013 № 715 утверждена документация по проекту планировки и проекту межевания линейного объекта по водоснабжению и водоотведению микрорайона «Крутые Ключи» в границах Московского шоссе, Северного проезда, 13 улицы, улицы Широкой, дачного массива вдоль границы городского округа Самара, микрорайона «Крутые Ключи», улицы Красной, завода «Салют», 11 линии в Кировском и Красноглинском районах городского округа Самара, а так же учесть, что постановлением Администрации городского округа Самара от 17.07.2012 № 882 утверждена документация по проекту планировки территории в границах улицы Крайней, автодороги на поселок Новосемейкино, полосы отвода железной дороги в Красноглинском районе городского округа Самара; 5) сведения ФГБУ «Федеральная кадастровая палата Росреестра» по Самарской области – кадастровые планы территорий (при необходимости кадастровые выписки о земельных участках);

	6) сведения из Единого государственного реестра прав на недвижимое имущество и сделок с ним в отношении объектов недвижимости, расположенных в границах зон планируемого размещения объектов; 7) сведения Департамента градостроительства городского округа Самара (договоры аренды земельных участков, предоставленных для строительства); 8) сведения Департамента управления имуществом городского округа Самара (объекты недвижимости, находящиеся в муниципальной собственности городского округа Самара, договоры аренды земельных участков, предоставленных для целей, не связанных со строительством); 9) сведения Управления государственной охраны объектов культурного наследия Самарской области (перечень, границы охранных зон, зон регулирования застройки, градостроительные регламенты); 10) предварительные сведения эксплуатирующих и иных заинтересованных учреждений и организаций (наружное освещение, дождевая канализация и благоустройство территории, организация дорожного движения, присоединение к действующей улично-дорожной сети) о принципиальной возможности подключения к инженерным сетям, транспортным коммуникациям и отпуска планируемых мощностей;
6	Состав документации по планировке территории 1) Проект планировки территории: - основная часть, которая подлежит утверждению; - материалы по обоснованию проекта планировки территории; 2) Проект межевания территории.
7	Состав основной части проекта планировки, подлежащей утверждению 1) чертеж или чертежи планировки территории, на которых отображаются: а) красные линии (оформленные в соответствии с требованиями Инструкции о порядке проектирования и установления красных линий в городах и других поселениях Российской Федерации (РДС 30-201-98), принятой постановлением Госстроя России от 06.04.1998 № 18-30); б) линии, обозначающие дороги, улицы, проезды, линии связи, объекты инженерной и транспортной инфраструктур, проходы к водным объектам общего пользования и их береговым полосам; в) границы зон планируемого размещения объектов социально-культурного и коммунально-бытового назначения, иных объектов капитального строительства; г) границы зон планируемого размещения объектов капитального строительства или линейных объектов федерального значения, регионального значения, местного значения; 2) положения о размещении объектов капитального строительства или линейных объектов федерального, регионального или местного значения, а также о характеристиках планируемого развития территории, в том числе плотности и параметрах застройки территории и характеристиках развития систем социального, транспортного обслуживания и инженерно-технического обеспечения, необходимых для развития территории (далее – Положения о размещении);
8	Состав материалов по обоснованию проекта планировки территории Материалы по обоснованию проекта планировки территории включают в себя материалы в графической форме, пояснительную записку. Графические материалы содержат: 1) схему расположения элемента планировочной структуры (показываются границы проектируемой территории, зоны различного функционального назначения в соответствии с Генеральным планом городского округа Самара, основные планировочные и транспортно-коммуникационные связи); 2) схему использования территории в период подготовки проекта планировки территории (показывается существующая застройка с характеристикой зданий и сооружений по назначению, этажности и капитальности, границы землеуладений и землепользований по формам собственности, границы отводов участков под все виды строительства и благоустройства, планировочные ограничения – действующие красные линии, уличная сеть с указанием типов покрытия проезжих частей, транспортные сооружения, сооружения коммуникаций инженерной инфраструктуры); 3) схему организации улично-дорожной сети, включающей в себя схему движения транспорта с классификацией дорог и улиц, схему организации движения транспорта (в том числе на сложных транспортных узлах с пересечением движения в разных уровнях, хозяйственные проезды, сооружения и устройства для хранения и обслуживания транспортных средств (наземные и подземные), остановочные пункты всех видов общественного транспорта, транспортные сооружения (эстакады, путепроводы, мосты, тоннели, пешеходные переходы, основные пути пешеходного движения, поперечные профили улиц и магистралей); 4) схему границ территорий объектов культурного наследия (при их наличии в границах разработки проектной документации); 5) схему границ зон с особыми условиями использования территории, включающую источники загрязнения среды и санитарно-защитные зоны (при их наличии в границах разработки проектной документации); 6) схему размещения инженерных сетей и сооружений с указанием существующих, строящихся, реконструируемых, ликвидируемых и проектируемых трасс внешнетерриториальных сетей и сооружений водопровода, канализации, теплоснабжения, газоснабжения, электроснабжения, телевидения, радио и телефона, места присоединения этих сетей к магистральным линиям и сооружениям; размещение пунктов управления системами инженерного оборудования, существующие и проектируемые крупные сооружения; 7) схему вертикальной планировки и инженерной подготовки территории с указанием существующих и проектных отметок по осям проезжих частей в местах пересечения улиц и проездов и в местах перелома продольного профиля, проектные продольные уклоны, проектируемые мероприятия по инженерной подготовке территории (организация отвода поверхностных вод), сооружения инженерной защиты территории от воздействия чрезвычайных ситуаций природного и техногенного характера); 8) иные материалы в графической форме для обоснования положений о планировке территории: - предложения по внесению изменений в действующие Генеральный план городского округа Самара и Правила застройки и землепользования в городе Самаре (при необходимости); - разбивочный чертеж красных линий, выполненный в соответствии с Инструкцией о порядке проектирования и установления красных линий в городах и других поселениях Российской Федерации (Далее – РДС 30-201-98) в части не противоречащей Градостроительному кодексу РФ, а именно: Разбивочный чертеж красных линий выполняется на топографической основе в масштабе 1:2000 или на кальке с дециметровой сеткой и имеет текстовую часть, которая включает: - заголовок с указанием содержания документа (установление, изменение или отмена красных линий); - пояснительную записку, содержащую ссылку на разработанную градостроительную документацию, положенную в основу разбивочного чертежа, а также краткое обоснование установления (изменения, отмены) красных линий; - данные об ответственном исполнителе разбивочного чертежа и его подпись. На разбивочном чертеже красных линий отражается следующая графическая информация: - Дециметровая сетка крестов с указанием номенклатуры планшетов в принятой системе координат показывается черным цветом. - Опорные здания и сооружения, другие элементы градостроительной или топографической ситуации в случае привязки к ним устанавливаемых красных линий показываются коричневым цветом. - Действующие красные линии показываются красным цветом. Действующие линии, подлежащие отмене, данным чертежом, зачеркиваются крестами черного цвета. - Устанавливаемые красные линии со всеми сопровождающими их надписями и размерами показываются на разбивочном чертеже черным цветом, включая: - ширину проектируемых поперечных профилей улиц, проездов, технических зон, полосы между красными линиями и линиями застройки (м) и др.; - дополнительные размеры, определяющие построение устанавливаемых линий по действующим линиям, фасадам зданий и сооружений и другим условиям привязки; - надпись «Граница расчета» - при отсутствии на проектируемой территории действующих линий либо при невозможности увязать устанавливаемые красные линии с действующими.

# Официальное опубликование

## АДМИНИСТРАЦИЯ ГОРОДСКОГО ОКРУГА САМАРА

### ПОСТАНОВЛЕНИЕ

27.06.2016 № 892

#### О проведении публичных слушаний по проектам о внесении изменений в Правила застройки и землепользования в городе Самаре, утвержденные постановлением Самарской Городской Думы от 26.04.2001 № 61

В целях соблюдения прав человека на благоприятные условия жизнедеятельности, прав и законных интересов правообладателей земельных участков и объектов капитального строительства в соответствии со статьями 31, 32, 33 Градостроительного кодекса Российской Федерации, постановлением Администрации городского округа Самара от 10.05.2016 № 559 «О подготовке проекта о внесении изменений в Правила застройки и землепользования в городе Самаре, утвержденные постановлением Самарской Городской Думы от 26.04.2001 № 61» ПОСТАНОВЛЯЮ:

1. Провести в городском округе Самара публичные слушания по проектам о внесении изменений в Правила застройки и землепользования в городе Самаре, утвержденные постановлением Самарской Городской Думы от 26.04.2001 № 61 (далее – Правила), указанным в приложениях №№ 1, 2, в форме сбора мнений (отзывов) жителей городского округа Самара согласно приложениям №№ 3, 4.

2. Департаменту градостроительства городского округа Самара:

2.1. Обеспечить организацию и проведение в городском округе Самара публичных слушаний по проектам о внесении изменений в Правила.

2.2. Обеспечить прием мнений (отзывов) жителей городского округа Самара, предложений и замечаний к проектам о внесении изменений в Правила по адресу: 443100, г. Самара, ул. Галактионовская, 132, (отдел подготовки и проведения публичных слушаний – 416 кабинет, с понедельника по пятницу с 9.00 до 12.00, с 14.00 до 17.00), а также посредством электронной почты: dgs@samadm.ru.

2.3. Подготовить протокол публичных слушаний и заключение о результатах проведения публичных слушаний по проектам о внесении изменений в Правила, представить Главе городского округа Самара не позднее чем через 10 дней со дня окончания срока проведения публичных слушаний.

2.4. Опубликовать заключение по результатам публичных слушаний в газете «Самарская Газета» в сроки, указанные в приложениях №№ 3, 4.

3. Комиссии по застройке и землепользованию при Главе городского округа Самара после завершения публичных слушаний обеспечить внесение изменений в проект о внесении изменений в Правила с учетом результатов публичных слушаний.

4. Управлению информации и аналитики Администрации городского округа Самара обеспечить:

4.1. Размещение настоящего постановления в сети Интернет на сайте Администрации городского округа Самара.

4.2. Опубликование настоящего постановления в газете «Самарская Газета» в сроки, указанные в приложениях №№ 3, 4.

4.3. Размещение заключения по результатам публичных слушаний в сети Интернет на сайте Администрации городского округа Самара в течение трех дней со дня их представления Департаментом градостроительства городского округа Самара.

5. Настоящее постановление вступает в силу со дня его подписания.

6. Контроль за выполнением настоящего постановления оставляю за собой.

Глава городского округа

О.Б.Фурсов

ПРИЛОЖЕНИЕ № 1

к постановлению Администрации городского округа Самара от 27.06.2016 № 892

#### Проект о внесении изменения в Правила застройки и землепользования в городе Самаре, утвержденные постановлением Самарской Городской Думы от 26.04.2001 № 61, в части изменения границ территориальных зон



1. Земельный участок площадью 5000 кв. м по адресу: улица Авроры/улица Гаражная в Октябрьском районе  
Изменение части зоны ПК-1 на зону Ц-3

Исполняющий обязанности руководителя Департамента градостроительства городского округа Самара

С.Н.Шанов

ПРИЛОЖЕНИЕ № 2

к постановлению Администрации городского округа Самара от 27.06.2016 № 892

#### Проект о внесении изменений в статью 30 Правил застройки и землепользования в городе Самаре, утвержденные постановлением Самарской Городской Думы от 26.04.2001 № 61

1. Территориальную зону Ж-2 дополнить основным разрешенным видом использования земельных участков: «общественное питание».
2. Территориальную зону Р-3 дополнить видом использования недвижимости, который требует специального согласования: «образование и просвещение».
3. Территориальную зону Р-2 дополнить видом использования недвижимости, который требует специального согласования: «спасательные станции».
4. Территориальную зону Ж-2 дополнить основным разрешенным видом использования земельных участков: «коммунальное обслуживание».

Исполняющий обязанности руководителя Департамента градостроительства городского округа Самара

С.Н.Шанов

ПРИЛОЖЕНИЕ № 3  
к постановлению Администрации городского округа Самара от 27.06.2016 № 892

#### График проведения публичных слушаний по проекту о внесении изменений в Правила застройки и землепользования в городе Самаре, утвержденные постановлением Самарской Городской Думы от 26.04.2001 № 61, на июнь – август 2016 года

№ п/п	Наименование объекта	Дата публикации	Срок приема мнений (отзывов) жителей городского округа Самара, предложений и замечаний	Размещение экспозиции	Дата опубликования заключения
<b>Октябрьский район</b>					
1.	Земельный участок площадью 5000 кв.м для строительства многоквартирных домов свыше 3-х этажей со встроенными помещениями нежилого использования на нижних этажах по адресу: улица Авроры/улица Гаражная. Изменение части зоны ПК-1 (зона предприятий и складов V-IV классов вредности (санитарно-защитные зоны – до 100м)) на зону Ц-3 (зона предприятий обслуживания населения местного (районного) значения)	28.06.2016	с 28.06.2016 до 22.08.2016	ул. Галактионовская, 132, Департамент градостроительства городского округа Самара	30.08.2016

Исполняющий обязанности руководителя Департамента градостроительства городского округа Самара

С.Н.Шанов

ПРИЛОЖЕНИЕ № 4  
к постановлению Администрации городского округа Самара от 27.06.2016 № 892

#### График проведения публичных слушаний по проекту о внесении изменений в статью 30 Правил застройки и землепользования в городе Самаре, утвержденные постановлением Самарской Городской Думы от 26.04.2001 № 61, на июнь – август 2016 года

№ п/п	Районы	Дата публикации	Срок приема мнений (отзывов) жителей городского округа Самара, предложений и замечаний	Дата опубликования заключения
1	2	3	4	6
1.	Железнодорожный, Кировский, Красноглинский, Куйбышевский, Ленинский, Октябрьский, Промышленный, Самарский, Советский	28.06.2016	с 28.06.2016 до 22.08.2016	30.08.2016

Исполняющий обязанности руководителя Департамента градостроительства городского округа Самара

С.Н.Шанов

## АДМИНИСТРАЦИЯ ГОРОДСКОГО ОКРУГА САМАРА

### ПОСТАНОВЛЕНИЕ

27.06.2016 № 891

#### О проведении публичных слушаний по проекту о внесении изменений в Правила застройки и землепользования в городе Самаре, утвержденные постановлением Самарской Городской Думы от 26.04.2001 № 61

В целях соблюдения прав человека на благоприятные условия жизнедеятельности, прав и законных интересов правообладателей земельных участков и объектов капитального строительства в соответствии со статьями 31, 32, 33 Градостроительного кодекса Российской Федерации, постановлением Администрации городского округа Самара от 13.04.2016 № 467 «О подготовке проекта о внесении изменений в Правила застройки и землепользования в городе Самаре, утвержденные постановлением Самарской Городской Думы от 26.04.2001 № 61» ПОСТАНОВЛЯЮ:

1. Провести в городском округе Самара публичные слушания по проекту о внесении изменений в Правила застройки и землепользования в городе Самаре, указанному в приложении № 1, в форме сбора мнений (отзывов) жителей городского округа Самара согласно приложению № 2.

2. Департаменту градостроительства городского округа Самара:

2.1. Обеспечить организацию и проведение в городском округе Самара публичных слушаний по проекту о внесении изменений в Правила.

2.2. Обеспечить организацию экспозиций демонстрационных материалов проекта о внесении изменений в Правила в помещении Департамента градостроительства городского округа Самара по адресу, указанному в приложении № 2.

2.3. Обеспечить прием мнений (отзывов) жителей городского округа Самара, предложений и замечаний к проекту о

#### ИЗВЕЩЕНИЕ О ПРОВЕДЕНИИ СОБРАНИЯ О СОГЛАСОВАНИИ МЕСТОПОЛОЖЕНИЯ ГРАНИЦЫ ЗЕМЕЛЬНОГО УЧАСТКА

Кадастровым инженером Стищенко Татьяной Владимировной, квалификационный аттестат № 63-12-503 от 17.02.2012 г., ООО «Притяжение», 446442, Самарская область, г. Кинель, п. Усть-Кинельский, ул. Шоссейная, д. 86, тел. 8-927-690-11-17, e-mail: tatjana-ness@mail.ru, в отношении земельного участка с кадастровым № 63:01:0324001:3У1, расположенного по адресу: Самарская область, г. Самара, Красноглинский район, СНТ «Нижние дойки-№ 3», улица 3, уч. № 70, выполняются кадастровые работы по образованию земельного участка из земель, находящихся в государственной или муниципальной собственности.

Заказчиком кадастровых работ является Романчева Саня Гамальдиновна, 443079, Самарская область, г. Самара, ул. Гагарина, д. 17, кв. 35, тел. 8-927-298-03-98.

Собрание заинтересованных лиц по поводу согласования местоположения границы состоится по адресу: Самарская область, г. Самара, Красноглинский район, СНТ «Нижние дойки-№ 3», улица 3, уч. № 70, **28 июля 2016 г. в 10 часов 00 минут.**

С проектом межевого плана земельного участка можно ознакомиться по адресу: Самарская область, г. Самара, Красноглинский район, СНТ «Нижние дойки-№ 3», улица 3, уч. № 70.

Возражения по проекту межевого плана и требования о проведении согласования местоположения границ земельных участков на местности принимаются **с 28 июня 2016 г. по 28 июля 2016 г.** по адресу: Самарская область, Красноглинский район, СНТ «Нижние дойки-№ 3», улица 3, уч. № 70.

Смежные земельные участки, с правообладателями которых требуется согласовать местоположение границы: Самарская область, г. Самара, Красноглинский район, СНТ «Нижние дойки-№ 3», улица 3, уч. № 68, Самарская область, г. Самара, Красноглинский район, СНТ «Нижние дойки-№ 3», улица 2, уч. № 69, Самарская область, г. Самара, Красноглинский район, СНТ «Нижние дойки-№ 3», улица 3, уч. № 72, земельные участки с кадастровыми номерами 63:01:0324001:2268.

При проведении согласования местоположения границ при себе необходимо иметь документ, удостоверяющий личность, а также документы о правах на земельный участок.

Реклама

#### ИЗВЕЩЕНИЕ О ПРОВЕДЕНИИ СОБРАНИЯ О СОГЛАСОВАНИИ МЕСТОПОЛОЖЕНИЯ ГРАНИЦЫ ЗЕМЕЛЬНОГО УЧАСТКА

Кадастровым инженером Богатовым Денисом Григорьевичем, аттестат № 63-10-60, почтовый адрес: 443090, г. Самара, ул. Антонова-Овсеенко, д. 53а, к. 405, bogatov-samara@mail.ru, тел. 8-927-692-17-63, в отношении земельного участка с кадастровым № 63:01:0625001:221, расположенного по адресу: Самарская область, г. Самара, Октябрьский район, Постников Овраг, д. 432а, вид разрешенного использования: жилой дом и ЛПХ, выполняются кадастровые работы по уточнению местоположения границ и площади земельного участка.

Заказчиком кадастровых работ является Деметьева Любовь Александровна, почтовый адрес: г. Самара, Овраг Подпольщиков, д. 432, тел. 8-964-982-44-18.

Собрание заинтересованных лиц по поводу согласования местоположения границы состоится по адресу: 443090, г. Самара, улица Антонова-Овсеенко, 53а, к. 405, **28 июля 2016 г. в 10 часов 00 минут.**

С проектом межевого плана земельного участка можно ознакомиться по адресу: г. Самара, ул. Антонова-Овсеенко, 53а, к. 405.

Возражения по проекту межевого плана и требования о проведении согласования местоположения границ земельного участка на местности принимаются **с момента опубликования данного извещения по 28 июля 2016 г.** по адресу: 443090, г. Самара, ул. Антонова-Овсеенко, д. 53а, к. 405.

Смежные земельные участки, с правообладателями которых требуется согласовать местоположение границы: земельный участок 63:01:0625001:9, расположенный по адресу: Самарская область, г. Самара, Октябрьский район, Больничный овраг, участок б/н.

При проведении согласования местоположения границ при себе необходимо иметь документ, удостоверяющий личность, а также документы о правах на земельный участок.

Реклама

#### Телеканал «Самара - ГИС» сообщает,

что при проведении избирательных кампаний по выборам депутатов Государственной думы Федерального Собрания Российской Федерации седьмого созыва, выборам депутатов Самарской губернской думы шестого созыва, дополнительным и повторным выборам депутатов представительных органов муниципальных образований Самарской области, назначенным на 18 сентября 2016 года, стоимость эфирного времени для размещения предвыборных агитационных материалов в эфире телеканала «Самара - ГИС» составляет:

- стоимость эфирного времени для размещения агитационных материалов в эфире телеканала - **7 200 рублей**, в том числе НДС 18% за 30 секунд эфирного времени;
- стоимость эфирного времени для участия в предвыборной агитации в формате интервью (спик-шоу) в эфире телеканала - **60 000 рублей**, в том числе НДС 18% за 30 минут эфирного времени;
- стоимость изготовления агитационных видеоматериалов в формате статичной компьютерной страницы - **6 000 рублей**, в том числе НДС 18% за 30 секунд изготовленных видеоматериалов;
- стоимость изготовления агитационных видеоматериалов в формате динамичной компьютерной страницы - **13 000 рублей**, в том числе НДС 18% за 30 секунд изготовленных видеоматериалов;
- стоимость изготовления агитационных видеоматериалов посредством записи в студийном павильоне - **14 400 рублей**, в том числе НДС 18% за 30 секунд изготовленных видеоматериалов.

Телефон для справок (846) 201-02-16

ПАО «Самара-ГИС». Лицензия на осуществление телевизионного вещания: серия ТВ №21677 от 14.08.2012 г., выдана Федеральной службой по надзору в сфере связи, информационных технологий и массовых коммуникаций.

## Официальное опубликование

внесении изменений в Правила по адресу: 443100, г. Самара, ул. Галактионовская, 132 (отдел подготовки и проведения публичных слушаний – кабинет 416, с понедельника по пятницу с 9.00 до 12.00, с 14.00 до 17.00 часов), а также посредством электронной почты: dgs@samadm.ru.

2.4. Подготовить протокол публичных слушаний и заключение о результатах проведения публичных слушаний по проекту о внесении изменений в Правила.

2.5. Протокол публичных слушаний и заключение о результатах публичных слушаний в течение 10 дней направить на рассмотрение Главе городского округа Самара.

2.6. Опубликовать заключение по результатам публичных слушаний в газете «Самарская Газета» в срок, указанный в приложении № 2.

3. Комиссии по застройке и землепользованию при Главе городского округа Самара после завершения публичных слушаний обеспечить внесение изменений в проект о внесении изменений в Правила с учетом результатов публичных слушаний.

4. Управлению информации и аналитики Администрации городского округа Самара обеспечить:

4.1. Размещение настоящего постановления в сети Интернет на сайте Администрации городского округа Самара.

4.2. Опубликование настоящего постановления в газете «Самарская Газета» в срок, указанный в приложении № 2.

4.3. Размещение заключения по результатам публичных слушаний в сети Интернет на сайте Администрации городского округа Самара в течение 3 дней со дня его представления Департаментом градостроительства городского округа Самара.

5. Настоящее постановление вступает в силу со дня его подписания.

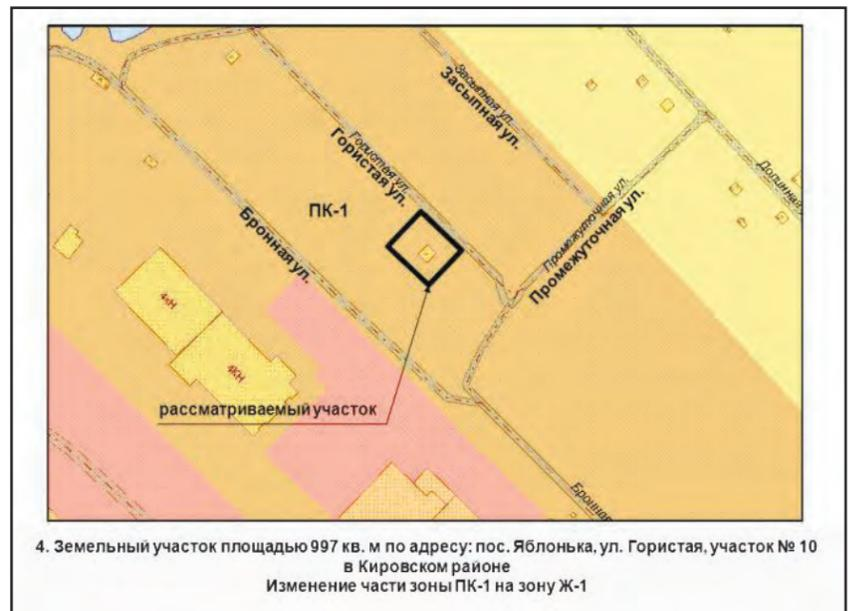
6. Контроль за выполнением настоящего постановления оставляю за собой.

Глава городского округа

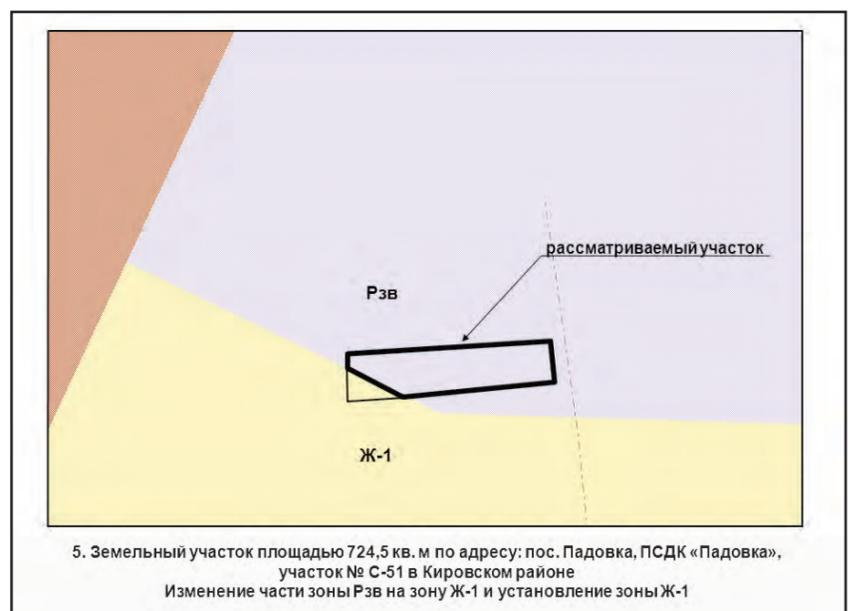
О.Б.Фурсов

ПРИЛОЖЕНИЕ № 1  
к постановлению Администрации городского округа Самара  
от 27.06.2016 № 891

**Проект о внесении изменений в Правила застройки и землепользования в городе Самаре, утвержденных постановлением Самарской Городской Думы от 26.04.2001 № 61, в части изменения границ территориальных зон**



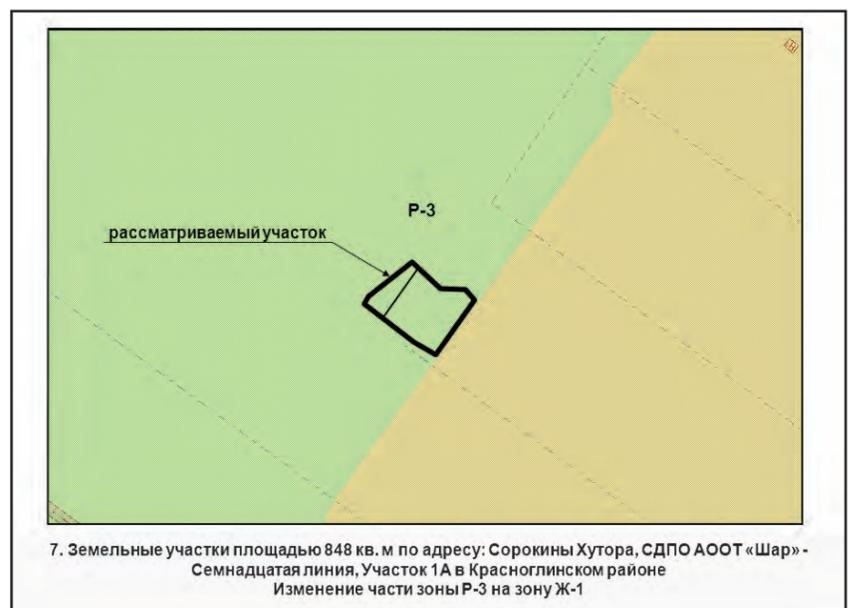
4. Земельный участок площадью 997 кв. м по адресу: пос. Яблонька, ул. Гористая, участок № 10 в Кировском районе  
Изменение части зоны ПК-1 на зону Ж-1



5. Земельный участок площадью 724,5 кв. м по адресу: пос. Падовка, ПСДК «Падовка», участок № С-51 в Кировском районе  
Изменение части зоны Рзв на зону Ж-1 и установление зоны Ж-1



6. Земельный участок площадью 831,76 кв.м по адресу: с. Задельное, СДТ «Жигули», участок б/н в Красноглинском районе  
Установление зоны Ж-1



7. Земельные участки площадью 848 кв. м по адресу: Сорокины Хутора, СДПО АОТ «Шар» - Семнадцатая линия, Участок 1А в Красноглинском районе  
Изменение части зоны Р-3 на зону Ж-1



1. Земельные участки площадью 598 кв. м по адресам: улица Гончарная, на земельном участке расположен жилой дом № 3; улица Гончарная в Железнодорожном районе  
Изменение части зоны ПК-2 на зону Ж-1

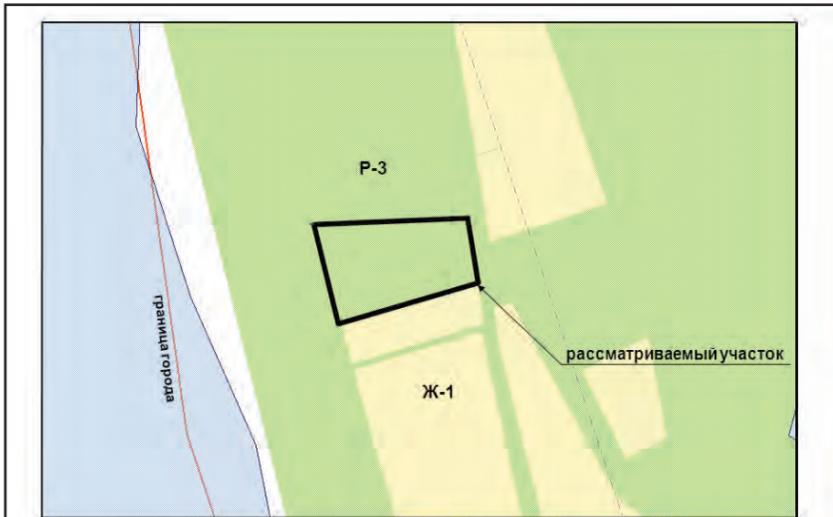


2. Земельный участок площадью 679 кв. м по адресу: пл. Интернатная, СТ «Железнодорожник», массив 11 а, участок № 24 в Кировском районе  
Изменение части зоны Р-5 и полосы отвода железной дороги на зону Ж-1

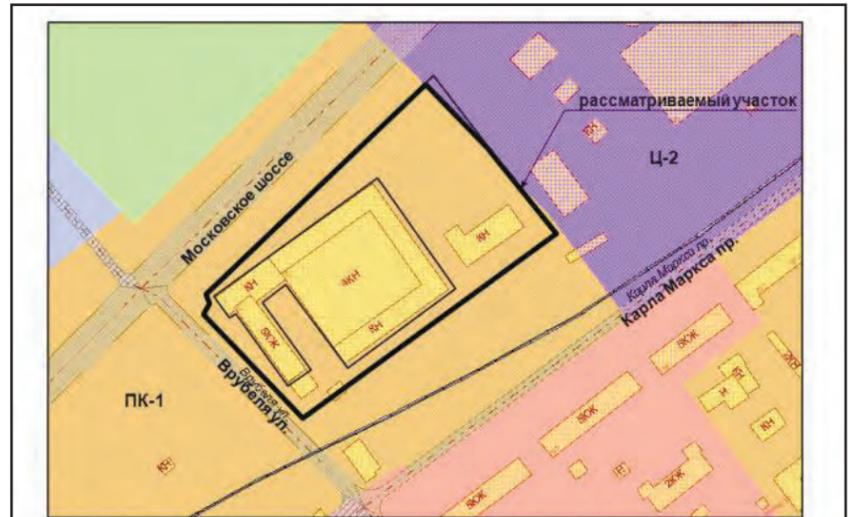


3. Земельные участки площадью 822 кв. м по адресам: Малый Сорокин Хутор, дом № 11; пос. Сорокин хутор, участок №11 в Кировском районе  
Изменение части зоны ПК-1 на зону Ж-1

Официальное опубликование



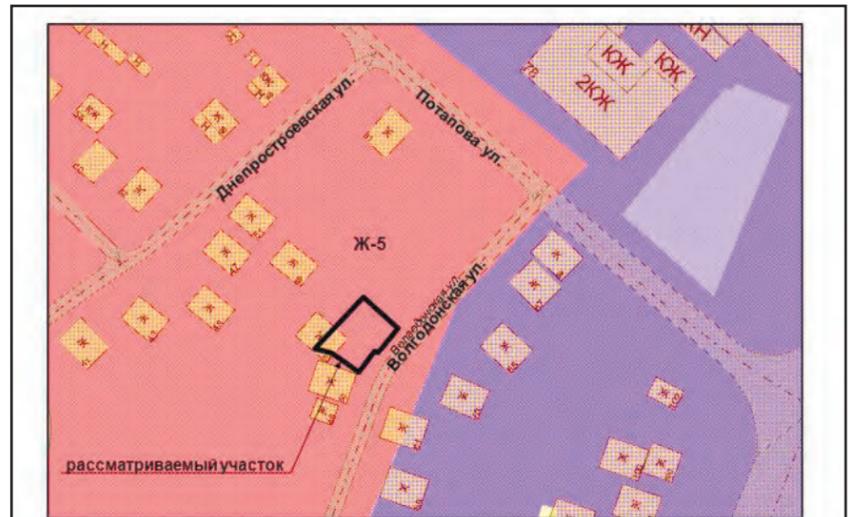
8. Земельный участок площадью 1200 кв. м (кадастровый номер – 63:01:0303001:0036) по адресу: пос. Горный, устье р. Сок, цех № 10 в Красноглинском районе  
Изменение части зоны Р-3 на зону Ж-1



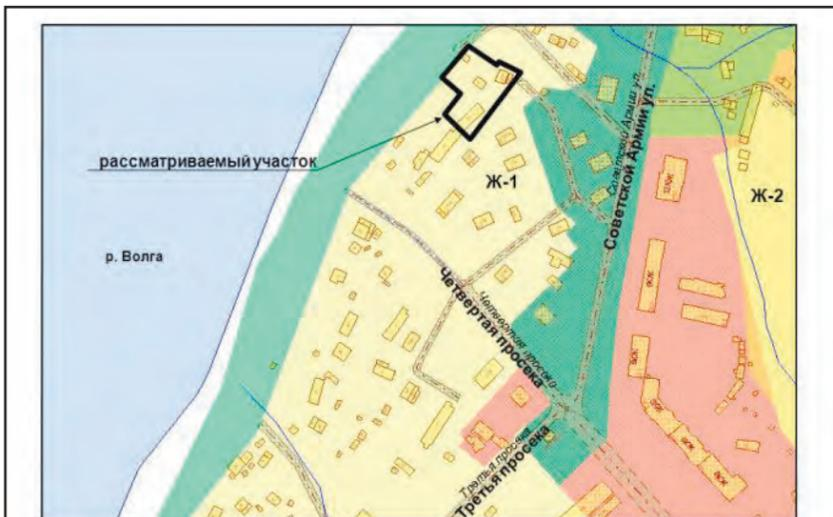
12. Земельные участки площадью 20370,2 кв. м по адресам: проезд Четвертый, участок № 57 А; проезд Четвертый, участок № 57 в Октябрьском районе  
Изменение части зоны ПК-1 на зону Ц-2



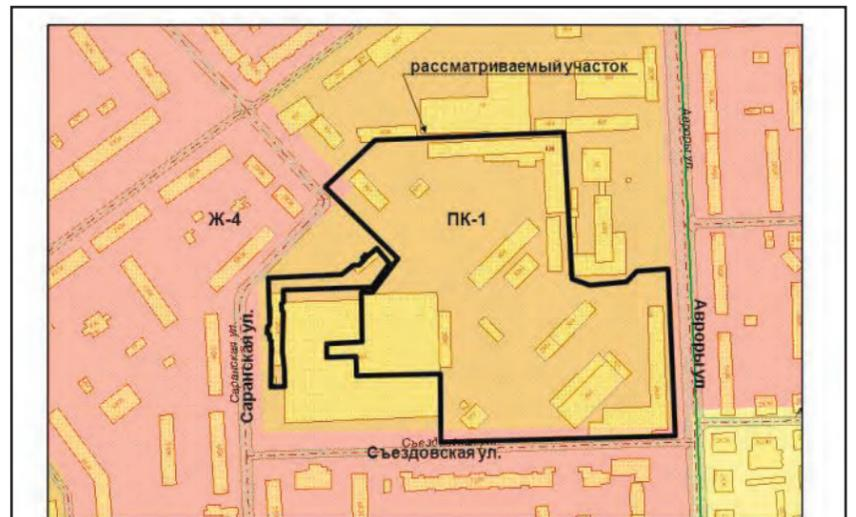
9. Земельные участки площадью 911 кв. м по адресам: СДТ «Кирпичник», массив «Гатное», «Кряж» Кирзавод № 6, участок № 359; СДТ «Кирпичник», массив «Гатное», «Кряж» Кирзавод № 6, участок, прилегающий к участку № 359 в Кузбывшевском районе  
Изменение части зоны Рзв на зону Ж-1



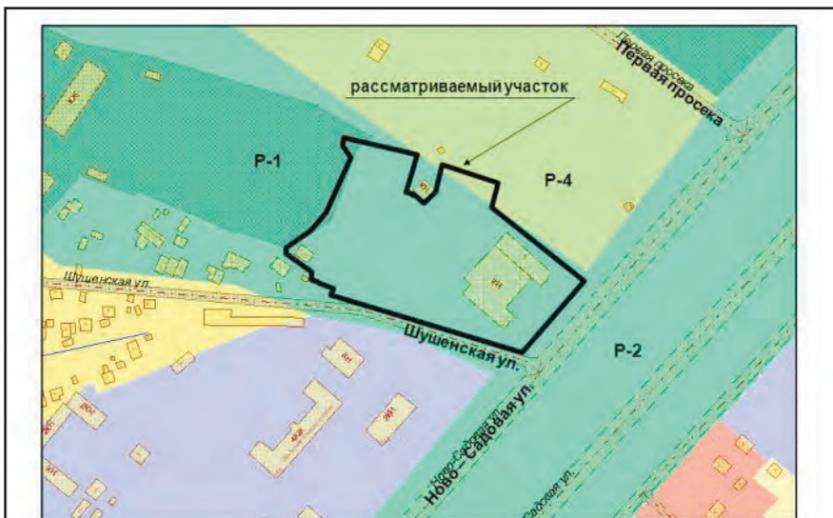
13. Земельный участок площадью 249 кв. м по адресу: улица Волгодонская, дом 54 в Октябрьском районе  
Изменение части зоны Ж-5 на зону Ж-1



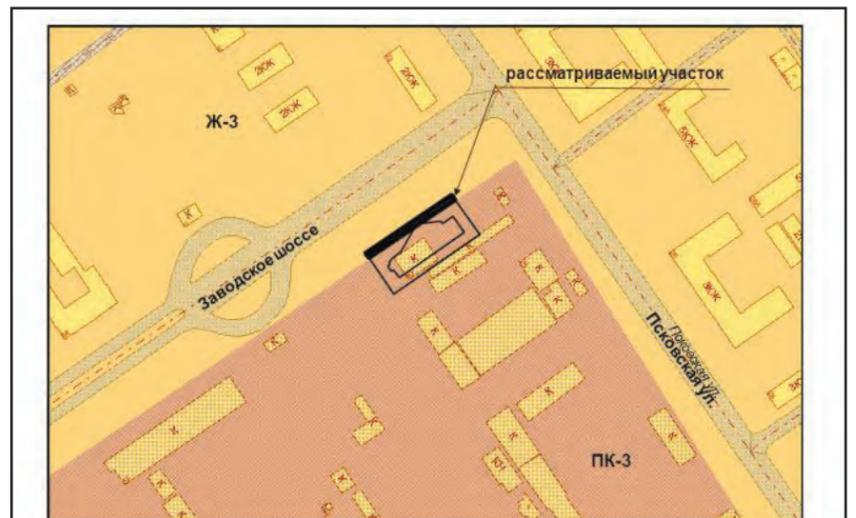
10. Земельный участок площадью 1934 кв. м по адресу: улица Советской Армии, дом 290 в Октябрьском районе  
Изменение части зоны Ж-1 на зону Ж-2



14. Земельный участок площадью 58977,9 кв. м по адресу: Четвертый проезд, дом 66 в Октябрьском районе  
Изменение частей зон ПК-1 и Ж-4 на зону Ц-3

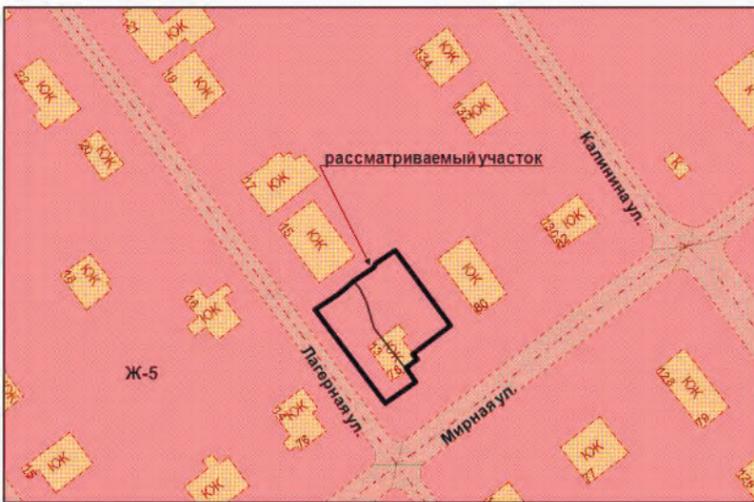


11. Земельный участок площадью 18153 кв. м по адресу: улица Ново-Садовая, дом 160а в Октябрьском районе  
Изменение частей зон Р-1, Р-2 и Р-4 на зону Ц-4с

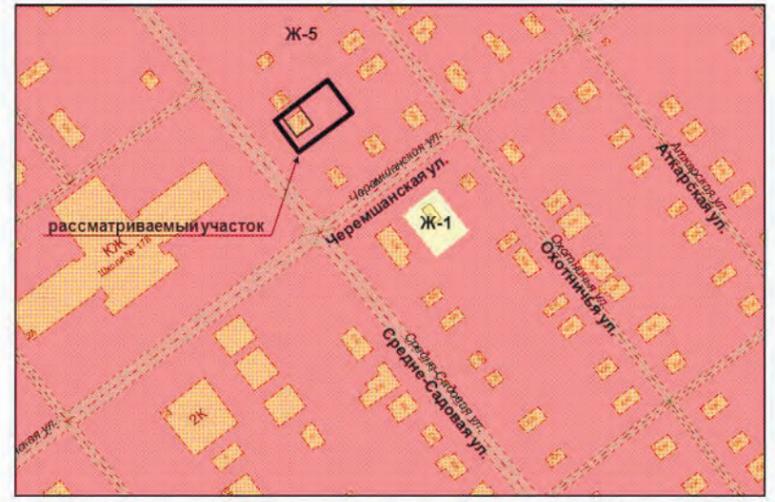


15. Земельный участок площадью 257,4 кв. м по адресу: Заводское шоссе, дом № 83; ш. Заводское, земельный участок расположен в северной части кадастрового квартала 63:01:0741001 в Промышленном районе  
Изменение части зоны Ж-3 на зону ПК-3

## Официальное опубликование



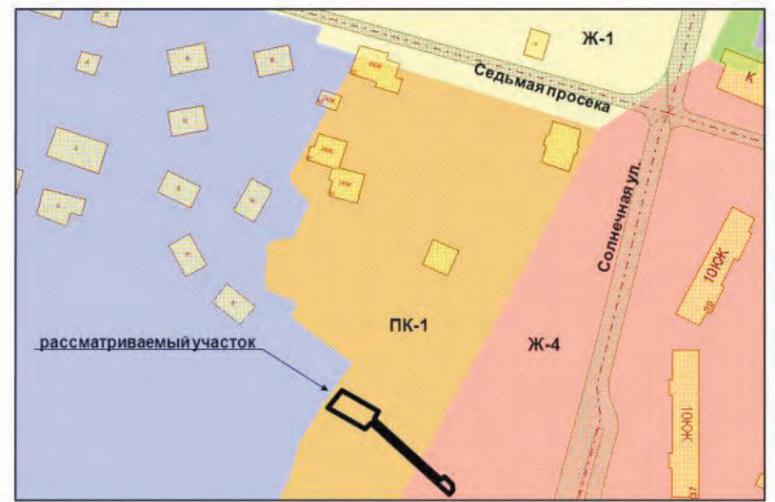
16. Земельные участки площадью 411,8 кв. м по адресам: Лагерная угол Мирной, 13/78; ул. Лагерная/ул. Мирная, дом 13/78 в Промышленном районе  
Изменение части зоны Ж-5 на зону Ж-1



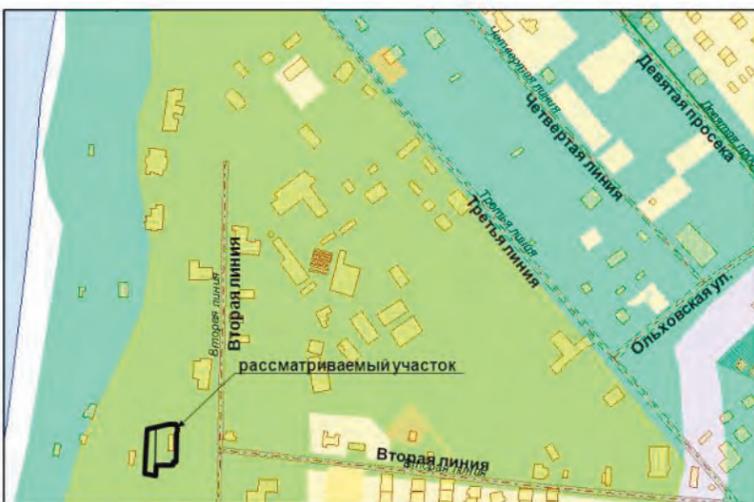
20. Земельные участки площадью 477 кв. м по адресу: ул. Средне-Садовая, 131 в Промышленном районе  
Изменение части зоны Ж-5 на зону Ж-1



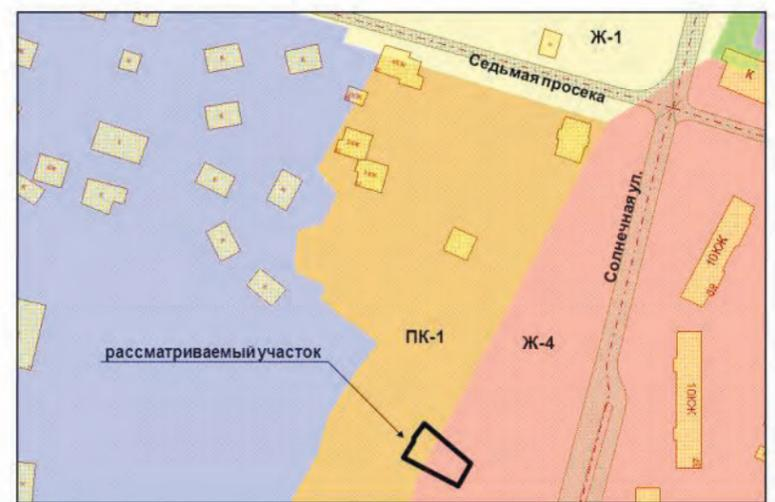
17. Земельный участок площадью 1712 кв. м по адресу: Барбошина Поляна, 9 Просека, Третья линия, дом № 17 в Промышленном районе  
Изменение части зоны Р-2 на зону Ж-1



21. Земельный участок площадью 267 кв. м по адресу: Просека 7, 9 проезд в Промышленном районе  
Изменение частей зон ПК-1 и Ж-4 на зону Ж-1



18. Земельные участки площадью 1219 кв. м по адресам: Барбошина поляна, линия 2, участок №10А; Барбошина поляна, 2-я линия, участок 10 в Промышленном районе  
Изменение части зоны Р-3 на зону Ж-1



22. Земельный участок площадью 431 кв. м по адресу: Седьмая просека, Девятый проезд, участок № 23 в Промышленном районе  
Изменение частей зон ПК-1 и Ж-4 на зону Ж-1



19. Земельные участки площадью 883,9 кв. м по адресам: Просека 7, 9 проезд, участок № 7-а; 7 просека, участок б/н в Промышленном районе  
Изменение части зоны ПК-1 на зону Ж-1



23. Земельный участок площадью 188 кв. м по адресу: Прогонный проезд, дом 3 в Советском районе  
Изменение части зоны Ж-3 на зону Ж-2

## Официальное опубликование

ПРИЛОЖЕНИЕ № 2  
к постановлению Администрации городского округа Самара  
от 27.06.2016 № 891

**График проведения публичных слушаний по проекту о внесении  
изменений в Правила застройки и землепользования в городе Самаре, утвержденные поста-  
новлением Самарской Городской Думы от 26.04.2001 № 61, на июнь – август 2016 года**

№ п/п	Наименование объекта	Дата публикации	Срок приема мнений (отзывов) жителей городского округа Самара, предложений и замечаний	Размещение экспозиции	Дата опубликования заключения
<b>Железнодорожный район</b>					
1.	Земельные участки площадью 598 кв.м для использования под отдельно стоящие жилые дома коттеджного типа на 1 семью 1-3 этажа по адресам: улица Гончарная, на земельном участке расположен жилой дом № 3; улица Гончарная. Изменение части зоны ПК-2 (зона предприятий и складов III класса вредности (санитарно-защитные зоны – до 300 м)) на зону Ж-1 (зона малоэтажной жилой застройки индивидуальными домами)	28.06.2016	с 28.06.2016 до 22.08.2016	ул. Галактионовская, 132, Департамент градостроительства городского округа Самара	30.08.2016
<b>Кировский район</b>					
1.	Земельный участок площадью 679 кв.м для использования под садоводство по адресу: пл. Интернатная, СТ «Железнодорожник», массив 11 а, участок № 24. Изменение части зоны Р-5 (зона садово-дачных участков и коллективных садов) и полосы отвода железной дороги на зону Ж-1 (зона малоэтажной жилой застройки индивидуальными домами)	28.06.2016	с 28.06.2016 до 22.08.2016	ул. Галактионовская, 132, Департамент градостроительства городского округа Самара	30.08.2016
2.	Земельные участки площадью 822 кв.м для использования под отдельно стоящий жилой дом коттеджного типа на 1 семью 1-3 этажа по адресам: Малый Сорокин Хутор, дом № 11; пос. Сорокин хутор, участок № 11. Изменение части зоны ПК-1 (зона предприятий и складов V-IV классов вредности (санитарно-защитные зоны – до 100 м)) на зону Ж-1 (зона малоэтажной жилой застройки индивидуальными домами)	28.06.2016	с 28.06.2016 до 22.08.2016	ул. Галактионовская, 132, Департамент градостроительства городского округа Самара	30.08.2016
3.	Земельный участок площадью 997 кв.м для использования под садоводство по адресу: пос. Яблонька, ул. Гористая, участок № 10. Изменение части зоны ПК-1 (зона предприятий и складов V-IV классов вредности (санитарно-защитные зоны – до 100 м)) на зону Ж-1 (зона малоэтажной жилой застройки индивидуальными домами)	28.06.2016	с 28.06.2016 до 22.08.2016	ул. Галактионовская, 132, Департамент градостроительства городского округа Самара	30.08.2016
4.	Земельный участок площадью 724,5 кв.м для использования под садоводство по адресу: пос. Падовка, ПСДК «Падовка», участок № С-51. Изменение части зоны Рзв (резервные территории) на зону Ж-1 (зона малоэтажной жилой застройки индивидуальными домами) и установление зоны Ж-1	28.06.2016	с 28.06.2016 до 22.08.2016	ул. Галактионовская, 132, Департамент градостроительства городского округа Самара	30.08.2016
<b>Красноглинский район</b>					
1.	Земельный участок площадью 831,76 кв.м для использования под отдельно стоящий жилой дом коттеджного типа на одну семью 1-3 этажа по адресу: с. Задельное, СДТ «Жигули», участок б/н. Установление зоны Ж-1 (зона малоэтажной жилой застройки индивидуальными домами)	28.06.2016	с 28.06.2016 до 22.08.2016	ул. Галактионовская, 132, Департамент градостроительства городского округа Самара	30.08.2016
2.	Земельные участки площадью 848 кв.м для использования под садоводство по адресу: Сорокины Хутора, СДПО АОТ «Шар» - Семнадцатая линия, Участок 1А. Изменение части зоны Р-3 (зона природных ландшафтов) на зону Ж-1 (зона малоэтажной жилой застройки индивидуальными домами)	28.06.2016	с 28.06.2016 до 22.08.2016	ул. Галактионовская, 132, Департамент градостроительства городского округа Самара	30.08.2016
3.	Земельный участок площадью 1200 кв.м (кадастровый номер – 63:01:0303001:0036) для использования под отдельно стоящие жилые дома коттеджного типа на одну семью 1-3 этажа по адресу: пос. Горный, устье р. Сок, цех № 10. Изменение части зоны Р-3 (зона природных ландшафтов) на зону Ж-1 (зона малоэтажной жилой застройки индивидуальными домами)	28.06.2016	с 28.06.2016 до 22.08.2016	ул. Галактионовская, 132, Департамент градостроительства городского округа Самара	30.08.2016
<b>Куйбышевский район</b>					
1.	Земельные участки площадью 911 кв.м для использования под садоводство по адресам: СДТ «Кирпичник», массив «Гатное», «Кряж» Кирзавод № 6, участок № 359; СДТ «Кирпичник», массив «Гатное», «Кряж» Кирзавод № 6, участок, прилегающий кучастку № 359. Изменение части зоны Рзв (резервные территории) на зону Ж-1 (зона малоэтажной жилой застройки индивидуальными домами)	28.06.2016	с 28.06.2016 до 22.08.2016	ул. Галактионовская, 132, Департамент градостроительства городского округа Самара	30.08.2016
<b>Октябрьский район</b>					
1.	Земельный участок площадью 1934 кв.м для реконструкции многоквартирного жилого дома (без изменения этажности, 2 этажа) по адресу: улица Советской Армии, дом 290. Изменение части зоны Ж-1 (зона малоэтажной жилой застройки индивидуальными домами) на зону Ж-2 (зона малоэтажной смешанной жилой застройки)	28.06.2016	с 28.06.2016 до 22.08.2016	ул. Галактионовская, 132, Департамент градостроительства городского округа Самара	30.08.2016
2.	Земельный участок площадью 18153 кв.м для использования под универсальный спортивный комплекс, сооружение для временного хранения автотранспортных средств по адресу: улица Ново-Садовая, дом 160а. Изменение частей зон Р-1 (зона центра рекреационных территорий), Р-2 (зона парков, бульваров, набережных) и Р-4 (зона особо охраняемых природных территорий) на зону Ц-4с (зона специализированного коммерческого использования объектов спортивно-зрелищного назначения)	28.06.2016	с 28.06.2016 до 22.08.2016	ул. Галактионовская, 132, Департамент градостроительства городского округа Самара	30.08.2016
<b>Советский район</b>					
1.	Земельный участок площадью 188 кв.м для использования под огород по адресу: Прогонный проезд, дом 3. Изменение части зоны Ж-3 (зона среднеэтажной жилой застройки 3 – 6 этажей) на зону Ж-2 (зона малоэтажной смешанной жилой застройки)	28.06.2016	с 28.06.2016 до 22.08.2016	ул. Галактионовская, 132, Департамент градостроительства городского округа Самара	30.08.2016
3.	Земельные участки площадью 20370,2 кв.м для использования под торговые центры, выставки товаров по адресам: проезд Четвертый, участок № 57 А; проезд Четвертый, участок № 57. Изменение части зоны ПК-1 (зона предприятий и складов V-IV классов вредности (санитарно-защитные зоны – до 100 м)) на зону Ц-2 (зона деловых и коммерческих предприятий общегородского и регионального значения)	28.06.2016	с 28.06.2016 до 22.08.2016	ул. Галактионовская, 132, Департамент градостроительства городского округа Самара	30.08.2016
4.	Земельный участок площадью 249 кв.м для использования под выращивание сельскохозяйственных культур – цветов, овощей, фруктов; теплицы по адресу: улица Волгодонская, дом 54. Изменение части зоны Ж-5 (зона планируемого жилья) на зону Ж-1 (зона малоэтажной жилой застройки индивидуальными домами)	28.06.2016	с 28.06.2016 до 22.08.2016	ул. Галактионовская, 132, Департамент градостроительства городского округа Самара	30.08.2016
5.	Земельный участок площадью 58977,9 кв.м для строительства многоквартирных домов свыше 3-х этажей со встроенными помещениями нежилого использования на нижних этажах по адресу: Четвертый проезд, дом 66. Изменение частей зон ПК-1 (зона предприятий и складов V-IV классов вредности (санитарно-защитные зоны – до 100 м)) и Ж-4 (зона многоэтажной жилой застройки 5 – 16 этажей) на зону Ц-3 (зона предприятий обслуживания населения местного (районного) значения)	28.06.2016	с 28.06.2016 до 22.08.2016	ул. Галактионовская, 132, Департамент градостроительства городского округа Самара	30.08.2016
<b>Промышленный район</b>					
1.	Земельный участок площадью 257,4 кв.м для использования под автозаправочную станцию по адресу: Заводское шоссе, дом № 83; ш. Заводское, земельный участок расположен в северной части кадастрового квартала 63:01:0741001. Изменение части зоны Ж-3 (зона среднеэтажной жилой застройки 3 – 6 этажей) на зону ПК-3 (зона предприятий и складов II-I классов вредности (санитарно-защитные зоны – до 500 м и более))	28.06.2016	с 28.06.2016 до 22.08.2016	ул. Галактионовская, 132, Департамент градостроительства городского округа Самара	30.08.2016
2.	Земельные участки площадью 411,8 кв.м для использования под отдельно стоящий жилой дом коттеджного типа на одну семью 1-3 этажа по адресам: Лагерная угол Мирной, 13/78; ул. Лагерная / ул. Мирная, дом 13/78. Изменение части зоны Ж-5 (зона планируемого жилья) на зону Ж-1 (зона малоэтажной жилой застройки индивидуальными домами)	28.06.2016	с 28.06.2016 до 22.08.2016	ул. Галактионовская, 132, Департамент градостроительства городского округа Самара	30.08.2016
3.	Земельный участок площадью 1712 кв.м для использования под отдельно стоящий жилой дом коттеджного типа 1-3 этажа по адресу: Барбошина Поляна, 9 Просека, Третья линия, дом № 17. Изменение части зоны Р-2 (зона парков, бульваров, набережных) на зону Ж-1 (зона малоэтажной жилой застройки индивидуальными домами)	28.06.2016	с 28.06.2016 до 22.08.2016	ул. Галактионовская, 132, Департамент градостроительства городского округа Самара	30.08.2016
4.	Земельные участки площадью 1219 кв.м для использования под отдельно стоящий жилой дом коттеджного типа 1-3 этажа на 1 семью по адресам: Барбошина поляна, линия 2, участок № 10А; Барбошина поляна, 2-я линия, участок 10. Изменение части зоны Р-3 (зона природных ландшафтов) на зону Ж-1 (зона малоэтажной жилой застройки индивидуальными домами)	28.06.2016	с 28.06.2016 до 22.08.2016	ул. Галактионовская, 132, Департамент градостроительства городского округа Самара	30.08.2016
5.	Земельные участки площадью 883,9 кв.м для использования под отдельно стоящий дом коттеджного типа по адресам: Просека 7, 9 проезд, участок № 7-а; 7 просека, участок б/н. Изменение части зоны ПК-1 (зона предприятий и складов V-IV классов вредности (санитарно-защитные зоны – до 100 м)) на зону Ж-1 (зона малоэтажной жилой застройки индивидуальными домами)	28.06.2016	с 28.06.2016 до 22.08.2016	ул. Галактионовская, 132, Департамент градостроительства городского округа Самара	30.08.2016
6.	Земельные участки площадью 477 кв.м для использования под садоводство по адресу: ул. Средне-Садовая, 131. Изменение части зоны Ж-5 (зона планируемого жилья) на зону Ж-1 (зона малоэтажной жилой застройки индивидуальными домами)	28.06.2016	с 28.06.2016 до 22.08.2016	ул. Галактионовская, 132, Департамент градостроительства городского округа Самара	30.08.2016
7.	Земельный участок площадью 267 кв.м для использования под детские сады, иные объекты дошкольного воспитания по адресу: Просека 7, 9 проезд. Изменение частей зон ПК-1 (зона предприятий и складов V-IV классов вредности (санитарно-защитные зоны – до 100 м)) и Ж-4 (зона многоэтажной жилой застройки 5 – 16 этажей) на зону Ж-1 (зона малоэтажной жилой застройки индивидуальными домами)	28.06.2016	с 28.06.2016 до 22.08.2016	ул. Галактионовская, 132, Департамент градостроительства городского округа Самара	30.08.2016
8.	Земельный участок площадью 431 кв.м для использования под детские сады, иные объекты дошкольного воспитания по адресу: Седьмая просека, Девятый проезд, участок № 23. Изменение частей зон ПК-1 (зона предприятий и складов V-IV классов вредности (санитарно-защитные зоны – до 100 м)) и Ж-4 (зона многоэтажной жилой застройки 5 – 16 этажей) на зону Ж-1 (зона малоэтажной жилой застройки индивидуальными домами)	28.06.2016	с 28.06.2016 до 22.08.2016	ул. Галактионовская, 132, Департамент градостроительства городского округа Самара	30.08.2016

Исполняющий обязанности руководителя  
Департамента градостроительства  
городского округа Самара

С.Н.Шанов

# Официальное опубликование

Продолжение. Начало на стр. 12

	<p>Разбивочный чертеж красных линий наряду с графической информацией должен содержать пояснительные надписи, в том числе:</p> <ul style="list-style-type: none"> <li>- наименование улиц, рек, железнодорожных платформ, природных объектов и других элементов, определяющих местоположение территории в поселении;</li> <li>- пояснительные надписи, облегчающие чтение чертежа: «зеленые насаждения», «линия застройки» (надпись делается со стороны застроенной территории), «техническая зона», «речной порт» и др.</li> </ul> <p>Разбивочный чертеж может сопровождаться надписями, поясняющими условия построения красных линий. Надписи даются в скобках и не подлежат переносу на сводный план красных линий.</p> <p>В зонах транспортных развязок показываются транспортные сооружения (мосты, путепроводы, тоннели и др.), сопровождаемые соответствующими надписями.</p> <p>При пересечении в разных уровнях инженерных сетей и сооружений линии верхнего уровня показываются присвоенным им знаком, а нижнего уровня – прерывистой линией.</p> <p>При обозначении на разбивочном чертеже красных и других линий градостроительного регулирования должны использоваться условные картографические знаки, приведенные в приложении А РДС 30-201-98.</p> <p>На разбивочном чертеже красных линий наносятся исходные данные для последующего расчета координат: протяженность прямых участков линий, радиусы закруглений на криволинейных участках, точки переломов, а также начала кривых. При отсутствии полного комплекта поперечных профилей, предусмотренных в п. 5.8 РДС 30-201-98, на разбивочном чертеже должны быть показаны оси основных проезжих частей с привязкой к ним красных линий и исходными данными для расчета координат точек пересечения осей, переломных точек и вершин углов поворота осей. Образец оформления разбивочного чертежа красных линий приводится в приложении Б РДС 30-201-98.</p> <p>Поперечные профили городских улиц (проездов, дорог, набережных) выполняются в масштабе 1:200. Ширина улицы в красных линиях и функциональных элементов поперечного профиля приводится с точностью до 0,01 м. При необходимости этапного строительства городской улицы на поперечном профиле выделяется ширина проезжей части и тротуаров на 1-ую очередь или выполняются специальные поперечные профили. Асимметричные поперечные профили сопровождаются пояснительной надписью для ориентации профиля относительно плана. Образец оформления поперечного профиля улицы приведен в приложении Г РДС 30-201-98.</p> <p>Пояснительная записка содержит описание и обоснование положений, касающихся:</p> <ol style="list-style-type: none"> <li>определения параметров планируемого строительства систем транспортного обслуживания и инженерно-технического обеспечения, необходимых для развития территории;</li> <li>защиты территорий от чрезвычайных ситуаций природного и техногенного характера, проведения мероприятий по гражданской обороне и обеспечению противопожарной безопасности;</li> <li>мероприятия по обеспечению беспрепятственного доступа маломобильных групп населения;</li> <li>данных об эколого-градостроительной ситуации и природно-климатических условиях, существующем использовании территории, состоянии жилого фонда жилых и общественных зданий, памятников истории и культуры, инженерной и транспортной инфраструктур, благоустройству территории;</li> <li>обоснования проектных архитектурно-планировочных решений, развития инженерной и транспортной инфраструктур;</li> <li>предложений по внесению изменений в документы территориального планирования и градостроительного зонирования городского округа Самара (при необходимости).</li> <li>определения территории по формам собственности;</li> <li>основных технико-экономических показателей и др.</li> </ol> <p>Состав исходных данных определен разделом 5 настоящего Технического задания.</p>	<p>Разработчик принимает непосредственное участие в представлении и защите проекта планировки территории и проекта межевания территории на публичных слушаниях. Демонстрационные материалы для проведения публичных слушаний предоставляются разработчиком безвозмездно.</p> <ul style="list-style-type: none"> <li>- уполномоченный орган обеспечивает подготовку и официальное опубликование заключения о результатах публичных слушаний по проекту планировки территории и проекту межевания территории.</li> <li>- уполномоченный орган направляет разработанную документацию по планировке территории с заключением о результатах публичных слушаний Главе городского округа Самара для принятия решения о её утверждении или отклонении такой документации и направлении её на доработку.</li> </ul> <p>6 этап. Корректировка (при необходимости) материалов по замечаниям Департамента градостроительства городского округа Самара, по результатам публичных слушаний.</p> <p>7 этап. Принятие постановления Администрации городского округа Самара об утверждении разработанной документации по планировке территории.</p>
9	<p>Состав проекта межевания территории</p> <p>Проект межевания территории включает в себя:</p> <ul style="list-style-type: none"> <li>- пояснительную записку, содержащую характеристику территории, на которую осуществляется межевание; сведения об использованных материалах по установлению границ земельных участков и особенностях межевания; перечень публичных сервитутов; обоснования принятых решений.</li> <li>- чертёж или чертежи межевания территории, на которых отображаются:             <ol style="list-style-type: none"> <li>1) красные линии, утвержденные в составе проекта планировки территории (оформленные в соответствии с требованиями Инструкции о порядке проектирования и установления красных линий в городах и других поселениях Российской Федерации (РДС 30-201-98), принятой постановлением Госстроя России от 06.04.1998 № 18-30);</li> <li>2) линии отступа от красных линий в целях определения места допустимого размещения зданий, строений, сооружений;</li> <li>3) границы образуемых и изменяемых земельных участков на кадастровом плане территории, условные номера образуемых земельных участков;</li> <li>4) границы территорий объектов культурного наследия (при их наличии в границах разработки документации по планировке территории);</li> <li>5) границы зон с особыми условиями использования территорий (при их наличии в границах разработки документации по планировке территории);</li> <li>6) границы зон действия публичных сервитутов.</li> </ol> </li> </ul> <p>В проекте межевания территории также должны быть указаны:</p> <ol style="list-style-type: none"> <li>1) площадь образуемых и изменяемых земельных участков и их частей;</li> <li>2) образуемые земельные участки, которые после образования будут относиться к территориям общего пользования или имуществу общего пользования;</li> <li>3) вид разрешенного использования образуемых земельных участков в соответствии с проектом планировки территории в случаях, предусмотренных Градостроительным Кодексом Российской Федерации.</li> </ol> <p>В случае, если разработка проекта межевания территории осуществляется применительно к территории, в границах которой предусматривается образование земельных участков на основании утвержденной схемы расположения земельного участка или земельных участков на кадастровом плане территории, срок действия которой не истек, местоположение границ земельных участков в соответствии с таким проектом межевания должно соответствовать местоположению границ земельных участков, образование которых предусмотрено данной схемой.</p> <p>На чертеже межевания территории, в том числе может отображаться описание и обоснование положений, касающихся:</p> <ul style="list-style-type: none"> <li>- анализа фактического землепользования и градостроительных нормативов и правил, действовавших в период застройки указанных территорий, проектной документации по развитию территории;</li> <li>- установления границ земельных участков застроенных или подлежащих застройке территорий;</li> <li>- предложений по необходимому изъятию земельных участков, в том числе перечень кадастровых номеров земельных участков, в отношении которых предлагается принять решение об изъятии для размещения соответствующих линейных объектов.</li> </ul>	<p>11 Требования к оформлению и комплектации по планировке территории</p> <p>Для изображения элементов, повторяющихся на различных чертежах и схемах, применяются идентичные условные обозначения и прозрачные краски, не закрывающие топографо-геодезическую подоснову.</p> <p>Чертежи планировки территории могут быть объединены в один чертёж планировки территории, либо выполнены в виде отдельных схем.</p> <p>Положения о размещении могут быть отображены на чертеже планировки территории. Материалы по обоснованию проекта планировки территории могут выполняться в виде отдельных листов или быть объединены в один том.</p> <p>Чертежи межевания территории могут быть объединены в один чертёж межевания территории либо выполнены в виде отдельных схем.</p> <p>Верхняя правая часть чертежа межевания территории должна содержать надпись «Приложение № 1 к постановлению Администрации городского округа Самара от ____ № ____».</p> <p>Верхняя правая часть чертежа межевания территории должна содержать надпись «Приложение № 2 к постановлению Администрации городского округа Самара от ____ № ____».</p> <p>Чертежи планировки и межевания территории должны также содержать области для последующей простановки виз уполномоченных на утверждение и согласование документации по планировке территории должностных лиц органов местного самоуправления городского округа Самара. Наименования должностей уточняются разработчиком в Департаменте градостроительства городского округа Самара перед сдачей материалов на 4 этапе, указанным в разделе 10 настоящего Технического задания.</p> <p>Все листы документации по планировке территории должны быть подписаны со стороны разработчика, должности, фамилии, имени и отчества ответственных лиц должны быть написаны разборчиво, не должны содержать исправлений или подчисток. В случае объединения листов в тома они должны быть сшиты, пронумерованы и скреплены подписью и печатью (при наличии) со стороны разработчика.</p> <p>Разработанная документация по планировке территории направляется разработчиком в Департамент градостроительства городского округа Самара на 4 этапе, указанном в разделе 10 настоящего Технического задания, в пяти экземплярах на бумажном носителе и на одном электронном носителе (CD-диск) в формате *.pdf и в векторной форме в формате обменного файла ГИС «ИнГео» версии 4.3. или выше (формат *.idb, *.mif/mid, *.dxf).</p> <p>Обменный файл должен содержать сведения в местной системе координат города Самара:</p> <ol style="list-style-type: none"> <li>1. Границы земельных участков, в отношении которых осуществлён государственный кадастровый учёт;</li> <li>2. Существующие здания, строения, сооружения;</li> <li>3. Существующие улицы, проезды;</li> <li>4. Зоны с особыми условиями использования;</li> <li>5. Существующие инженерные сети;</li> <li>6. Красные линии; линии отступа от красных линий;</li> <li>7. Границы зон планируемого размещения объектов социально-культурного и коммунально-бытового назначения, иных объектов капитального строительства;</li> <li>8. Границы зон планируемого размещения объектов федерального значения, объектов регионального значения, объектов местного значения;</li> <li>9. образуемые и изменяемые земельные участки, а также образуемые земельные участки, которые после образования будут относиться к территориям общего пользования или имуществу общего пользования;</li> <li>10. Планируемые инженерные сети;</li> <li>11. Планируемые улицы, проезды;</li> <li>12. Сервитуты.</li> </ol> <p>Проект межевания территории также направляется разработчиком в Департамент градостроительства городского округа Самара в электронном виде в виде файлов с использованием схем для формирования документов в формате XML, обеспечивающих считывание и контроль содержащихся в них данных, в соответствии с требованиями, утвержденными Постановлением Правительства РФ от 03.02.2014 № 71.</p> <p>Состав и содержание документов в электронном виде должны соответствовать аналогичным документам на бумажных носителях.</p> <p>Документацию по планировке территории, направляемую в Департамент градостроительства городского округа Самара, необходимо сопроводить соответствующими пояснениями, содержащими структуру и состав данных (классификатор), рекомендации по их применению в информационной системе обеспечения градостроительной деятельности г.о. Самара.</p>
10	<p>Основные этапы подготовки документации по планировке территории</p> <ol style="list-style-type: none"> <li>1 этап. Сбор и систематизация исходных данных. Анализ существующего состояния территории и выявление градостроительных предпосылок развития территории и обеспеченности улично-дорожной сети и инженерной инфраструктуры.</li> <li>2 этап. Подготовка проекта планировки территории.</li> <li>3 этап. Подготовка проекта межевания территории.</li> <li>4 этап. Направление разработчиком документации по планировке территории в Департамент градостроительства городского округа Самара для проверки материалов на соответствие действующему законодательству.</li> </ol> <p>Департамент градостроительства городского округа Самара:</p> <ul style="list-style-type: none"> <li>- осуществляет проверку на соответствие разработанной документации по планировке территории части 10 статьи 45 Градостроительного кодекса РФ, настоящего Технического задания;</li> <li>- по результатам проверки Департамент градостроительства городского округа Самара направляет документацию в уполномоченный орган для организации и проведения публичных слушаний по документации по планировке территории.</li> </ul> <p>5 этап. Проведение публичных слушаний по проекту планировки территории и проекту межевания территории в срок, установленный действующим законодательством.</p>	<p>И.о. руководителя Департамента</p> <p style="text-align: right;">С.Н.Шанов</p> <p style="text-align: center;"><b>ДЕПАРТАМЕНТ ГРАДОСТРОИТЕЛЬСТВА ГОРОДСКОГО ОКРУГА САМАРА</b></p> <p style="text-align: center;"><b>РАСПОРЯЖЕНИЕ</b></p> <p style="text-align: center;">27.06.2016 № РД-621</p> <p><b>О разрешении ООО «Самарские коммунальные системы» подготовки документации по планировке территории (проект планировки и проект межевания) для размещения линейного объекта: «Водовод диаметром 1000 мм от насосной станции 2-го подъема НФС-2» в Кировском районе городского округа Самара</b></p> <p>На основании ст.ст. 8, 41, 42, 43, 45, 46 Градостроительного кодекса Российской Федерации, ст. 28 Устава городского округа Самара Самарской области, постановления Администрации городского округа Самара от 01.02.2010 № 80 «Об утверждении порядка подготовки и утверждения документации по планировке территории городского округа Самара»:</p> <ol style="list-style-type: none"> <li>1. Разрешить ООО «Самарские коммунальные системы» подготовки документации по планировке территории (проект планировки и проект межевания) для размещения линейного объекта: «Водовод диаметром 1000 мм от насосной станции 2-го подъема НФС-2» в Кировском районе городского округа Самара согласно приложению № 1 к настоящему распоряжению.</li> <li>2. Подготовку документации по планировке территории (проект планировки и проект межевания) для размещения линейного объекта: «Водовод диаметром 1000 мм от насосной станции 2-го подъема НФС-2» в Кировском районе городского округа Самара вести в соответствии с техническим заданием согласно приложению № 2 к настоящему распоряжению.</li> <li>3. Установить, что документация по планировке территории (проект планировки и проект межевания) для утверждения должна быть представлена в Департамент градостроительства городского округа Самара в течение 12 (двенадцати) месяцев со дня вступления настоящего распоряжения в силу.</li> <li>4. Распоряжение Департамента строительства и архитектуры городского округа Самара от 07.04.2016 № РД-228 «О разрешении ООО «Самарские коммунальные системы» подготовки документации по планировке территории (проект планировки и проект межевания) для размещения линейного объекта: «Водовод диаметром 1200 мм от насосной станции 2-го подъема до насосной станции 3-го подъема НФС-2» в Кировском районе городского округа Самара считать утратившим силу.</li> <li>5. Управлению инженерной инфраструктуры Департамента градостроительства городского округа Самара в течение трех дней со дня принятия настоящего распоряжения обеспечить его официальное опубликование и размещение на официальном сайте Администрации городского округа Самара в сети Интернет.</li> </ol>

Официальное опубликование

6. Настоящее распоряжение вступает в силу со дня его официального опубликования.  
 7. Срок действия настоящего распоряжения составляет 12 (двенадцать) месяцев со дня его официального опубликования.  
 8. Контроль за выполнением настоящего распоряжения возложить на заместителя руководителя Департамента градостроительства городского округа Самара С.Н.Шанова.  
**И.о. руководителя Департамента**

**С.Н.Шанов**

ПРИЛОЖЕНИЕ № 2  
 к распоряжению Департамента градостроительства  
 городского округа Самара  
 27.06.2016 № РД-621

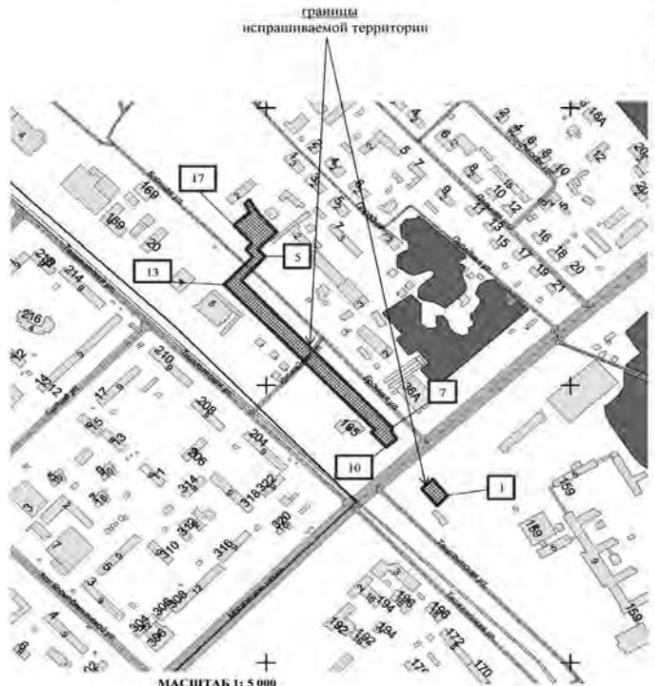
**СХЕМА**

границ территории для подготовки документации по планировке территории (проект планировки и проект межевания) для размещения линейного объекта: «Водовод диаметром 1000 мм от насосной станции 3-го подъема до насосной станции 2-го подъема НФС-2» в Кировском районе городского округа Самара



S = 1,48 Га

№ п/п	Координаты	Расстояние	Длина участка
1	4973.94	7811.84	
2	4967.10	7898.68	38.24
3	4952.58	7775.09	48.23
4	4968.33	7745.52	43.00
5	4997.59	7731.63	16.14
6	4970.98	7888.96	57.66
7	4927.26	7424.14	263.15
8	4935.40	7415.71	8.83
9	4914.77	7893.97	15.62
10	4937.40	7388.44	23.31
11	4932.83	7418.58	46.56
12	4978.36	7492.81	6.97
13	4990.48	7685.58	347.24
14	4975.09	7732.61	66.01
15	4966.58	7740.08	17.61
16	4976.62	7788.27	13.82
17	4946.62	7790.21	44.19
18	4972.79	7811.04	35.18
19	4984.52	7826.97	17.14
20	4971.94	7833.44	9.84
1	4976.25	7460.86	
2	4928.67	7282.04	25.19
3	4935.25	7114.39	40.26
4	4924.24	7331.28	25.55
5	4926.22	7488.98	38.66



**ПРИМЕЧАНИЕ:**  
 1. Графический материал действителен только для подготовки распоряжения на проектирование.  
 Заместитель руководителя Департамента градостроительства городского округа Самара С.Н.Шанов

ПРИЛОЖЕНИЕ № 2  
 к распоряжению Департамента градостроительства  
 городского округа Самара  
 27.06.2016 № РД-621

**ТЕХНИЧЕСКОЕ ЗАДАНИЕ**

на подготовку документации по планировке территории (проект планировки и проект межевания) для размещения линейного объекта: «Водовод диаметром 1000 мм от насосной станции 3-го подъема НФС-2» в Кировском районе городского округа Самара

№ раздела	Перечень основных данных и требований	Содержание данных и требований
1	Основание для проектирования	Обращение ООО «Самарские коммунальные системы», распоряжение Департамента градостроительства городского округа Самара от 27.06.2016 № РД-621 (далее - распоряжение Департамента) «О разрешении ООО «Самарские коммунальные системы» подготовки документации по планировке территории (проект планировки и проект межевания) для размещения линейного объекта: «Водовод диаметром 1000 мм от насосной станции 3-го подъема НФС-2» в Кировском районе городского округа Самара.
2	Цель подготовки документации по планировке территории	Обеспечение устойчивого развития территорий, выделения элементов планировочной структуры (кварталов, микрорайонов, иных элементов), установления границ земельных участков, на которых расположены объекты капитального строительства, границ земельных участков, предназначенных для строительства и размещения линейных объектов.
3	Границы разработки документации по планировке территории	Кировский район, городской округ Самара; Площадь 1,48 Га; Схема границ территории для разработки документации по планировке территории (проекта планировки и проекта межевания) утверждена распоряжением Департамента.
4	Нормативные документы и требования нормативного и регулятивного характера к разрабатываемой документации по планировке территории	Разработку документации по планировке территории осуществлять в строгом соответствии с: - Градостроительным кодексом РФ, Земельным кодексом РФ, Водным кодексом РФ, Лесным кодексом РФ, иными нормативными правовыми актами РФ, Самарской области, городского округа Самара; - Инструкцией о порядке проектирования и установления красных линий в городах и других поселениях Российской Федерации (РДС 30-201-98), принятой постановлением Госстроя России от 06.04.1998 № 18-30; - Постановлением Госстроя РФ от 29.10.2002 № 150 «Об утверждении Инструкции о порядке разработки, согласования, экспертизы и утверждения градостроительной документации»; - Постановлением Правительством РФ от 19.01.2006 № 20 «Об инженерных изысканиях для подготовки проектной документации, строительства, реконструкции объектов капитального строительства»; - Генеральным планом городского округа Самара; - Правилами застройки и землепользования в городе Самаре; - иными нормативными актами: муниципальными и государственными программами, утвержденными проектами градостроительного развития территории и др.; - иными нормативными правилами проектирования: Региональными нормативами градостроительного проектирования Самарской области, Сводами правил, СНиПами, СанПиНами и др. При проектировании: - нормативные показатели плотности застройки рассчитывать по приложению СП 42.13330.2011; - обеспечить связанность проектируемой территории с окружающими территориями посредством улиц и выделением их красными линиями;

		<ul style="list-style-type: none"> <li>- предусмотреть единую систему транспорта и улично-дорожной сети в увязке с планировочной структурой прилегающих территорий, обеспечивающую удобные, безопасные транспортные связи и трассировку маршрутов общественного транспорта;</li> <li>- выдержать санитарные разрывы до существующей и планируемой жилой застройки с организацией санитарно-защитной зоны от проектируемых объектов общественно-делового, торгового, промышленно-коммунального назначения;</li> <li>При межевании территории: - межевание вести в соответствии с требованиями статей 11.9 Земельного кодекса РФ, 41, 43 Градостроительного кодекса РФ, Федерального закона от 24.07.2007 № 221-ФЗ «О государственном кадастре недвижимости»;</li> <li>- у земельных участков под застройку предусмотреть общую границу с территориями общего пользования, с выходом, хотя бы одной стороны участка на красную линию.</li> </ul>
5	Состав исходных данных для разработки документации по планировке территории	<ul style="list-style-type: none"> <li>1) топографическая съемка М 1:500, выполненная в соответствии с данными инженерно-геодезических изысканий, проведенных в соответствии с требованиями п.п. 5.57-5.60 и п.п. 5.189-5.199 СП 11-104-97 «Инженерно-геодезические изыскания для строительства», со сроком изготовления не более 2-х лет;</li> <li>2) сведения из информационной системы обеспечения градостроительной деятельности городского округа Самара (далее - ИСОГД): - из раздела III ИСОГД «Сведения о документах территориального планирования городского округа Самара, материалы по их обоснованию» (в том числе о существующих красных линиях); - из раздела IV ИСОГД «Сведения о правилах землепользования и застройки городского округа Самара, данных о внесении в них изменений»;</li> <li>- из раздела V ИСОГД «Сведения о документации по планировке территорий»;</li> <li>- из раздела VI ИСОГД «Сведения об изученности природных и техногенных условий на основании инженерных изысканий» (обзорные материалы по инженерно-геологическим изысканиям территории, выполненным в различный период); - из подраздела В раздела VIII ИСОГД «Сведения о застроенных и подлежащих застройке земельных участках» (сведения об утвержденных схемах расположения земельного участка на кадастровом плане территории);</li> <li>3) сведения о зонах с особыми условиями использования территорий: - особо охраняемых природных территориях федерального, регионального, местного значения;</li> <li>- лесах, расположенных на землях лесного фонда, землях иных категорий;</li> <li>- о водных объектах находящихся в федеральной собственности;</li> <li>- о водоохраных зонах иных водных объектов;</li> <li>- о зонах санитарной охраны источников питьевого водоснабжения,</li> <li>- о санитарно-защитных зонах,</li> <li>- о наличии (или отсутствии) скотомогильников (биотермических ям)</li> <li>- о численности охотничьих ресурсов, охотничьих угодьях, юридических лицах, осуществляющих виды деятельности в сфере охотничьего хозяйства, проведенных биотехнических мероприятиях, особо охраняемых природных территориях и оказываемых услугах в сфере охотничьего хозяйства;</li> <li>4) иная ранее разработанная проектная документация, которая должна быть учтена в разрабатываемой документации по планировке территории;</li> <li>5) сведения ФГБУ «Федеральная кадастровая палата Росреестра» по Самарской области - кадастровые планы территорий (при необходимости кадастровые выписки о земельных участках);</li> <li>6) сведения из Единого государственного реестра прав на недвижимое имущество и сделок с ним в отношении объектов недвижимости, расположенных в границах зон планируемого размещения объектов;</li> <li>7) сведения Департамента градостроительства городского округа Самара (договоры аренды земельных участков, предоставленных для строительства);</li> <li>8) сведения Департамента управления имуществом городского округа Самара (объекты недвижимости, находящиеся в муниципальной собственности городского округа Самара, договоры аренды земельных участков, предоставленных для целей, не связанных со строительством);</li> <li>9) сведения Управления государственной охраны объектов культурного наследия самарской области (пречень, границы охранных зон, зон регулирования застройки, градостроительные регламенты);</li> <li>10) предварительные сведения эксплуатирующих и иных заинтересованных учреждений и организаций (наружное освещение, дождевая канализация и благоустройство территории, организация дорожного движения, присоединение к действующей улично-дорожной сети) о принципиальной возможности подключения к инженерным сетям, транспортным коммуникациям и отпуска планируемых мощностей;</li> </ul>
6	Состав документации по планировке территории	<ul style="list-style-type: none"> <li>1) Проект планировки территории: - основная часть, которая подлежит утверждению;</li> <li>- материалы по обоснованию проекта планировки территории;</li> <li>2) Проект межевания территории.</li> </ul>
7	Состав основной части проектной документации по планировке территории	<ul style="list-style-type: none"> <li>1) чертеж или чертежи планировки территории, на которых отображаются: а) красные линии (оформленные в соответствии с требованиями Инструкции о порядке проектирования и установления красных линий в городах и других поселениях Российской Федерации (РДС 30-201-98), принятой постановлением Госстроя России от 06.04.1998 № 18-30);</li> <li>б) линии, обозначающие дороги, улицы, проезды, линии связи, объекты инженерной и транспортной инфраструктуры, проходы к водным объектам общего пользования и их береговым полосам;</li> <li>в) границы зон планируемого размещения объектов социально-культурного и коммунально-бытового назначения, иных объектов капитального строительства;</li> <li>г) границы зон планируемого размещения объектов капитального строительства или линейных объектов федерального значения, регионального значения, местного значения;</li> <li>2) положения о размещении объектов капитального строительства или линейных объектов федерального, регионального или местного значения, а также о характеристиках планируемого развития территории, в том числе плотности и параметрах застройки территории и характеристиках развития систем социального, транспортного обслуживания и инженерно-технического обеспечения, необходимых для развития территории (далее - Положения о размещении);</li> </ul>
8	Состав материалов по обоснованию проекта планировки территории	<ul style="list-style-type: none"> <li>Материалы по обоснованию проекта планировки территории включают в себя материалы в графической форме, пояснительную записку.</li> <li>Графические материалы содержат: 1) схему расположения элемента планировочной структуры (показываются границы проектируемой территории, зоны различного функционального назначения в соответствии с Генеральным планом городского округа Самара, основные планировочные и транспортно-коммуникационные связи);</li> <li>2) схему использования территории в период подготовки проекта планировки территории (показывается существующая застройка с характеристикой зданий и сооружений по назначению, этажности и капитальности, границы землевладения и землепользования по формам собственности, границы отводов участков под все виды строительства и благоустройства, планировочные ограничения - действующие красные линии, уличная сеть с указанием типов покрытия проезжих частей, транспортные сооружения, сооружения коммуникаций инженерной инфраструктуры);</li> <li>3) схему организации улично-дорожной сети, включающей в себя схему движения транспорта с классификацией дорог и улиц, схему организации движения транспорта (в том числе на сложных транспортных узлах с пересечением движения в разных уровнях, хозяйственные проезды, сооружения и устройства для хранения и обслуживания транспортных средств (наземные и подземные), остановочные пункты всех видов общественного транспорта, транспортные сооружения (эстакады, путепроводы, мосты, тоннели, пешеходные переходы, основные пути пешеходного движения, поперечные профили улиц и магистралей);</li> <li>4) схему границ территорий объектов культурного наследия (при их наличии в границах разработки проектной документации);</li> <li>5) схему границ зон с особыми условиями использования территории, включающую источники загрязнения среды и санитарно-защитные зоны (при их наличии в границах разработки проектной документации);</li> </ul>

## Официальное опубликование

	<p>б) схему размещения инженерных сетей и сооружений с указанием существующих, сохраняемых, реконструируемых, ликвидируемых и проектируемых трасс внемикрорайонных сетей и сооружений водопровода, канализации, теплоснабжения, газоснабжения, электроснабжения, телевидения, радио и телефона, места присоединения этих сетей к магистральным линиям и сооружениям; размещение пунктов управления системами инженерного оборудования, существующие и проектируемые крупные сооружения;</p> <p>7) схему вертикальной планировки и инженерной подготовки территории с указанием существующих и проектных отметок по осям проезжих частей в местах пересечения улиц и проездов и в местах перелома продольного профиля, проектные продольные уклоны, проектируемые мероприятия по инженерной подготовке территории (организация отвода поверхностных вод), сооружения инженерной защиты территории от воздействия чрезвычайных ситуаций природного и техногенного характера);</p> <p>8) иные материалы в графической форме для обоснования положений о планировке территории:</p> <ul style="list-style-type: none"> <li>- предложения по внесению изменений в действующие Генеральный план городского округа Самара и Правила застройки и землепользования в городе Самаре (при необходимости);</li> <li>- разбивочный чертеж красных линий, выполненный в соответствии с Инструкцией о порядке проектирования и установления красных линий в городах и других поселениях Российской Федерации (Далее – РДС 30-201-98) в части не противоречащей Градостроительному кодексу РФ, а именно:</li> </ul> <p>Разбивочный чертеж красных линий выполняется на топографической основе в масштабе 1:2000 или на кальке с дециметровой сеткой и имеет текстовую часть, которая включает:</p> <ul style="list-style-type: none"> <li>- заголовок с указанием содержания документа (установление, изменение или отмена красных линий);</li> <li>- пояснительную записку, содержащую ссылку на разработанную градостроительную документацию, положенную в основу разбивочного чертежа, а также краткое обоснование установления (изменения, отмены) красных линий;</li> <li>- данные об ответственном исполнителе разбивочного чертежа и его подпись.</li> </ul> <p>На разбивочном чертеже красных линий отражается следующая графическая информация:</p> <ul style="list-style-type: none"> <li>- Дециметровая сетка крестов с указанием номенклатуры планшетов в принятой системе координат показывается черным цветом.</li> <li>- Опорные здания и сооружения, другие элементы градостроительной или топографической ситуации в случае привязки к ним устанавливаемых красных линий показываются коричневым цветом.</li> <li>- Действующие красные линии показываются красным цветом. Действующие линии, подлежащие отмене, данным чертежом, зачеркиваются крестами черного цвета.</li> <li>- Устанавливаемые красные линии со всеми сопровождающими их надписями и размерами показываются на разбивочном чертеже черным цветом, включая:       <ul style="list-style-type: none"> <li>- ширину проектируемых поперечных профилей улиц, проездов, технических зон, полосы между красными линиями и линиями застройки (м) и др.;</li> <li>- дополнительные размеры, определяющие построение устанавливаемых линий по действующим линиям, фасадам зданий и сооружений и другим условиям привязки;</li> <li>- надпись «Граница расчета» - при отсутствии на проектируемой территории действующих линий либо при невозможности увязать устанавливаемые красные линии с действующими.</li> </ul> </li> </ul> <p>Разбивочный чертеж красных линий наряду с графической информацией должен содержать пояснительные надписи, в том числе:</p> <ul style="list-style-type: none"> <li>- наименование улиц, рек, железнодорожных платформ, природных объектов и других элементов, определяющих местоположение территории в поселении;</li> <li>- пояснительные надписи, облегчающие чтение чертежа: «зеленые насаждения», «линия застройки» (надпись делается со стороны застроенной территории), «техническая зона», «речной порт» и др.</li> </ul> <p>Разбивочный чертеж может сопровождаться надписями, поясняющими условия построения красных линий. Надписи даются в скобках и не подлежат переносу на сводный план красных линий.</p> <p>В зонах транспортных развязок показываются транспортные сооружения (мосты, путепроводы, тоннели и др.), сопровождаемые соответствующими надписями.</p> <p>При пересечении в разных уровнях инженерных сетей и сооружений линии верхнего уровня показываются присвоенным им знаком, а нижнего уровня - прерывистой линией.</p> <p>При обозначении на разбивочном чертеже красных и других линий градостроительного регулирования должны использоваться условные картографические знаки, приведенные в приложении А РДС 30-201-98.</p> <p>На разбивочном чертеже красных линий наносятся исходные данные для последующего расчета координат: протяженность прямых участков линий, радиусы закруглений на криволинейных участках, точки переломов, а также начала кривых. При отсутствии полного комплекта поперечных профилей, предусмотренных в п. 5.8 РДС 30-201-98, на разбивочном чертеже должны быть показаны оси основных проезжих частей с привязкой к ним красных линий и исходными данными для расчета координат точек пересечения осей, переломных точек и вершин углов поворота осей. Образец оформления разбивочного чертежа красных линий приводится в приложении Б РДС 30-201-98.</p> <p>Поперечные профили городских улиц (проездов, дорог, набережных) выполняются в масштабе 1:200. Ширина улицы в красных линиях и функциональных элементов поперечного профиля приводится с точностью до 0,01 м. При необходимости этапного строительства городской улицы на поперечном профиле выделяется ширина проезжей части и тротуаров на 1-ую очередь или выполняются специальные поперечные профили. Асимметричные поперечные профили сопровождаются пояснительной надписью для ориентации профиля относительно плана. Образец оформления поперечного профиля улицы приведен в приложении Г РДС 30-201-98.</p> <p>Пояснительная записка содержит описание и обоснование положений, касающихся:</p> <ol style="list-style-type: none"> <li>а) определения параметров планируемого строительства систем транспортного обслуживания и инженерно-технического обеспечения, необходимых для развития территории;</li> <li>б) защиты территории от чрезвычайных ситуаций природного и техногенного характера, проведения мероприятий по гражданской обороне и обеспечению противопожарной безопасности;</li> <li>в) мероприятий по обеспечению беспрепятственного доступа маломобильных групп населения;</li> <li>г) данных об эколого-градостроительной ситуации и природно-климатических условиях, существующем использовании территории, состоянии жилого фонда жилых и общественных зданий, памятников истории и культуры, инженерной и транспортной инфраструктуры, благоустройства территории;</li> <li>д) обоснования проектных архитектурно-планировочных решений, развития инженерной и транспортной инфраструктуры;</li> <li>е) предложений по внесению изменений в документы территориального планирования и градостроительного зонирования городского округа Самара (при необходимости).</li> <li>ж) определения территории по формам собственности;</li> <li>з) основных технико-экономических показателей и др.</li> </ol> <p>Состав исходных данных определен разделом 5 настоящего Технического задания.</p>	<p>4) границы территорий объектов культурного наследия (при их наличии в границах разработки документации по планировке территории);</p> <p>5) границы зон с особыми условиями использования территорий (при их наличии в границах разработки документации по планировке территории);</p> <p>6) границы зон действия публичных сервитутов.</p> <p>В проекте межевания территории также должны быть указаны:</p> <ol style="list-style-type: none"> <li>1) площадь образуемых и изменяемых земельных участков и их частей;</li> <li>2) образуемые земельные участки, которые после образования будут относиться к территориям общего пользования или имуществу общего пользования;</li> <li>3) вид разрешенного использования образуемых земельных участков в соответствии с проектом планировки территории в случаях, предусмотренных Градостроительным Кодексом Российской Федерации.</li> </ol> <p>В случае, если разработка проекта межевания территории осуществляется применительно к территории, в границах которой предусматривается образование земельных участков на основании утвержденной схемы расположения земельного участка или земельных участков на кадастровом плане территории, срок действия которой не истек, местоположение границ земельных участков в соответствии с таким проектом межевания должно соответствовать местоположению границ земельных участков, образование которых предусмотрено данной схемой.</p> <p>На чертеже межевания территории, в том числе может отображаться описание и обоснование положений, касающихся:</p> <ul style="list-style-type: none"> <li>- анализа фактического землепользования и градостроительных нормативов и правил, действовавших в период застройки указанных территорий, проектной документации по развитию территории;</li> <li>- установления границ земельных участков застроенных или подлежащих застройке территорий;</li> <li>- предложений по необходимому изъятию земельных участков, в том числе перечень кадастровых номеров земельных участков, в отношении которых предлагается принять решение об изъятии для размещения соответствующих линейных объектов.</li> </ul>
10	<p>Основные этапы подготовки документации по планировке территории</p> <ol style="list-style-type: none"> <li>1 этап. Сбор и систематизация исходных данных. Анализ существующего состояния территории и выявление градостроительных предпосылок развития территории и обеспеченности улично-дорожной сети и инженерной инфраструктуры.</li> <li>2 этап. Подготовка проекта планировки территории.</li> <li>3 этап. Подготовка проекта межевания территории.</li> <li>4 этап. Направление разработчиком документации по планировке территории в Департамент градостроительства городского округа Самара для проверки материалов на соответствие действующему законодательству.</li> </ol> <p>Департамент градостроительства городского округа Самара:</p> <ul style="list-style-type: none"> <li>- осуществляет проверку на соответствие разработанной документации по планировке территории части 10 статьи 45 Градостроительного кодекса РФ, настоящего Технического задания;</li> <li>- по результатам проверки Департамент градостроительства городского округа Самара направляет документацию в уполномоченный орган для организации и проведения публичных слушаний по документации по планировке территории.</li> <li>5 этап. Проведение публичных слушаний по проекту планировки территории и проекту межевания территории в срок, установленный действующим законодательством. Разработчик принимает непосредственное участие в представлении и защите проекта планировки территории и проекта межевания территории на публичных слушаниях. Демонстрационные материалы для проведения публичных слушаний предоставляются разработчиком безвозмездно.</li> <li>- уполномоченный орган обеспечивает подготовку и официальное опубликование заключения о результатах публичных слушаний по проекту планировки территории и проекту межевания территории.</li> <li>- уполномоченный орган направляет разработанную документацию по планировке территории с заключением о результатах публичных слушаний Главе городского округа Самара для принятия решения о её утверждении или отклонении такой документации и направлении её на доработку.</li> <li>6 этап. Корректировка (при необходимости) материалов по замечаниям Департамента градостроительства городского округа Самара, по результатам публичных слушаний.</li> <li>7 этап. Принятие постановления Администрации городского округа Самара об утверждении разработанной документации по планировке территории.</li> </ul>	<p>11</p> <p>Требования к оформлению документации по планировке территории</p> <p>Для изображения элементов, повторяющихся на различных чертежах и схемах, применяются идентичные условные обозначения и прозрачные краски, не закрывающие топографическую геодезическую подоснову.</p> <p>Чертежи планировки территории могут быть объединены в один чертёж планировки территории, либо выполнены в виде отдельных схем.</p> <p>Положения о размещении могут быть отображены на чертеже планировки территории. Материалы по обоснованию проекта планировки территории могут выполняться в виде отдельных томов или быть объединены в один том.</p> <p>Чертежи межевания территории могут быть объединены в один чертёж межевания территории либо выполнены в виде отдельных схем.</p> <p>Верхняя правая часть чертежа планировки территории должна содержать надпись «Приложение № 1 к постановлению Администрации городского округа Самара от ___ № ___». Верхняя правая часть чертежа межевания территории должна содержать надпись «Приложение № 2 к постановлению Администрации городского округа Самара от ___ № ___». Чертежи планировки и межевания территории должны также содержать области для последующей протасовки виз уполномоченных на утверждение и согласование документации по планировке территории должностных лиц органов местного самоуправления городского округа Самара. Наименования должностей уточняются разработчиком в Департаменте градостроительства городского округа Самара перед сдачей материалов на 4 этапе, указанном в разделе 10 настоящего Технического задания.</p> <p>Все листы документации по планировке территории должны быть подписаны со стороны разработчика, должности, фамилии, имени и отчества ответственных лиц должны быть написаны разборчиво, не должны содержать исправлений или подчисток. В случае объединения листов в тома они должны быть сшиты, пронумерованы и скреплены подписью и печатью (при наличии) со стороны разработчика.</p> <p>Разработанная документация по планировке территории направляется разработчиком в Департамент градостроительства городского округа Самара на 4 этапе, указанном в разделе 10 настоящего Технического задания, в пяти экземплярах на бумажном носителе и на одном электронном носителе (CD-диск) в формате *.pdf и в векторной форме в формате обменного файла ГИС «ИнГео» версии 4.3. или выше (формат *.idf, *.mif/mid, *.dxf). Обменный файл должен содержать сведения в местной системе координат города Самары:</p> <ol style="list-style-type: none"> <li>1. Границы земельных участков, в отношении которых осуществлён государственный кадастровый учёт;</li> <li>2. Существующие здания, строения, сооружения;</li> <li>3. Существующие улицы, проезды;</li> <li>4. Зоны с особыми условиями использования;</li> <li>5. Существующие инженерные сети;</li> <li>6. Красные линии; линии отступа от красных линий;</li> <li>7. Границы зон планируемого размещения объектов социально-культурного и коммунально-бытового назначения, иных объектов капитального строительства;</li> <li>8. Границы зон планируемого размещения объектов федерального значения, объектов регионального значения, объектов местного значения;</li> <li>9. образуемые и изменяемые земельные участки, а также образуемые земельные участки, которые после образования будут относиться к территориям общего пользования или имуществу общего пользования;</li> <li>10. Планируемые инженерные сети;</li> <li>11. Планируемые улицы, проезды;</li> <li>12. Сервитуты.</li> </ol> <p>Проект межевания территории также направляется разработчиком в Департамент градостроительства городского округа Самара в электронном виде в виде файлов с использованием схем для формирования документов в формате XML, обеспечивающих считывание и контроль содержащихся в них данных, в соответствии с требованиями, утвержденными Постановлением Правительства РФ от 03.02.2014 № 71.</p> <p>Состав и содержание документов в электронном виде должны соответствовать аналогичным документам на бумажных носителях.</p>
9	<p>Состав проекта межевания территории</p> <p>Проект межевания территории включает в себя:</p> <ul style="list-style-type: none"> <li>- пояснительную записку, содержащую характеристику территории, на которую осуществляется межевание; сведения об использованных материалах по установлению границ земельных участков и особенностях межевания; перечень публичных сервитутов; обоснования принятых решений.</li> <li>- чертёж или чертежи межевания территории, на которых отображаются:       <ol style="list-style-type: none"> <li>1) красные линии, утвержденные в составе проекта планировки территории (оформленные в соответствии с требованиями Инструкции о порядке проектирования и установления красных линий в городах и других поселениях Российской Федерации (РДС 30-201-98), принятой постановлением Госстроя России от 06.04.1998 № 18-30);</li> <li>2) линии отступа от красных линий в целях определения места допустимого размещения зданий, строений, сооружений;</li> <li>3) границы образуемых и изменяемых земельных участков на кадастровом плане территории, условные номера образуемых земельных участков;</li> </ol> </li> </ul>	

Документацию по планировке территории, направляемую в Департамент градостроительства городского округа Самара, необходимо сопроводить соответствующими пояснениями, содержащими структуру и состав данных (классификатор), рекомендации по их применению в информационной системе обеспечения градостроительной деятельности городского округа Самара.

И.о. руководителя Департамента

С.Н.Шанов

ДЕПАРТАМЕНТ ГРАДОСТРОИТЕЛЬСТВА ГОРОДСКОГО ОКРУГА САМАРА

РАСПОРЯЖЕНИЕ

27.06.2016 № РД-615

О внесении изменений в распоряжение Департамента градостроительства городского округа Самара от 16.02.2016 № РД-77 «О разрешении ЗАО «ППО» АО «АВИАКОР» подготовки документации по планировке территории (проект планировки и проект межевания) для размещения линейного объекта «Магистральная сеть бытовой канализации» в Красноглинском районе городского округа Самара»

В соответствии с Градостроительным кодексом Российской Федерации Федеральным законом от 06.10.2003 № 131-ФЗ «Об общих принципах организации местного самоуправления в Российской Федерации», Уставом городского округа Самара Самарской области в целях обеспечения документации по планировке территории на основании обращения ЗАО «ППО» АО «АВИАКОР»:

1. Внести в распоряжение Департамента градостроительства городского округа Самара от 16.02.2016 № РД-77 «О разрешении ЗАО «ППО» АО «АВИАКОР» подготовки документации по планировке территории (проект планировки и проект межевания) для размещения линейного объекта «Магистральная сеть бытовой канализации» в Красноглинском районе городского округа Самара» следующие изменения:

- 1.1. Приложение № 1 изложить в редакции согласно приложению к настоящему распоряжению.
- 1.2. В пункте 3 приложения № 2 слова «Площадь 0,4 Га» заменить словами «Площадь 2,02 Га».
2. Управлению инженерной инфраструктуры Департамента градостроительства городского округа Самара в течение трех дней со дня принятия настоящего распоряжения обеспечить его официальное опубликование и размещение на официальном сайте Администрации городского округа Самара в сети Интернет.
3. Настоящее распоряжение вступает в силу со дня его официального опубликования.
4. Контроль за выполнением настоящего распоряжения возложить на заместителя руководителя Департамента градостроительства городского округа Самара С.Н.Шанова.

И.о. руководителя Департамента

С.Н.Шанов

ПРИЛОЖЕНИЕ № 2  
к распоряжению Департамента градостроительства городского округа Самара  
27.06.2016 № РД-615



ПРИМЕЧАНИЕ:  
1. Графический материал действителен только для подготовки распоряжения на проектирование.

Заместитель руководителя Департамента градостроительства городского округа Самара С.Н.Шанов

АДМИНИСТРАЦИЯ ГОРОДСКОГО ОКРУГА САМАРА

ПОСТАНОВЛЕНИЕ

от 24.06.2016 № 888

Об утверждении Порядка приобретения и предоставления компьютеров детям школьного возраста с ограниченными возможностями

В соответствии с Уставом городского округа Самара Самарской области в целях реализации пункта 4 раздела 3 перечня основных мероприятий муниципальной программы городского округа Самара «Самара - детям: мы разные - мы равные» на 2013-2017 годы, утвержденной постановлением Администрации городского округа Самара от 18.06.2012 № 713, ПОСТАНОВЛЯЮ:

1. Утвердить Порядок приобретения и предоставления компьютеров детям школьного возраста с ограниченными возможностями согласно приложению.
2. Установить, что расходные обязательства городского округа Самара, возникающие на основании настоящего постановления, исполняются городским округом Самара самостоятельно за счет средств бюджета городского округа Самара в пределах общего объема бюджетных ассигнований, предусмотренных решением Думы городского округа Самара о бюджете городского округа Самара Самарской области на соответствующий финансовый год в установленном порядке Департаменту опеки, попечительства и социальной поддержки Администрации городского округа Самара как главному распорядителю бюджетных средств.
3. Настоящее постановление вступает в силу со дня его официального опубликования.
4. Контроль за выполнением настоящего постановления возложить на первого заместителя главы городского округа Самара Кудряшова В.В.

Глава городского округа

О.Б.Фурсов

ПРИЛОЖЕНИЕ  
к постановлению Администрации  
городского округа Самара  
от 24.06.2016 № 888

Порядок приобретения и предоставления компьютеров детям школьного возраста с ограниченными возможностями

1. Общие положения

1.1. Настоящий Порядок разработан в целях определения механизма реализации мероприятия, предусмотренного пунктом 4 раздела 3 перечня основных мероприятий муниципальной программы городского округа Самара «Самара - детям: мы разные - мы равные» на 2013 - 2017 годы, утвержденной постановлением Администрации городского округа Самара от 18.06.2012 № 713 (далее - муниципальная программа), и устанавливает правовые и организационные основы приобретения и предоставления компьютеров детям школьного возраста с ограниченными возможностями.

1.2. Право на получение компьютеров имеют дети школьного возраста с ограниченными возможностями, являющиеся гражданами Российской Федерации, зарегистрированные по месту жительства на территории городского округа Самара, признанные в установленном законом порядке инвалидами и имеющие среднедушевой доход семьи, не превышающий двукратной величины прожиточного минимума, установленного в Самарской области на день обращения (далее - получатель).

1.3. Приобретение компьютеров осуществляет Департамент опеки, попечительства и социальной поддержки Администрации городского округа Самара (далее - Департамент опеки) в соответствии с Федеральным законом от 05.04.2013 № 44-ФЗ «О контрактной системе в сфере закупок товаров, работ, услуг для обеспечения государственных и муниципальных нужд».

1.4. Предоставление компьютеров получателю осуществляется при соблюдении следующих условий:  
родитель или законный представитель ребенка с ограниченными возможностями (далее - заявитель) обратился с заявлением о предоставлении компьютера в период с 15 января по 1 июня текущего финансового года;  
получатель ранее не получал компьютер в рамках муниципальной программы;  
получатель нуждается в предоставлении компьютера;  
получатель не находится на полном государственном обеспечении.

1.5. Компьютер предоставляется получателю один раз.  
1.6. Предоставление компьютеров осуществляется Администрацией городского округа Самара в лице Департамента опеки.

1.7. Источником финансирования приобретения компьютеров являются средства бюджета городского округа Самара, предусмотренные Департаменту опеки в рамках реализации муниципальной программы на текущий финансовый год.

2. Порядок предоставления компьютеров детям школьного возраста с ограниченными возможностями

2.1. Заявитель лично обращается в Департамент опеки с заявлением о предоставлении компьютера по форме согласно приложению № 1 к настоящему Порядку.

- 2.2. Заявитель вместе с заявлением представляет следующие документы:  
документ, удостоверяющий личность заявителя;  
документ, подтверждающий, что заявитель является законным представителем ребенка с ограниченными возможностями (представляется в случае обращения опекуна (попечителя) ребенка с ограниченными возможностями);  
документ, удостоверяющий личность получателя (предоставляется в случае достижения ребенком с ограниченными возможностями 14-летнего возраста);  
справку, подтверждающую факт установления инвалидности получателю;  
ходатайство руководителя образовательного учреждения, в котором проходит обучение получатель, содержащее информацию о нуждаемости получателя в предоставлении компьютера, а также нахождение (не нахождение) получателя на полном государственном обеспечении;  
справку о размере среднедушевого дохода семьи, выданную органом социальной защиты населения по месту жительства либо пребывания заявителя.

2.3. Заявитель также может представить следующие документы:  
а) свидетельство о рождении получателя;  
б) справку о регистрации получателя услуги по месту жительства на территории городского округа Самара.

2.4. Заявитель представляет документы, указанные в пункте 2.2 настоящего Порядка, в подлинниках и в копиях. В день предоставления документов специалист Департамента опеки сверяет подлинники с копиями и возвращает подлинники заявителю.

В случае представления заявителем документов, верность которых засвидетельствована в установленном законом порядке, подлинники документов не представляются.

2.5. В случае непредоставления заявителем документов, указанных в пункте 2.3 настоящего Порядка, Департамент опеки обязан в срок не позднее 3 рабочих дней со дня регистрации заявления направить запрос в рамках межведомственного взаимодействия в орган государственной власти, орган местного самоуправления, в распоряжении которых находятся указанные документы (сведения).

2.6. Департамент опеки не позднее 2 рабочих дней с даты поступления заявления и приложенных к нему документов осуществляет их регистрацию.

2.7. Решение о предоставлении компьютеров принимается в форме постановления Администрации городского округа Самара.

Решение о предоставлении компьютеров принимается в случае отсутствия оснований для отказа в предоставлении компьютеров, предусмотренных пунктом 2.10 настоящего Порядка.

2.8. В течение 10 рабочих дней со дня завершения срока приема заявлений, установленного абзацем вторым пункта 1.4 настоящего Порядка, Департамент опеки подготавливает проект постановления Администрации городского округа Самара «О предоставлении компьютеров детям школьного возраста с ограниченными возможностями» и направляет его на согласование в установленном порядке в Администрацию городского округа Самара с приложением копий документов, установленных пунктом 2.2 настоящего Порядка.

2.9. При наличии одного из оснований для отказа в предоставлении компьютера, указанных в пункте 2.10 настоящего Порядка, заместитель главы городского округа Самара - руководитель Департамента опеки в срок не позднее 10 рабочих дней со дня регистрации заявления направляет заявителю почтовым отправлением письменное уведомление об отказе в предоставлении компьютера, составленное по форме согласно приложению № 2 к настоящему Порядку, с обоснованием причины отказа.

2.10. Основаниями для отказа в предоставлении компьютеров являются:  
несоответствие получателя требованиям, установленным пунктом 1.2 настоящего Порядка;  
несоблюдение условий, установленных в пункте 1.4 настоящего Порядка;  
непредоставление или не полное представление заявителем пакета документов, установленных пунктом 2.2 настоящего Порядка.

2.11. В срок не позднее 5 рабочих дней со дня вступления в силу постановления Администрации городского округа Самара «О предоставлении компьютеров детям школьного возраста с ограниченными возможностями» (далее - постановление Администрации городского округа Самара) Департамент опеки подготавливает уведомление о предоставлении компьютера по форме согласно приложению № 3 к настоящему Порядку и направляет его заявителю почтовым отправлением по адресу, указанному заявителем в заявлении, и (или) электронным сообщением (в случае, если в заявлении указан адрес электронной почты).

К уведомлению прилагается копия постановления Администрации городского округа Самара.  
2.12. На основании постановления Администрации городского округа Самара компьютеры передаются специалистом Департамента опеки получателю в присутствии заявителя в день, приуроченный к празднованию Дня знаний (1 сентября), под роспись заявителя в ведомости по предоставлению компьютеров детям школьного возраста с ограниченными возможностями.

Первый заместитель главы городского округа Самара

В.В.Кудряшов

ПРИЛОЖЕНИЕ № 1  
к Порядку приобретения и предоставления компьютеров детям школьного возраста с ограниченными возможностями

В Департамент опеки, попечительства и социальной поддержки Администрации городского округа Самара от \_\_\_\_\_

(фамилия, имя, отчество родителя (законного представителя) зарегистрированного(ой) по адресу:  
г. Самара, \_\_\_\_\_  
телефон: \_\_\_\_\_ e-mail: \_\_\_\_\_  
паспорт: № \_\_\_\_\_  
выдан \_\_\_\_\_  
дата выдачи: \_\_\_\_\_

Заявление о предоставлении компьютера

Прошу предоставить компьютер \_\_\_\_\_

К заявлению прилагаются документы (1):

- 1.
- 2.
- 3.
- 4.
- 5.
- 6.

« \_\_\_\_\_ » 20 \_\_\_\_ г. \_\_\_\_\_  
(подпись заявителя)

# Официальное опубликование

Заявление \_\_\_\_\_  
(фамилия, имя, отчество заявителя)  
с приложением документов принято «\_\_\_» \_\_\_\_\_ 20\_\_ г. и зарегистрировано под номером \_\_\_\_\_.

(подпись специалиста, принявшего заявление)  
(1) - указываются документы в соответствии с пунктом 2.2 Порядка приобретения и предоставления компьютеров детям школьного возраста с ограниченными возможностями, утвержденным постановлением Администрации городского округа Самара от \_\_\_\_\_ № \_\_\_\_\_.

Я, \_\_\_\_\_  
согласен(на) на обработку моих персональных данных, персональных данных ребенка (детей) с ограниченными возможностями для целей предоставления компьютера детям школьного возраста с ограниченными возможностями. Даю согласие на действия (операции) с персональными данными, включая сбор, систематизацию, накопление, хранение, уточнение (обновление, изменение), использование, распространение (в том числе и передачу), обезличивание, блокирование, уничтожение персональных данных.  
«\_\_\_» \_\_\_\_\_ 20\_\_ г. Подпись \_\_\_\_\_

## ПРИЛОЖЕНИЕ № 2

к Порядку приобретения и предоставления компьютеров детям школьного возраста с ограниченными возможностями

Уведомление об отказе в предоставлении компьютера \_\_\_\_\_  
\_\_\_\_\_ (Ф.И.О. родителя (законного представителя) проживающему (ей) по адресу: \_\_\_\_\_

Рассмотрев Ваше заявление от \_\_\_\_\_ № \_\_\_\_\_ сообщаем, что в соответствии с постановлением Администрации городского округа Самара от \_\_\_\_\_ № \_\_\_\_\_ «Об утверждении Порядка приобретения и предоставления компьютеров детям школьного возраста с ограниченными возможностями» Вам отказано в предоставлении компьютера по следующим основаниям: \_\_\_\_\_.

(указать основания со ссылкой на статьи Порядка)

Вы вправе в досудебном (внесудебном), в судебном порядке обжаловать данный отказ.

**Заместитель главы городского округа - руководитель Департамента опеки, попечительства и социальной поддержки Администрации городского округа Самара**

**С.А.Найденова**

## ПРИЛОЖЕНИЕ № 3

к Порядку приобретения и предоставления компьютеров детям школьного возраста с ограниченными возможностями

Уведомление о предоставлении компьютера \_\_\_\_\_  
\_\_\_\_\_ (Ф.И.О. родителя (законного представителя) проживающему (ей) по адресу: \_\_\_\_\_

Рассмотрев Ваше заявление от \_\_\_\_\_ № \_\_\_\_\_ сообщаем, что в соответствии с постановлением Администрации городского округа Самара от \_\_\_\_\_ № \_\_\_\_\_ «О предоставлении компьютеров детям школьного возраста с ограниченными возможностями» \_\_\_\_\_ предоставляется компьютер.

(Ф.И.О. ребенка с ограниченными возможностями)  
Приложение: копия постановления Администрации городского округа Самара от \_\_\_\_\_ № \_\_\_\_\_ на \_\_\_\_\_ л. в \_\_\_\_\_ экз.

**Заместитель главы городского округа - руководитель Департамента опеки, попечительства и социальной поддержки Администрации городского округа Самара**

**С.А.Найденова**

## АДМИНИСТРАЦИЯ ГОРОДСКОГО ОКРУГА САМАРА

### ПОСТАНОВЛЕНИЕ

от 24.06.2016 № 889

#### О внесении изменений в отдельные муниципальные правовые акты городского округа Самара

В соответствии с распоряжением Правительства Самарской области от 21.10.2015 № 859-р «О прекращении исполнения органами местного самоуправления на территории Самарской области отдельных государственных полномочий по социальной поддержке и социальному обслуживанию населения», Уставом городского округа Самара, постановлением Администрации городского округа Самара от 30.10.2015 № 1214 «О реорганизации Департамента семьи, опеки и попечительства Администрации городского округа Самара и Департамента социальной поддержки и защиты населения Администрации городского округа Самара» в целях оптимизации работы по предоставлению дополнительных мер социальной поддержки населению городского округа Самара ПОСТАНОВЛЯЮ:

1. Внести в постановление главы городского округа Самара от 26.02.2009 № 170 «Об утверждении Положения о мерах социальной поддержки по оплате жилого помещения и коммунальных услуг из средств бюджета городского округа Самара, предоставляемых отдельным категориям граждан, проживающих в городском округе Самара» (далее - постановление) следующие изменения:

1.1. Пункт 2 постановления изложить в следующей редакции:  
«2. Установить, что расходные обязательства городского округа Самара, возникающие на основании данного постановления, исполняются городским округом Самара самостоятельно за счет средств бюджета городского округа Самара в пределах общего объема бюджетных ассигнований, предусмотренных на соответствующий финансовый год в установленном порядке Департаменту опеки, попечительства и социальной поддержки Администрации городского округа Самара как главному распорядителю бюджетных средств в соответствии с решением Думы городского округа Самара о бюджете городского округа Самара Самарской области на соответствующий финансовый год и плановый период».

1.2. В пункте 5 постановления слова «Главы Администрации» заменить словом «главы».

1.3. В приложении к постановлению:

1.3.1. В пункте 2.1:

1.3.1.1. В абзаце первом слова «Департамент социальной поддержки и защиты населения Администрации городского округа Самара (далее - Департамент социальной поддержки и защиты населения)» заменить словами «Департамент опеки, попечительства и социальной поддержки Администрации городского округа Самара (далее - Департамент опеки, попечительства и социальной поддержки)».

1.3.1.2. В абзаце втором слова «территориальными управлениями социальной поддержки и защиты населения муниципального казенного учреждения городского округа Самара «Центр обеспечения мер социальной поддержки населения» (далее - Управление)» заменить словами «отделами по предоставлению мер социальной поддержки населения соответствующего района муниципального казенного учреждения городского округа Самара «Центр обеспечения мер социальной поддержки населения» (далее - отделы МКУ)».

1.3.1.3. В абзаце третьем слово «Управления» заменить словами «отделы МКУ».

1.3.1.4. В абзаце четвертом слова «социальной поддержки и защиты населения» заменить словами «опеки, попечительства и социальной поддержки».

1.3.2. В пункте 2.2:

1.3.2.1. В абзаце первом и третьем слово «Управление» в соответствующих числе и падеже заменить словами «отдел МКУ» в соответствующих числе и падеже.

1.3.2.2. Абзац пятый изложить в следующей редакции:

«Решение о назначении или об отказе в предоставлении ежемесячной денежной выплаты на оплату жилого помещения и коммунальных услуг принимается заместителем главы городского округа - руководителем Департамента опеки, попечительства и социальной поддержки в срок, не превышающий 40 (сорока) календарных дней со дня поступления заявления в отдел МКУ, и оформляется приказом заместителя главы городского округа - руководителя Департамента опеки, попечительства и социальной поддержки».

1.3.3. В предложении третьем абзаца седьмого пункта 2.3 слово «Управление» заменить словами «отдел МКУ».

1.3.4. В пункте 2.4:

1.3.4.1. В абзаце первом слово «Управление» заменить словами «отдел МКУ».

1.3.4.2. В абзаце восьмом:

1.3.4.2.1. Перед словами «об установлении» дополнить словами «(распоряжение первого заместителя главы городского округа Самара)»;

1.3.4.2.2. Дополнить словами «(в случае непредставления заявителем данный документ запрашивается отделом МКУ в рамках межведомственного информационного взаимодействия)».

1.3.4.3. Абзац девятый дополнить словами «(в случае непредставления заявителем данный документ запрашивается отделом МКУ в рамках межведомственного информационного взаимодействия)».

1.3.4.4. Абзац двенадцатый дополнить словами «, оригинал и копию трудовой книжки, подтверждающей отсутствие официального трудоустройства для заявителей из числа категорий лиц, указанных в пункте 1.4 настоящего Положения, или членов семей заявителей (в случае отсутствия документов, подтверждающих доход)»;

1.3.4.5. Абзац семнадцатый изложить в следующей редакции:

«з) документы, подтверждающие право собственности на жилое помещение - для лиц, проживающих в жилых помещениях на основании права собственности (в случае непредставления заявителем данные документы запрашиваются отделом МКУ в рамках межведомственного информационного взаимодействия)»;

1.3.4.6. Дополнить подпунктом «к» следующего содержания:

«к) реквизиты счета, открытого заявителем в кредитной организации».

1.3.5. В пункте 2.5:

1.3.5.1. В абзаце первом слово «Управления» заменить словами «отделов МКУ».

1.3.5.2. В абзаце втором:

1.3.5.2.1. Слова «Департамент социальной поддержки и защиты населения» заменить словами «Департамент опеки, попечительства»;

1.3.5.2.2. Слово «Управления» заменить словами «отделы МКУ».

1.3.5.3. В третьем предложении абзаца четвертого слова «Управление обязано» заменить словами «отдел МКУ обязан».

1.3.6. В пункте 2.7:

1.3.6.1. В абзаце первом слова «руководителя Департамента социальной поддержки и защиты населения» заменить словами «заместителя главы городского округа - руководителя Департамента опеки, попечительства и социальной поддержки».

1.3.6.2. В абзаце втором слово «Управления» заменить словами «отдела МКУ».

1.3.7. В пункте 2.9 слово «Управления» заменить словами «Отделы МКУ».

1.3.8. В пунктах 2.10 и 2.11 слова «социальной поддержки и защиты населения» заменить словами «опеки, попечительства и социальной поддержки».

1.3.9. В абзаце четырнадцатом пункта 3.1, пункта 4.1- 4.3, 4.6 слово «Управление» в соответствующем падеже заменить словами «отдел МКУ» в соответствующем падеже.

1.3.10. В предложении первом пункта 5.1 слова «Управления или» исключить.

1.3.11. В пункте 5.4, предложении втором абзаца первого пункта и абзаце третьем пункта 5.6 слово «Управление» в соответствующем падеже заменить словами «отдел МКУ» в соответствующем падеже.

1.3.12. В наименовании раздела 6 слова «и Департамента семьи, опеки и попечительства Администрации городского округа Самара» исключить.

1.3.13. В пункте 6.3 слово «Управления» заменить словами «отделы МКУ».

1.3.14. Пункт 6.4 исключить.

1.3.15. В пункте 7.1:

1.3.15.1. Абзац первый после слов «Департамент финансов» дополнить словами «и экономического развития»

1.3.15.2. Слова «социальной поддержки и защиты населения» заменить словами «опеки, попечительства и социальной поддержки».

1.3.16. В пункте 7.2:

1.3.16.1. В абзаце первом слова «Управления» заменить словами «Отделы МКУ».

1.3.16.2. В абзаце третьем слова «социальной поддержки и защиты населения» заменить словами «опеки, попечительства и социальной поддержки».

1.3.17. В абзаце первом пункта 7.3 слова «социальной поддержки и защиты населения» заменить словами «опеки, попечительства и социальной поддержки».

1.3.18. В пункте 7.4 слова «Руководитель Департамента социальной поддержки и защиты населения» заменить словами «Заместитель главы городского округа - руководитель Департамента опеки, попечительства и социальной поддержки».

2. Внести в постановление Администрации городского округа Самара от 15.07.2013 № 711 «Об утверждении Положения о предоставлении ежемесячной денежной выплаты на частичную компенсацию оплаты коммунальных услуг гражданам, проживающим на территории городского округа Самара» (далее - постановление) следующие изменения:

2.1. В пункте 2 постановления слова «социальной поддержки и защиты населения» заменить словами «опеки, попечительства и социальной поддержки».

2.2. В приложении к постановлению (далее - Положение):

2.2.1. В пункте 2.1:

2.2.1.1. В абзаце первом слова «социальной поддержки и защиты населения» заменить словами «опеки, попечительства и социальной поддержки».

2.2.1.2. В абзаце втором слова «территориальными управлениями социальной поддержки и защиты населения муниципального казенного учреждения городского округа Самара «Центр обеспечения мер социальной поддержки населения» (далее - Управление МКУ)» заменить словами «отделами по предоставлению мер социальной поддержки населения соответствующего района муниципального казенного учреждения городского округа Самара «Центр обеспечения мер социальной поддержки населения» (далее - отделы МКУ)».

2.2.1.3. В абзацах третьем и четвертом слова «Управления» в соответствующем падеже заменить словом «отделы» в соответствующем падеже.

2.2.2. В пункте 2.2 слова «Департаментом жилищно-коммунального хозяйства» заменить словами «Департаментом городского хозяйства и экологии».

2.2.3. В пункте 2.3:

2.2.3.1. В абзаце первом слово «Управление» заменить словом «отдел».

2.2.3.2. Подпункт «б» дополнить словами «(в случае непредставления заявителем данный документ запрашивается отделом МКУ в рамках межведомственного информационного взаимодействия)».

2.2.3.3. В подпункте «и»:

2.2.3.3.1. Слово «Главы» заменить словом «главы».

2.2.3.3.2. Дополнить словами «(в случае непредставления заявителем данный документ запрашивается отделом МКУ в рамках межведомственного информационного взаимодействия)».

2.2.4. В пункте 2.4 слово «Управление» заменить словом «отдел».

2.2.5. Пункт 2.5 изложить в следующей редакции:

«2.5. Отдел МКУ, в который поступило заявление со всеми приложенными документами, один раз в месяц до 5 числа каждого месяца формирует реестры заявителей, обратившихся в течение предыдущего месяца, с указанием фамилии, имени, отчества заявителя, даты подачи заявления, предложений о назначении или отказе (с указанием причин отказа) в Денежной выплате, периода, за который рассчитана Денежная выплата, суммы Денежной выплаты, рассчитанной в соответствии с настоящим Положением. Данный реестр заверяется подписью начальника отдела МКУ и направляется в муниципальное казенное учреждение городского округа Самара «Центр обеспечения мер социальной поддержки населения» (далее - МКУ) для обобщения информации от отделов МКУ и направления сводного реестра в Департамент в срок до 10 числа каждого месяца.

Решение о назначении Денежной выплаты или об отказе в ее назначении принимается заместителем главы городского округа - руководителем Департамента в срок, не превышающий 45 (сорока пяти) календарных дней со дня поступления заявления в отдел МКУ.

Решение о назначении Денежной выплаты либо об отказе в ее назначении оформляется приказом заместителя главы городского округа Самара - руководителя Департамента, который направляется в МКУ не позднее рабочего дня, следующего за днем его принятия.

В случае принятия заместителем главы городского округа Самара - руководителем Департамента решения об отказе в назначении Денежной выплаты отдел МКУ направляет заявителю соответствующее уведомление в течение трех рабочих дней со дня принятия решения. Выписки из приказов, подготовленные отделом МКУ, и копии уведомлений об отказе хранятся в персональных делах заявителей».

2.2.6. В абзацах первом, пятом и шестом пункта 2.8 и пункте 2.9 слово «Управление» в соответствующих числе и падеже заменить словом «отдел» в соответствующих числе и падеже.

2.2.7. Пункт 2.11 изложить в следующей редакции:

«2.11. МКУ перечисляет Денежную выплату на счета граждан, открытые в кредитных организациях, на основании приказа директора МКУ, изданного в соответствии с приказом заместителя главы городского округа Самара - руководителя Департамента о назначении Денежной выплаты».

2.2.8. В пунктах 2.12 и 2.13 слово «Управления» в соответствующем падеже заменить словом «отделы» в соответствующем падеже.

2.2.9. В пункте 3.1 слово «Управление» заменить словами «отдел МКУ».

2.2.10. В пункте 3.2 слова «руководителя Департамента» заменить словами «заместителя главы городского округа - руководителя Департамента».

2.2.11. В пункте 4.3 и абзацах первом, третьем пункта 4.4 слово «Управления» в соответствующем падеже заменить словом «отдел» в соответствующем падеже.

2.2.12. В приложении № 1 к Положению слова «территориальное управление социальной поддержки и защиты населения муниципального казенного учреждения городского округа Самара «Центр обеспечения мер социальной поддержки населения» \_\_\_\_\_ района» заменить словами «отдел по предоставлению мер социальной поддержки населения \_\_\_\_\_ района муниципального казенного учреждения городского округа Самара «Центр обеспечения мер социальной поддержки населения».

2.2.13. В наименовании приложения № 2 к Положению слово «защиты» заменить словом «поддержки».

3. Настоящее постановление вступает в силу со дня его официального опубликования и распространяется на правоотношения, возникающие с 1 января 2016 г., за исключением пунктов 1.2 и 1.3.4.2.1 настоящего постановления, действие которых распространяется на правоотношения, возникшие с 13 октября 2015 г., пунктов 1.1, 1.3.1.1, 1.3.1.4, 1.3.2.2 (в части норм, связанных с заменой слов «руководитель Департамента» словами «заместитель главы городского округа - руководитель Департамента»), 1.3.5.2.1, 1.3.6.1, 1.3.8, 1.3.12, 1.3.15.2, 1.3.16.2, 1.3.17, 1.3.18, 2.1, 2.2.1.1, 2.2.5 (в части норм, связанных с заменой слов «руководитель Департамента» словами «заместитель главы городского округа - руководитель Департамента»), 2.2.7 (в части норм, связанных с заменой слов «руководитель Департамента» словами «заместитель главы городского округа - руководитель Департамента»), 2.2.10, 2.2.13 настоящего постановления, действие которых распространяется на правоотношения, возникшие с 1 марта 2016 г., пункта 2.2.2 настоящего постановления, действие которого распространяется на правоотношения, возникшие с 12 января 2016 г., пункта 1.3.15.1. настоящего постановления, действие которого распространяется на правоотношения, возникшие с 2 декабря 2015 г.

4. Контроль за выполнением настоящего постановления возложить на первого заместителя главы городского округа Самара Кудряшова В.В.

**Глава городского округа**

**О.Б.Фурсов**

**ДАТА** В Самаре отметили Международный день борьбы с наркотиками

# ГЛАВНОЕ - профилактика

## Прошел рейд по парковым зонам и агитационный велопроезд

В минувшие выходные в Самаре отметили Международный день борьбы со злоупотреблением наркотическими средствами и их незаконным оборотом - профилактическими рейдами и агитационными акциями. Администрация города призвала самарцев не оставаться равнодушными к теме и включиться в пропаганду здорового образа жизни.



## Едем за здоровьем!

В минувшую субботу в 10 часов в парке им. Гагарина стартовал веломарафон «Наркотикам - нет! Выбирай велосипед!». Его организовали городской департамент физической культуры и спорта совместно с клубом «ВелоСамара», детско-юношеской спортивной школой №15 и федерацией велосипедного спорта Самары. Марафон проводится уже шестой год подряд.

Колонна велосипедистов всех возрастов в сопровождении агитационной машины ГИБДД проследовала к парку «Молодежный» по улице Стара-Загора. Ребятам, кстати, напомнили, что в этом году проходят торжества, приуроченные к полувековому юбилею этой улицы. И уже в «Молодежном» в 11 часов начались показательные выступления по велотриалу, соревнования «гонка с выбыванием», физкультурно-развлекательные эстафеты, конкурсы.

- Мы собираемся каждый год, чтобы показать ребятам: нарко-

тики - не лучший досуг. Привлечение молодежи к спорту, здоровому образу жизни - одна из основных целей марафона. Это именно та картина, которую все должны видеть, а не людей, пьющих пиво на детской площадке, - уверен директор клуба «ВелоСамара» **Роман Еремкин**.

Не может не радовать, что все больше молодежи выбирает занятия спортом, а велосипедное движение в Самарском регионе продолжает развиваться.

В гонке на выбывание среди мальчиков победил 14-летний **Андрей Петровский**, ученик спортшколы №15.

- Я занимаюсь велоспортом уже более четырех лет, второй год принимаю участие в этом марафоне. Решил участвовать, чтобы показать свое мастерство, умение владеть велосипедом. Ну и, конечно, пропагандировать здоровый образ жизни, - рассказал Андрей.

Любительница велосипедных прогулок **Валерия Малафеева** отметила:

Акции, приуроченные к Международному дню борьбы со злоупотреблением наркотическими средствами и их незаконным оборотом, проводились в рамках антинаркотической программы городского округа Самара и пилотного проекта «Территория без наркотиков».

- В таких спортивных клубах есть все - и настоящие друзья, и общее увлечение, и взаимопомощь в трудных жизненных ситуациях. Когда свободное время занято хорошими делами, никакие негативные альтернативы не нужны. И уж тем более наркотики и алкоголь.

В итоге все участники спортивного праздника ушли и уехали из парка не только с отличным настроением, но и с подарками. После занятий в «Молодежном» колонна велосипедистов проследовала по проспекту Юных Пионеров, улицам Ново-Вокзальной и Ново-Садовой до лесопарковой зоны «Дубки».

## Как отдыхаем? Спокойно?

В пятничный вечер в Промышленном районе состоялся антинаркотический рейд. Его организовал городской департамент по вопросам общественной безопасности и противодействия коррупции совместно с другими структурными подразделениями администрации и правоохранительными органами.

- По статистике, Промышленный район входит в тройку проблемных по наркотизации населения. Сегодня мы пройдем по тем потенциально неблагополучным точкам, которые называют активисты ТОС, жители города. Сигналы от них поступают на горячую линию. Только за последние дни на нее поступило девять тревожных звонков, - отмечает заместитель руководителя управления по вопросам общественной безопасности профильного департамента **Владимир Семдянов**. - Основная задача нашего рейда - профилактика во имя спокойного отдыха горожан в парковых зонах. Прежде всего будем проводить профилактические беседы, и лишь в случае неадекватной реакции, агрессии примем более строгие меры административного воздействия.

Команда проверяющих идет по территории парка им. Гагарина. Восемь вечера, в парке очень много отдыхающих, но все спокойно и спортивно: множество людей катаются на велосипедах и роликовых коньках, на поле тренируются футболисты. Хороший отдых по интересам, как и должно быть. У сквера на пересечении улиц Стара-Загора и Ново-Вокзальной к команде проверяющих присоединяется пеший патруль - полицейский и двое дружинников. Они только что прошли по скверу, нарушителей спокойствия горожан не обнаружили. И все-таки группа делает еще один проход по аллеям. Не зря. На скамейке расположились молодые люди, из рюкзака достали пиво. Но после воспитательной беседы алкоголь ребятам пришлось вылить прямо на глазах участников рейда. Вздохнули, но подчинились, соглашаясь, что правила нарушили, приготовились к распитию на глазах у других отдыхающих. В парке «Воронежские озера» «улов» оказался гораздо весомее. И время уже было позднее, и территорию эту нарушители очень уж любят. Наркозависимых обнаружено не было, а вот любителей спиртного - хоть отбавляй. Комиссия в итоге провела 13 воспитательных бесед, выпивохам пришлось вылить литров 25 пива. Одного нарушителя правоохранителям пришлось задержать: вел себя агрессивно, оказывал сопротивление.

- Еще год назад таких конфликтов с нарушителями у нас было очень много, сейчас их все меньше. Заметно, что горожане уже опасаются идти против закона. И весомые штрафы их останавливают, и, думаем, люди стали осознавать, что в общественных местах стоит уважать окружающих, - отмечают правоохранители.

Совместные межведомственные рейды продолжаются.



## «Горячие телефоны»

В городском департаменте по вопросам общественной безопасности и противодействия

коррупции действует телефон горячей линии по борьбе с коррупцией и наркотизацией населения - 337-36-26.

Городская прокуратура принимает обращения, сигналы граждан на телефон доверия - 339-74-90.

# Районный масштаб

# Куйбышевский

Администрация: ул. Зеленая, 14а.  
Тел. приемной главы района: 330-36-50.

ИНТЕРВЬЮ |

АЛЕКСЕЙ  
КАРТАШОВ



## «Мы внедряем новые технологии и экономим ресурсы»

Председатель ТСЖ «Маяк 20» делится опытом управления многоквартирным домом



Ева Скатица

- Алексей Васильевич, вы - один из передовых председателей ТСЖ в Куйбышевском районе, новички учатся у вас грамотно и эффективно вести домовое хозяйство. Расскажите, как все начиналось, почему решили взяться за такое нелегкое дело?

- Наша 12-этажка на улице Белорусской, 20 - долгострой-долевка, ее должны были сдать еще в 2003 году. Чтобы дело сдвинулось с мертвой точки, мы, будущие жильцы, создали инициативную группу, которая занималась судебными и организационными делами. Возглавил группу Олег Парфенов. И когда в 2007 году пришло время создавать товарищество собственников жилья, а мы хотели сами управлять своим домом, Олег Владимирович предложил мою кандидатуру на должность председателя. Он видел, что я болею за дом.

- Прежде опыт домоуправления имели?

- Нет, но, когда меня избрали, ушел с основной работы. Ведь заниматься хозяйством такого боль-



шого дома требует много энергии, времени. Мне очень помогло то, что я имею техническое образование.

- С чего начали свою деятельность?

- К тому моменту дом был заселен частично еще на этапе строительства. Из удобств - только свет по времянке и вода. Газа не было, лифты не работали. Когда нам передали дом, мы сразу составили акт о недоделках. Прежде всего заставили застройщика по гарантийным обязательствам переделать текущую крышу. Создав ТСЖ, мы сформировали штат: приняли дворников, сантехников, уборщиц, электриков, бух-

галтера. Найти людей - это, наверное, самое сложное. Поэтому с гордостью говорю: костяк нашей команды сохранился до сих пор.

Мы усовершенствовали систему отопления - самую дорогую статью расходов. Товарищество установило систему «Умный дом», которая поддерживает в квартирах постоянную температуру в отопительный сезон, стали утеплять трубы. Теплоизоляция застройщика была неэффективной. Стеклопакеты поменяли на современный «кафлекс» из вспененного каучука. Автоматика и энергоэффективная изоляция позволяют экономить тепло на 40 процентов. За нами последовали ТСЖ на

Нефтемаше, Сухой Самарке. Мы стали экспериментальной площадкой, на которой апробируются новые технологии управления домами.

- Какие еще технические новшества есть в хозяйстве дома?

- Мы посмотрели другие статьи расходов, где идет превышение средств. Установили датчики движения для включения света в местах общего пользования, двухтарифные счетчики в квартирах и общедомовые. Они объединены в АСКУЭ - автоматизированную систему контроля электроэнергии, которая в 2014 году обошлась нам в 1,1 миллиона рублей. Всем ТСЖ рекомендую ею обзавестись. Это хороший инструмент борьбы с неплательщиками. Все счетчики «связаны в один узел». На компьютере можно отследить, кто из жильцов и сколько энергии тратит, есть ли воровство. Причем приборы учета перенесли из квартир на лестничные клетки. Экономия значительная. Например, сейчас на места общего пользования расходует 20-30 тысяч рублей в месяц, а раньше было 90.

Подумываем об утеплении фа-

сада, которое у части дома не сделал застройщик. Затем по второму кругу будем ремонтировать подъезды. Впереди и замена оцинкованных труб на полипропиленовые.

- Вокруг дома - благоустроенная территория, несколько детских игровых зон, есть своя волейбольная площадка.

- Мы стараемся поддерживать имущество в хорошем состоянии. Клумбами занимаются жильцы, у нас полуавтоматическая система полива газонов.

- Как вы считаете, какими качествами должен обладать председатель ТСЖ? Какие советы дали бы тем, кто только вступает на нелегкий путь управления домом?

- Перед тем, как создавать ТСЖ, необходимо просчитать, потянет ли дом такую форму организации, самостоятельность, автономность. Товарищество выгодно делать в больших многоквартирных домах и желательно новых. Председателю важно найти себе помощников, которые бы поддерживали, и он должен разбираться во всем - от дипломатии до канализации.

БЛАГОУСТРОЙСТВО | ВЕДЕТСЯ РАЗЪЯСНИТЕЛЬНАЯ РАБОТА

Ева Скатица

Несколько лет администрация Куйбышевского района и муниципальное предприятие-перевозчик «Жиллидер» объясняют жителям частного сектора, что необходимо заключать договоры на сбор и вывоз отходов. С приходом тепла и до глубокой осени организуют рейды по разным адресам.

Слышат впервые

Недавно такой рейд прошел на улице Красный Кряжок. Представитель «Жиллидера» Татьяна Ольшевская рассказала, что по заданию департамента городского хозяйства и экологии предприятие вывозит отходы с бункерных и контейнерных площадок, расположенных в частном жилфонде. И свои обязанности перевозчик выполняет в полном объеме.

Однако многие домовладельцы пользуются мусоросборниками, а платить не хотят. Хотя с 1 сентября 2014 года тариф на услуги составляет 65 рублей на одного человека

## Плата ЗА БУНКЕРЫ

Жители частного сектора обязаны заключать договоры на вывоз мусора



в месяц. При этом Татьяна Ольшевская уточнила: часть хозяев на Красном Кряжке уже заключили договоры. Важно, чтобы и остальные жители выполняли требования действующего законодательства.

- Вы мусор выбрасываете, бункерами пользуетесь, платите за вывоз своих отходов предприятию? - поинтересовался у хозяйки дома №70 главный специалист отдела по ЖКХ, благоустройству

и экологии районной администрации Алексей Андреев.

В беседе выяснилось, что эта семья мусор в бункерах оставляет, а вот то, что следует оплачивать услугу, слышат впервые. И такие ответы во время обхода дворов участники рейда получали не раз. На предложение заключить договоры некоторые говорили, что контейнеры им вовсе не нужны - весь мусор сжигают. Тогда домовладельцам объясняли, что такая утилизация отходов в частном секторе является административным правонарушением, как и их складирование, свалка за забором. Все должно выбрасываться в специально отведенные для этого места.

Результаты есть

Председатель административной комиссии района Игорь Тимонин сообщал: если договор на сбор и вывоз мусора будет заклю-

чен, то штрафные санкции применять не станут. Наказание составляет до 5 тыс. рублей, а оформление договора - обязанность жителей. Это предписано Правилами благоустройства, действующими на территории Самары.

В ходе рейда на улице Красный Кряжок четыре домовладельца заключили договор на месте и еще столько же человек решили сделать это либо в местной администрации на ул. Зеленой, 14 в кабинете 12, либо на ул. Бакинской, 22а в кабинете 6 (по вторникам и четвергам).

Обходы частного сектора продолжатся.

**Информацию по заключению договоров можно получить по телефону:**

● 330-33-88 - отдел по ЖКХ, благоустройству и экологии администрации Куйбышевского района;  
● 269-95-15 - абонентский отдел МП г.о. Самара «Жиллидер».

ИНСПЕКЦИЯ | ЛЕГАЛИЗАЦИЯ ДОХОДОВ  
Один серый,

## Другой белый

В районе выявляют нарушителей  
трудового законодательства

Ольга Блохина

Регулярно финансово-экономический отдел и отдел потребительского рынка администрации Куйбышевского района, местное управление Пенсионного фонда и отдел полиции №7 предупреждают предпринимателей об административной ответственности и штрафных санкциях за нарушение трудового законодательства. В последние два года работа в этом направлении ведется активная, и проводится она прежде всего для защиты прав наемных работников и для выявления тех, кто не перечисляет официальные выплаты.

### Работать «по-белому»

В этот раз информационно-разъяснительный рейд прошел на рынке на улице Егорова, где находится около двадцати павильонов с продуктами. Однако в момент инспекции большинство из них были закрыты, а те, что работали, имели необходимые документы, разрешение на торговлю и счета на отчисления в Пенсионный фонд. Среди законопослушных - индивидуальный предприниматель **Мира Зюзяева**. Ей и другим продавцам представитель ПФ раздала опросный лист с вопросами об их трудовой деятельности.

- Не первый год мы проводим информационно-разъяснительные рейды по легализации трудовых отношений, выявляем случаи, когда нарушается трудовое законодательство, - рассказала ведущий специалист финансово-экономического отдела администрации

### С жалобами о фактах выплаты «серых» зарплат можно обратиться:

- в отделении Пенсионного фонда по Самарской области - **8 (846) 339-29-46;**
- в Государственную инспекцию труда по Самарской области - **8 (846) 263-52-17;**
- в администрацию Самары - **8 (846) 333-33-43.**

района **Елена Гречанинова**. - Наши рейды, как правило, продуктивны.

Во время таких проверок продавцам, которые легально не оформлены, объясняют: если они получают «серую» зарплату, то на лицевой счет не поступают страховые взносы, а это значит, что в будущем пенсия будет минимальной. После таких разговоров люди просят работодателей заключать трудовые договоры.

### И в парикмахерских

Обходы совершаются по мелким торговым точкам, мини-магазинам, палаткам, предприятиям бытовых услуг, например, парикмахерским, где чаще всего работают неофициально. По словам начальника отдела Управления Пенсионного фонда по Куйбышевскому району **Елены Тарасовой**, как правило, нарушители или вообще не заключают трудовые договоры, или официально выплачивают меньше, чем выдают на руки. То есть страховые взносы переводят, скажем, не с 15 тыс. рублей, а лишь с 3-5.

Задача рейдов - убедить предпринимателей не нарушать Трудовой кодекс. Злостные нарушители вызываются на заседания межведомственной комиссии в городскую администрацию или комиссии в Пенсионном фонде. С апреля по июнь выявлено около 40 коммерсантов, которые занимаются своей деятельностью незаконно, а по результатам рейдов заключено более 20 трудовых договоров.

Напомним, работают на территориях и с налоговыми должниками. С нового года часть функций налоговая инспекция передала в районы, и на местах были организованы комиссии по повышению эффективности использования бюджетных средств и увеличению поступлений налоговых и неналоговых доходов в районные бюджеты. Заседания комиссии проходят раз в квартал. На встречах должникам предлагается погасить задолженности в ближайшее время.

ПРОБЛЕМА | НЕЛЕГАЛЬНАЯ РЕКЛАМА НА ФАСАДАХ, ОГРАЖДЕНИЯХ, СТОЛБАХ

## Стена всё стерпит?

Как ведется  
борьба  
с незаконными  
объявлениями

Ева Скатина

Каждый год в Самаре проходит молодежная акция «Пожиратели незаконной рекламы». Школьники очищают фасады зданий, заборы, столбы, деревья от портящих их вид объявлений. Недавно в Доме культуры «Нефтяник» добровольцы из Куйбышевского района подвели итоги акции и показали видеотчеты о своих рейдах.

По словам специалиста молодежного центра «Диалог», координатора акции **Анны Мальшковой**, все девять общеобразовательных учебных заведений работали активно. Ребята провели 48 выходов и собрали более 81 кг рекламной макулатуры. Отличились ученики школ №№74, 105, но главный «урожай» - 25,8 кг - собрали волонтеры из 145-й. Командиры отрядов **Екатерина Анненкова** и **София Синцова** заявили: в будущем году



они с единомышленниками снова выйдут на улицы района.

С хаотичной расклейкой объявлений на территории не первый год борются взрослые общественники. В кампании задействованы председатели ТОС, ТСЖ, советов домов, подъездов и все неравнодушные к чистоте граждане. Работа по выявлению самовольных расклейщиков объявлений также находится под постоянным контролем районной администрации. Вместе с активистами власти регулярно осматривают остановки общественного транспорта, объекты потребительского рынка, двory. Именно в этих

местах, как правило, «пираты» расклеивают объявления.

Поймать за руку нарушителей, конечно, трудно, однако и здесь есть победы. С 1 января этого года административная комиссия района рассмотрела ряд протоколов об административных правонарушениях за размещение объявлений вне установленных мест и наложила штрафы.

Напомним, согласно региональному закону, физическим лицам грозит штраф от 1 до 2 тыс. рублей, должностным - от 5 до 8, а юридическим - от 150 до 300. Ответственность нарушители могут понести и за несоблюдение Правил благоустройства Самары. Кроме того, бороться с самовольщиками муниципалитету позволяет и оборудование для автодозвона - оно делает невозможным использование номера телефона, указанного в объявлении. Одной из мер борьбы стало и брендрование остановок общественного транспорта спортивной символикой к чемпионату мира по футболу FIFA 2018 в России™. Специальный материал, из которого изготовлены баннеры, не позволит наклеить на них рекламу.

ГЛАС  
НАРОДА



## О незаконной рекламе

**Ирина Кочуева,**

РУКОВОДИТЕЛЬ АССОЦИАЦИИ ТСЖ, ЖСК И СОВЕТОВ МКД САМАРСКОЙ ОБЛАСТИ, ДЕПУТАТ ДУМЫ Г.О. САМАРА:



● Как руководитель ассоциации я чаще сталкиваюсь с жалобами жителей домов по поводу установки рекламы торговыми предприятиями без их разрешения. Люди должны знать: чтобы установить конструкцию на фасаде многоквартирного дома, необходимо протокольно закрепленное решение собрания собственников о предоставлении общего имущества. В протоколе должно быть четко указано, о какой именно конструкции идет речь (размеры, место установки) и кто является ее владельцем. Здесь же нужно указать, кто от имени дома имеет право заключать договор на установку и эксплуатацию конструкции. При этом ее размещение производится возмездно - за деньги собственника рекламы, и жители на общем собрании совместно должны определиться: сколько, куда, на какие нужды пойдут деньги, получаемые от размещения рекламы на фасаде их дома.

**Александр Степанов,**

ДЕПУТАТ ДУМЫ Г.О. САМАРА:



● Ситуация с объявлениями стоит довольно остро. На заседаниях думы мы регулярно обсуждаем вопросы благоустройства. С одной стороны, это самый простой способ привлечь внимание большого количества людей, в первую очередь тех, которые не пользуются Интернетом. Это помогает развивать людям бизнес, расширять клиентскую базу. С другой стороны, хаотично наклеенные листовки портят внешний облик районов и города в целом. Они выглядят неряшливо. На остановках общественного транспорта, подъездах нужны специальные стенды для объявлений, закрытые пластиком, которые будут регулярно обновляться и за ухоженностью которых будут следить. Подобные стенды уже есть в лифтах, жители отзываются о такой практике хорошо, стало чище, и объявления читабельны.

**Надежда Студинская,**

ПРЕДСЕДАТЕЛЬ СОВЕТА ТОС «КРЯЖ»:



● Когда объявления размещают где попало, это всегда портит внешний вид улицы, двора, всей территории, делая их неряшливыми. Часто можно видеть на стенах листочки у входа в подъезд или даже на входной двери. Анонимные расклейщики вывешивают в этих местах разного рода объявления, потому что им так удобно, потому что они считают, что здесь их больше людей увидит. Но это административное правонарушение, есть специальные доски объявлений. Почему нужно на остановке объявление наклеить, хотя доска рядом? Именно с теми, кто игнорирует и нарушает правила, мы боремся. Поймать за руку нарушителя трудно, но избавиться от незаконной рекламы стены домов и павильоны остановок нам вполне по силам.



## Спорт

## ТАБЛО

Баскетбол  
ЭКЗАМЕН  
НА ПРОЧНОСТЬ

В Самаре состоялся товарищеский матч между БК «Самара» и юношеской сборной России (игроки не старше 18 лет).



Со счетом 59:54 победу одержали наши. Самыми результативными среди них стали **Александр Оленев** и **Артем Чеваренков**, набравшие по 13 очков.


## Футбол

ПЛЮС БАШКИРОВ  
И ТКАЧЕВ

«Крыльев Советов» подписали контракты с двумя новичками - полузащитниками **Евгением Башкировым** и **Сергеем Ткачевым**. Первый с 2012 г. выступал за «Томь»: 96 матчей, пять голов. Вторым провел 11 матчей в чемпионате и Кубке России за ЦСКА, но не забил.

## Батут

## ДОПРЫГНУЛ ДО СЕРЕБРА



Воспитанник самарского Центра олимпийской подготовки **Михаил Мельник** стал серебряным призером четвертого этапа Кубка мира в швейцарском Аросе.

## Теннис

КАСАТКИНА СЫГРАЕТ  
НА УИМБЛДОНЕ

В Англии стартовал третий по счету теннисный турнир серии «Большого шлема» - Wimbledon.

Самарская теннисистка **Дарья Касаткина** в первом круге встретится с 20-летней американкой **Викторией Дюваль** (568-й номер мирового рейтинга), а в паре с **Дарьей Гавриловой** из Австралии - с **Бетани Маттек-Сендз** (США) и **Люси Сафаровой** (Чехия).



## ОЛИМПИЙСКИЙ РАКУРС

## НЕМОВ СВОИХ НЕ ЗАБЫВАЕТ

Традиционный турнир на призы спортсмена стал фестивалем юных талантов

## Сергей Волков

Не было и нет в истории самарского спорта более титулованного спортсмена, чем тольяттинский гимнаст **Алексей Немов**. Недавно в Сызрани проходил традиционный турнир на его призы. Так вот, диктор соревнований минут десять зачитывал титулы, звания, должности. От полковника запаса ЦСК ВВС до профессора, вице-президента российской федерации гимнастики, члена исполкома Олимпийского комитета России. Четырехкратный олимпийский чемпион, пятикратный чемпион мира и многократно - чемпион России. Словом, самый титулованный атлет Самарской губернии.

Сейчас Немов живет в Москве, редактирует журнал «Большой спорт» и участвует во многих пропагандистских и образовательно-просветительских проектах. Недавно мы встретились с ним в Сызрани, где Алексей шесть лет назад организовал турнир на свои призы с участием сильнейших юных гимнастов России, а также ближнего зарубежья. Обнялись - а как иначе? - и вспомнили Олимпиады в американской Атланте-96 и австралийском Сиднее-2000, где я был спецкором центральных спортивных газет и самарского ГТРК. В то время, чтобы поддержать самарских участников, олимпийские столицы посещали внушительные делегации из нашей губернии. Там были и специалисты спорта, и тренеры, и журналисты - сам по себе факт уникальный.

А поддержать было кого. Немов собрал на этих двух Олимпиадах богатый урожай олимпийских



наград - 12(!). Боксер **Олег Саитов** завоевал две золотые и одну бронзовую награду, пистолетчица **Ольга Кузнецова** добавила свою высшую олимпийскую награду. Все мы, самарские болельщики, были на вершине счастья! В Атланте в составе олимпийской сборной России по спортивной гимнастике был, кроме Немова, еще один наш гимнаст - **Максим Алешин**. Ему отчаянно не повезло. В командном первенстве он стал бронзовым призером Олимпиады, а затем получил травму, которая перечеркнула все его надежды в личном турнире. Алешин сейчас трудится в родной сызранской спортшколе и готовит перспективных гимнастов, которых передает своему бывшему наставнику, а ныне главному тренеру юношеской сборной России **Владимиру Кириллову**.

- Сызранцы меня здорово поддержали после того, как я завершил спортивную карьеру, - рассказал Немов. - Они предложили проводить именную турнир в шикар-

ном спорткомплексе «Надежда». Я согласился и нисколько не жалею. За шесть лет турнир получил огромную популярность и многим участникам дал путевку в большой спорт. На этом турнире выросли и громко заявили о себе мои земляки - серебряный призер первенства Европы-2014 **Валентин Стариков** и победитель первенства континента-2016 **Андрей Маколов**. Это наши главные будущие олимпийские надежды. Тренирует их мой бывший наставник - заслуженный тренер России **Евгений Николко**. Я убежден, что эти ребята уже скоро громко заявят о себе во весь голос на взрослых турнирах и примут участие в следующих Олимпийских играх.

Как правило, Немов приезжает домой не с пустыми руками. В прошлом году он привез современное олимпийское оборудование для сызранской школы гимнастики. На этот раз прибыл с проектом строительства в Тольятти специализированного гимнастического центра - одного из лучших в стра-

не. И с кучей призов, которые раздал участникам своего турнира.

- Мне хочется помочь родной губернии в подготовке олимпийцев, - говорит Алексей. - Очень плодотворно работают специалисты в Самаре. В свое время **Екатерина Привалова** входила вместе со мной в сборную России. Сейчас она возглавляет самарскую федерацию спортивной гимнастики, которой мы оказываем всяческую помощь и поддержку. Еще одна звезда - также чемпионка мира и Европы **Анна Деметьева** - готовит смену на гимнастическом мостике. Недавно вместе со **Светланой Хоркиной** мы побывали в Самаре и провели по просьбе наших бывших сборниц мастер-класс в «Грации». Эту традицию будем продолжать.

- После того как запустим «Немов-центр» в Тольятти, возьмемся за Самару, - мечтает Немов. - Не может крупный город с богатыми спортивными традициями оставаться в стороне от нашего вида спорта. Я рад, что в губернии наконец-то появился Центр олимпийской подготовки, сплотивший вокруг себя всех претендентов на высокие места, - поддержали их финансово и создали условия для совершенствования спортивного мастерства. Мы в свое время о таком центре только мечтали. Спасибо губернатору, который поддерживает все наши начинания и идеи. В регионе долгие годы не строились современные спортивные объекты, и это было серьезным тормозом в подготовке олимпийцев. Это очень важно - настойчиво идти в одном направлении. Только тогда у нас будут зажигаться новые олимпийские звезды.

## ПЛЯЖНЫЙ ТЕННИС

## Сергей Семенов

Вслед за «песочными» футболистами наши волжские пляжи захватили такие же волейболисты и теннисисты. Погода-то располагает!

В минувшие выходные на импровизированном пляжном стадионе под Первомайским спуском открыли сезон теннисисты. Два дня на раскаленном песке взрослые, юниоры и юноши разыгрывали звание чемпионов города. Турнир имел статус открытого, и потому среди участников немало гостей из других регионов. Это была отличная репетиция перед стартующими здесь 30 июня первыми крупными соревнованиями - Кубком России среди игроков до 17 лет (продлится до 3 июля). В Самару приедут ведущие «пляжники» из Москвы, Питера, Ульяновска и других городов страны.

И волейболисты в игре. 20 июня под Первомайским спуском стар-

С РАКЕТКОЙ -  
на набережную

«Песочный» сезон набирает силу



товал полуфинал первенства России среди юношей и девушек до 16 лет.

И это только начало. Пиком пляжной программы на волжских набережных станет проведение ставшего уже традиционным фе-

стивала «Золотые пески Самары» в День физкультурника. Во второе воскресенье августа не только песок, но и всю набережную превратят в масштабную физкультурно-спортивную арену, где каждый желающий сможет померяться силой, сноровкой и умением во многих видах спорта. Здесь же будет организована традиционная сдача нормативов ГТО.

Словом, все на пляж! Шикарная летняя погода зовет всех приверженцев здорового образа жизни. В городском департаменте физкультуры и спорта уверены: песка и спортивных площадок хватит на всех - их много на дистанции от

речного вокзала до «Ладьи». Было бы только желание приобщиться.

- С каждым годом улучшается спортивный инвентарь на самарских пляжах, - говорит руководитель городского департамента физкультуры и спорта **Виктор Ольховский**. - Во многом это происходит благодаря тесному контакту с различными федерациями, заинтересованными в пропаганде своего вида спорта в областном центре. Идет целенаправленная подготовка к приему болельщиков на мировой чемпионат по футболу-2018. Огромную массу фанатов надо будет чем-то занять. Волжские пляжи, кроме площади Куйбышева, станут теми спортивными центрами, где будут проводить свой досуг болельщики. Фестиваль «Золотые пески Самары» давно стал визитной карточкой города. Мы обладаем уникальными природными возможностями и мечтаем о том, чтобы провести в Самаре крупные международные турниры по пляжным видам спорта.

## ФЕСТИВАЛЬ Фильмы вне мейнстрима

Маргарита Прасковьяна

В ЦРК «Художественный» проходит XIX кинофестиваль «Новое кино Италии - N.I.C.E.».

Открылся он фильмом одного из самых известных современных итальянских режиссеров **Маттео Гарроне** «Первая любовь». По словам руководителя клуба любителей кинематографа и медиаискусств «Треугольник», киноведа **Романа Черкасова**, прославил Гарроне не эта картина, а следующая за ней - «Гоморра» о серых буднях итальянской мафии.

- Последний его фильм «Страшные сказки» 2015 года, снятый на английском языке, - режиссер вышел на международный уровень, прошел в российском прокате не очень хорошо. Несмотря на участие таких звезд, как **Сальма Хайек** и **Венсан Кассель**. Люди просто не поняли, «с чем это есть». Это относится ко всем фильмам Гарроне, - отметил Роман Черкасов.

Роман Черкасов назвал картину «Первая любовь» «Антипигмалионом». Пигмалион создал божественную красоту и захотел, чтобы она воплотилась, а здесь человек увидел девушку во плоти и захотел сделать из нее божественную красоту, исходя из своего представления.

Фестиваль продолжился трагикомедией **Маттео Бини** и **Джорджио Пазотти** «Я, Арлекин», а также комедиями **Эдоардо Фальконе** «Если Господь пожелает...», **Алессии Скарсо** «Итало Барокко» и **Марко Понтекорво** «Неустойчивая погода».

Сегодня в ЦРК «Художественный» покажут комедию **Роана Джонсона** «Пока что все отлично»

# Молодое итальянское кино

Комедии и драмы из жизни экспрессивных европейцев



(16+). Пятеро студентов, в складчину снимающих жилье, заканчивают обучение и вскоре должны освободить свою квартиру. Но никто из них пока толком не понимает, какое будущее их ждет.

Вулканолог Винченцо размышляет над предложением о должности профессора по своему любимому предмету - но в Исландии, в то время как его подруга Франческа мечтает остаться в Пизе и про-

должить играть в небольшом любительском театре вместе с Эндрю, живущим с ними же. Кьони, самый наивный из группы, собирается возвращаться домой к родителям, в то время как Ллария совершен-

но не хочет следовать его примеру, учитывая нежелательную беременность девушки, которую ей пока удастся сохранить от всех в тайне.

Завтра зрители смогут посмотреть драму **Томмазо Аньезе** «Меня зовут Майя» (16+). Ники и Алис - сестры, но отцы у них разные. После смерти их матери соработники приходят забрать девятилетнюю Алис в другую семью, и тогда Ники сбегает вместе с сестрой из дома.

А завершится фестиваль 30 июня драмой **Ламберто Санфеличе** «Хлорка» (16+). Семнадцатилетняя Дженни мечтает заниматься синхронным плаванием, но вскоре ее идиллическая жизнь в прибрежном итальянском городке Остия разлетается на куски. Умирает мама девочки, и Дженни приходится уехать вместе с горюющим отцом и девятилетним братом в горную деревушку, где груз ответственности за поддержание семьи на плаву ложится на ее хрупкие плечи.

## КОММЕНТАРИЙ

Дмитрий Исаев,

ПОМОЩНИК ПОЧЕТНОГО КОНСУЛА ИТАЛИИ В САМАРЕ:

Приятно, что итальянский институт культуры постоянно предлагает материал для различных выставок и фестивалей не только в Москве и Санкт-Петербурге, но и других городах, в том числе в Самаре. На этом фестивале представлены фильмы, отличные от тех, которые обычно предлагают прокатными компаниями. Это молодое итальянское кино. Мы имеем возможность узнать, что снимают молодые режиссеры, погрузиться в атмосферу итальянской жизни.

## ВЕРНИСАЖ Еще одна грань образа Альфреда фон Вакано

## Коллекционер, путешественник, меценат

Татьяна Гриднева

Самарский купец I гильдии и потомственный австрийский дворянин Альфред Йозеф Максимилиан Вакано Риттер фон-Велло известен своим предпринимательским талантом. В короткий срок он построил в Самаре оснащенный по последнему слову техники пивоваренный завод, который действует по настоящее время. Будучи избран в городскую Думу, он старался сделать Самару культурной и цивилизованной. Способствовал строительству городской канализации, введению газового освещения и парового отопления в домах. Он построил и первую электростанцию.

Известен также как благотворитель, который опекал сирот и бездомных, был членом правления Российского Красного Креста в Самаре.

Но мало кто знает, что этот деятельный человек находил время и для дальних путешествий, и для исторических открытий, и для искусствоведческих находок. Не случайно выставка собранных им раритетов и произведений искусства в Самар-

В художественном музее открылась выставка, приуроченная к 170-летию со дня рождения знаменитого самарского предпринимателя



ском художественном музее носит название «Коллекционер, путешественник, меценат».

И в подтверждение тому - множество раритетных фотографий. Вот Альфред фон Вакано стоит рядом с дервишем, вот он - на археологических раскопках, вот они с женой едут на верблюдах рядом с пирамидами, а вот он выглядывает из носилок, которые несут неутомимые китайские кули. Из каждой поездки члены семьи Вакано привозили полובившиеся им вещицы для украшения «Директорского дома», который располагался на территории пивзавода. После

национализации завода из домашнего «музея Вакано» было вывезено более тысячи предметов истории и искусства. И это не считая настоящей египетской мумии, которую сам Альфред Филиппович добровольно передал в городской музей еще в 1913 году.

Следы многих собранных фон Вакано ценностей, например, все той же мумии, затерялись. Однако в нашем художественном музее хранится его чудесное собрание произведений прикладного искусства Востока, которое дает возможность самарцам удивиться многообразию китай-

ского фарфора, понять разницу между иранской чеканкой по латуни и по бронзе, рассмотреть, чем отличается индийская миниатюра времен Великих Моголов от миниатюр более поздней эпохи.

Индийская часть коллекции Вакано состоит из девяти произведений миниатюрной живописи XVIII - XIX веков. Когда-то они были иллюстрациями в рукописях и книгах. Две миниатюры, принадлежащие к знаменитой могольской школе, относятся к XVIII - первой половине XIX века. Их характеризуют тонкая работа кисти, ювелирная отделка деталей.

Китайская коллекция Вакано представляет все виды традиционного искусства. Самые ранние экспонаты относятся к периоду правления династии Мин (1318 - 1644), когда страна переживала необычайный подъем. Коллекция включает фарфор XVIII - XIX веков, изделия из лака, слоновой кости, дерева, полудрагоценных камней, инкрустированную и резную мебель, вышивки. Здесь же можно увидеть деревянных китайских божков - от покровительницы домохозяйек и бога парикмахе-

ров и музыкантов до хранителя сосуда с эликсиром бессмертия.

Искусство Японии представлено произведениями XIX века. Здесь керамика известных центров производства Аррита-Хидзен, Сацума, Кутани, много и авторских работ знаменитых керамистов. Не оставят равнодушными произведения, исполненные в технике художественных лаков «маки-э», шкатулки, инкрустированные костью и перламутром, изящные костяные статуэтки.

Самая же удивительная восточная вещь, по мнению многих посетителей вернисажа, - изготовленная из кокосового ореха сумка дервиша.

В небольшой коллекции русского и западноевропейского искусства жемчужинами считаются майоликовая скульптура Врубеля «Морская царевна» («Волхова») и фарфоровая тарелка с воспроизведением иллюстрации Ивана Билибина к сказке «Василиса Прекрасная», а также старинная голландская посуда и немецкие оловянные пивные кружки с богато украшенными крышками.

Выставка продлится до 1 августа. (0+)

## Увлечения

ЗНАНИЯ Проверить себя мог любой желающий



Юлия Жигулина

По доброй традиции в последнюю субботу июня музейно-выставочный центр «Самара космическая» провел фестиваль «Научный пикник». Уже в четвертый раз проверить свои знания и ловкость на практике могли дети от мала до велика и даже их родители.

Уникальность пикника в том, что под открытым небом на нескольких площадках были представлены научно-популярные интерактивные экспонаты. Рассмотреть под микроскопом строение клетки? Пожалуй-ста! Узнать, как сделать извержение вулкана в домашних условиях? Тоже без проблем. Проверить, можно ли задуть бумажный шарик в бутылку? Попробуйте сами. Наглядность и практическое применение биологии, физики и химии под руководством сотрудников музея оказывается увлекательнее стандартных школьных уроков.

- Не знаю, как сейчас преподают химию, но если бы у нас в классе опыты проводились именно так, то в аттестате у меня была бы твердая пятерка, - смеется мама первоклассника **Ирина**.

Как рассказала директор музейно-выставочного центра **Елена Кузина**, каждый год в программе фестиваля появляются новые эксперименты.

- Наша задача - сделать так, чтобы дети провели время с интересом

## С ракетой ПОД МЫШКОЙ

Ребята и взрослые побывали на «Научном пикнике»



и пользой для себя. А параллельно увлекаем в игру и взрослых, ведь они - просто большие дети и тоже хотят отвлечься и проверить себя, - считает Елена Кузина.

Что касается аудитории, то по задумке организаторов пикник рассчитан на деток, которые не раз-

ехались по летним лагерям или к бабушкам.

- Немалая часть нашей аудитории, помимо постоянных посетителей, - это случайные прохожие, которые заинтересовались происходящим на площадке около музея, - говорит Елена Кузина. - Каждый на-

ходит здесь что-то интересное для себя. Фестиваль доступен всем и совершенно бесплатный. Особая наша гордость - бумажный ракетный завод. Получить свою ракету, запустить ее ввысь, а потом забрать домой на память может каждый ребенок.

Чаще всего от взрослых на площадке звучал вопрос «Как же он это делает?». Дело в том, что представители «Центра молодежного инновационного творчества» привезли на «Научный пикник» 3D-принтер. Фигурка совы, чехол для телефона, сборный макет дома и несколько других небольших работ были выполнены прямо на глазах у зрителей. Удивительнее всего было рассматривать распечатанную двигающуюся платформу. Чтобы удовлетворить любопытство детей и взрослых, сотрудники центра подробно рассказали об устройстве принтера и перспективах современных технологий.

Досталось внимание и другому уникальному экспонату - роботу Васе, который умеет отвечать на вопросы. Вокруг него постоянно была толпа. Вопросы от маленьких самарцев сыпались наперебой: как у Васи дела, сколько слов он знает, умеет ли петь. На секунду его озадачил вопрос пятилетней **Алины**. Девочка поинтересовалась, почему робот не был на запуске ее ракеты.

- Вася еще маленький, мне только три года. Васе нельзя ходить везде, где хочется, - нашелся что ответить робот, а точнее - его создатель **Антон**. Молодой человек рассказал, что Вася - сотрудник областной детской библиотеки. Ему действительно уже три года, и все это время он общается с детьми разных возрастов. В том числе и дистанционно с ребятами-инвалидами.

В следующем году тематические занятия, занимательные эксперименты и викторины состоятся вновь.

## ОБО ВСЁМ

## Именинники

**28 июня.** Григорий, Ефрем, Лазарь, Михаил, Модест, Семен, Федор.

**29 июня.** Ефрем, Константин, Михаил, Моисей, Петр, Тихон, Феофан.

## Народный календарь

**28 июня. День Фита.** Крестьяне в этот день наблюдали приметы. «Дождь на Фита - плохо для жита», - говорили в народе. Считалось, что после этого дня нельзя больше сеять: «Кто сеет после Фита, тот прост бывает - хлеб не вызревает». Зато на Фита (Вита) особенно рьяно идет в рост овес. Поэтому начинали охранять поля от скотины, а скотину - от сочной зелени. Если этого не делать, домашние животные могут обжиться свежих побегов на хлебном поле, что грозит им болезнями, а то и гибелью.

**29 июня. Тихон Тихий.** Считалось, что с этой даты начинают затихать певчие птицы - лишь соловей продолжает петь до Петрова дня. Тихо ходят и звери - хоронятся в норы. Говорили также: «На Тихона солнце идет тихо». Удивительно, но это наблюдение подтвердила современная наука: по подсчетам астрономов, к концу июня Земля сбавляет скорость движения по орбите - по сравнению с 1 января. В деревнях часто устраивали толоки - так назывались пиры для труженников, которых приглашали на полевые работы. Застолье продолжалось до самого вечера, переходя в игры, песни и пляски.

## Погода

Вторник			
День			Ночь
<b>+20</b>		<b>+14</b>	
ветер С-З, 6 м/с	давление 743	ветер С-З, 2 м/с	давление 746
влажность 43%		влажность 74%	
Продолжительность дня: 16.55			
	восход	заход	
Солнце	04.15	21.10	
Луна	00.39	13.31	
Убывающая Луна			
Среда			
<b>+20</b>		<b>+14</b>	
ветер С-З, 4 м/с	давление 747	ветер С-З, 2 м/с	давление 748
влажность 47%		влажность 81%	
Продолжительность дня: 16.55			
	восход	заход	
Солнце	04.15	21.10	
Луна	01.01	14.50	
Убывающая Луна			

В сообщении №6/н, опубликованном в «Самарской газете» №77/5652/ от 25.06.2016г. на стр.26 организатором продажи - конкурсным управляющим ЗАО «Рейд-1» Каменским Александром Сергеевичем (СНИЛС 057-748-356-06, ИНН 631601665053; рег.№ 10704; 443030, г. Самара, а/я 3750), член НП ОАУ «Авангард» (105062, Москва, ул.Макаренко, д.5, стр.1А, пом.1, комн.8,9,10; ИНН 7705479434; ОГРН 1027705031320), действующим на основании решения от 16.05.2013 и определения от 12.12.2014 Арбитражного суда Самарской области по делу № А55-31457/2011, допущена неточность. Читатель верным: «период приема заявок с 04.07.2016 9.00 мск до 05.08.2016 16.00 мск в соответствии с регламентом работы электронной площадки. Дата проведения торгов: 10.08.2016 в 09.00 мск».

Реклама

ДОСРОЧНАЯ ПОДПИСКА - 2017  
на «САМАРСКУЮ ГАЗЕТУ»с 1 июля по 31 августа  
во всех почтовых  
отделениях

Подписные индексы

## Годовая подписка

**52403**  
комплект  
**52405**  
вторник, четверг  
**C2403**  
субботний выпуск

Подписка  
на 1-е полугодие 2017 г.

**52401, 53401**  
комплект  
**52404, 53404**  
вторник, четверг  
**C2401, C3401**  
субботний выпуск

Подробная информация по телефону 979-75-82

САМАРСКАЯ  
ГАЗЕТА№78  
(5653)УЧРЕДИТЕЛЬ, ИЗДАТЕЛЬ - Администрация г.о. Самара.  
АДРЕС УЧРЕДИТЕЛЯ, ИЗДАТЕЛЯ: 443010, г. Самара, ул. Куйбышева, 137.

Газета зарегистрирована Государственным комитетом Российской Федерации по печати Поволжским региональным управлением регистрации и контроля за соблюдением законодательства РФ о средствах массовой информации. Регистрационный номер С 0481 от 7 декабря 1998 г.

МУНИЦИПАЛЬНОЕ ПРЕДПРИЯТИЕ Г. О. САМАРА «САМАРСКАЯ ГАЗЕТА»

ДИРЕКЦИЯ  
Директор - Летичевская Е.В.  
Зам. директора по рекламе -  
Колокольцева Е.Н.  
Зам. директора по дистрибуции -  
Шунцева И.В.АДРЕС РЕДАКЦИИ 443020, г. Самара, ул. Галактионовская, 39.  
Телефоны: 979-75-80 (приемная); 979-86-79, 979-75-87 (реклама). E-mail: info@sgpress.ru.РЕДАКЦИЯ  
Главный редактор - Федорова Н.В.  
Зам. гл. редактора:  
Андреанов В.Л., Федоров А.В.  
Руководитель службы выпуска - Калядина О.Е.  
Ответ. секретарь - Блинков С.А.

ПОДПИСНЫЕ ИНДЕКСЫ 52403, 52401, P2403, P2401

ТИРАЖ 30 015. В розницу цена свободная.

За содержание рекламы несет ответственность рекламодатель. Незаконные материалы не оплачиваются. Время подписания в печать: по графику - 19.00, фактическое - 19.00. Дата выхода в свет 28.06.16 г.

Отпечатано в Самарском филиале ООО «Типографии «КП» 443082, г. Самара, ул. Клиническая, 257. Заказ №1457.

ЭЛЕКТРОННАЯ ВЕРСИЯ ГАЗЕТЫ  
www.sgpress.ruДоступно в  
App Store